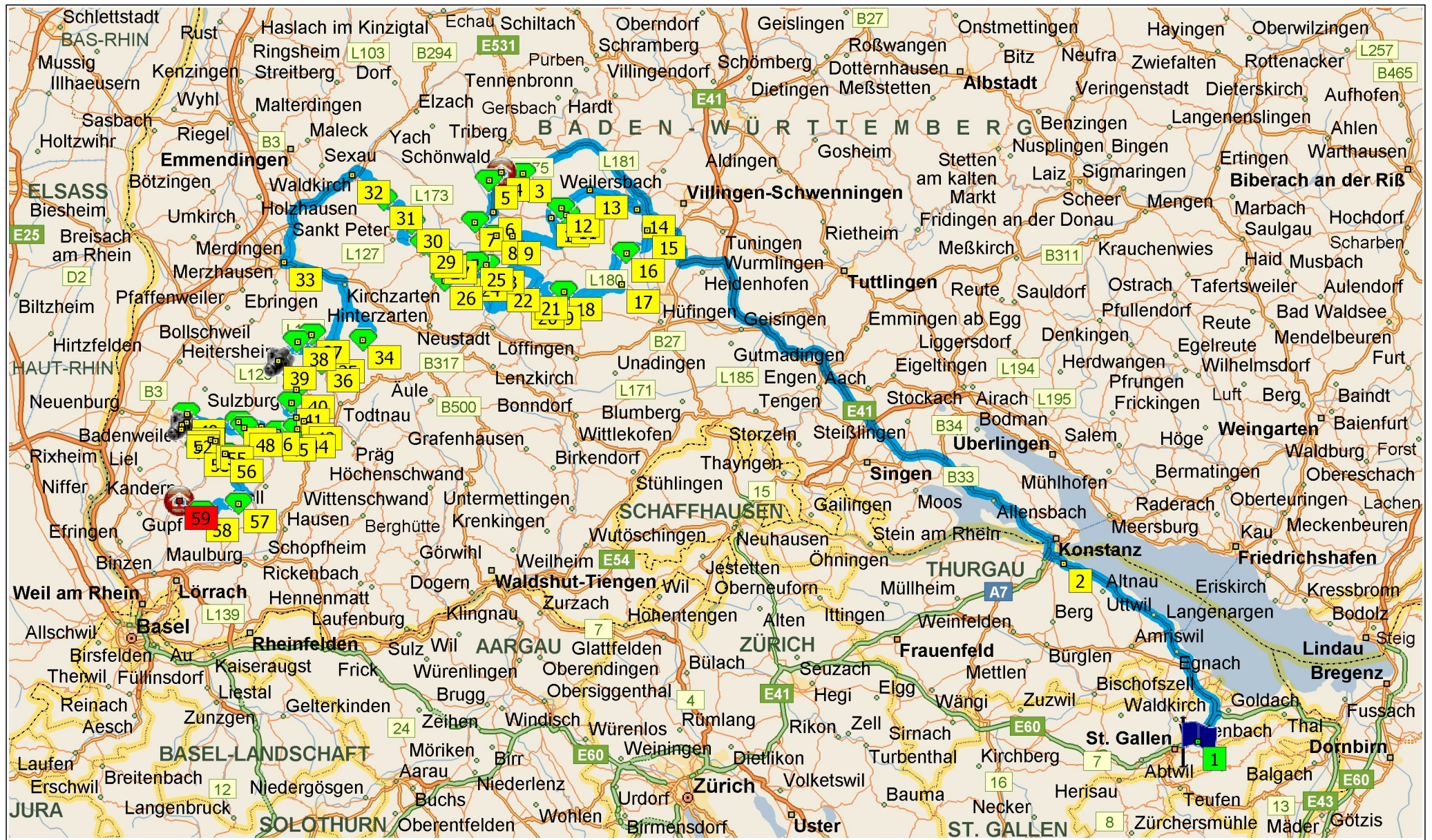
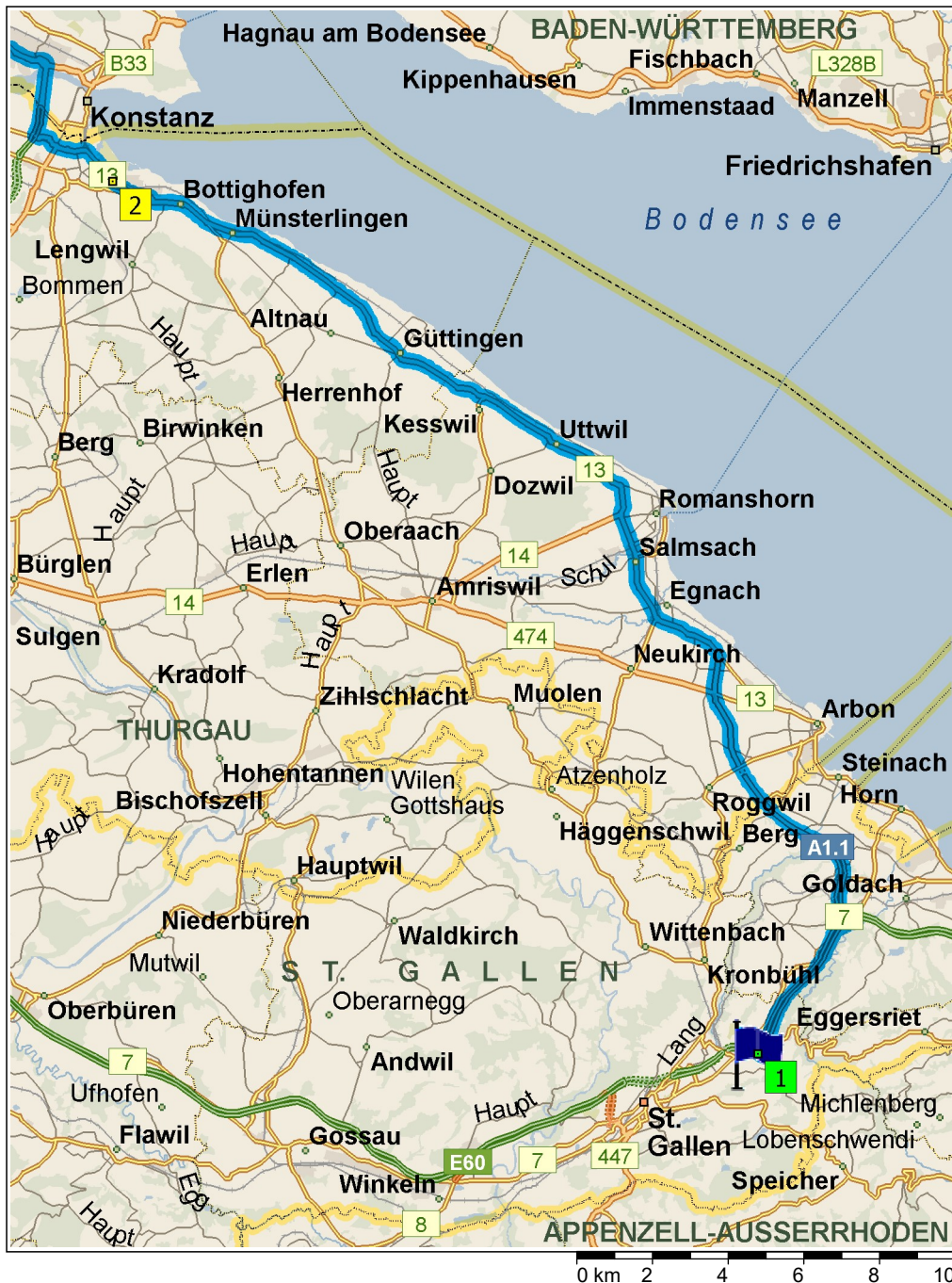


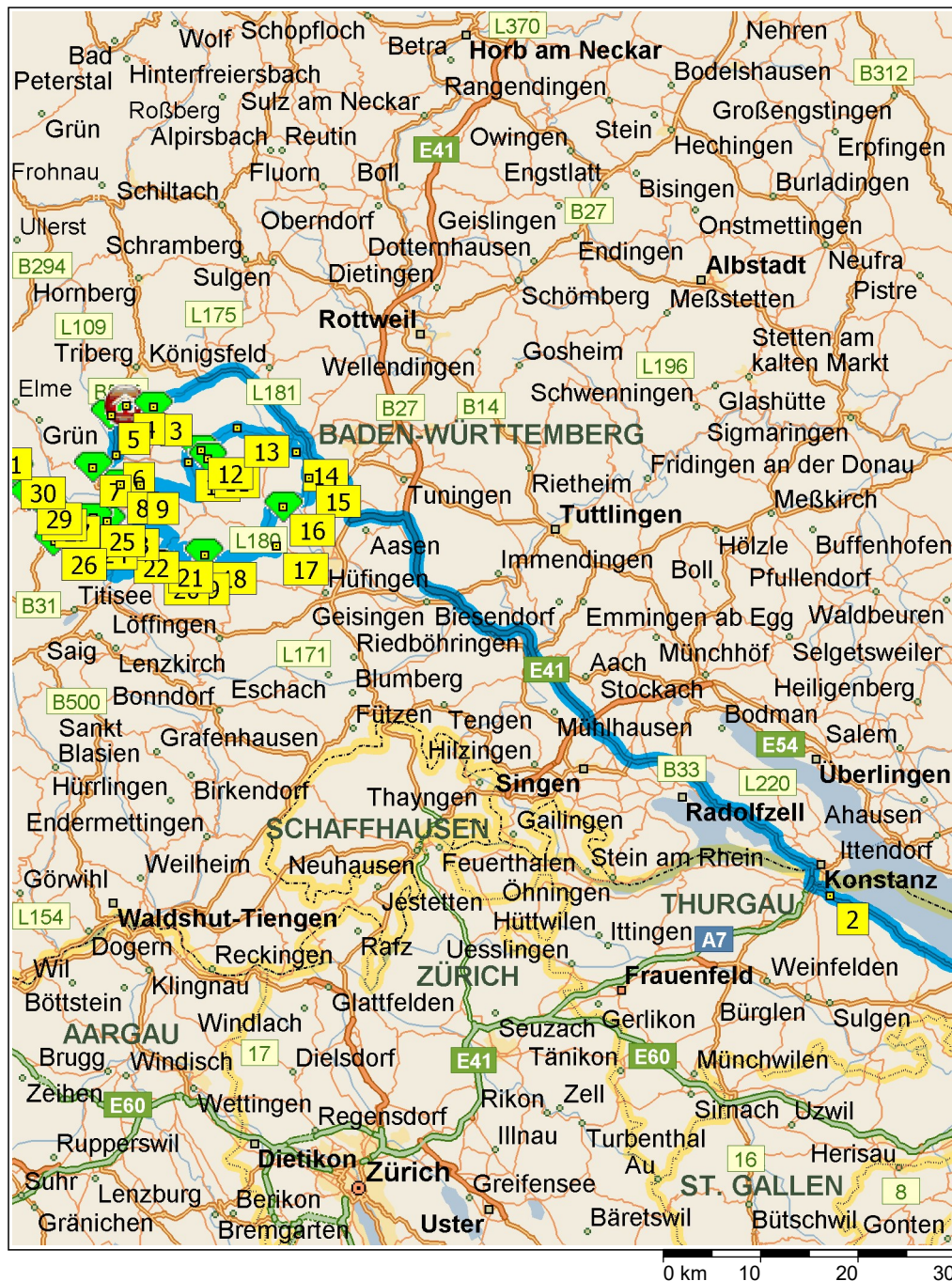
St.Gallen-Triberg-Schönwald -Kandern

479.2 Kilometer; 7 Stunden, 59 Minuten

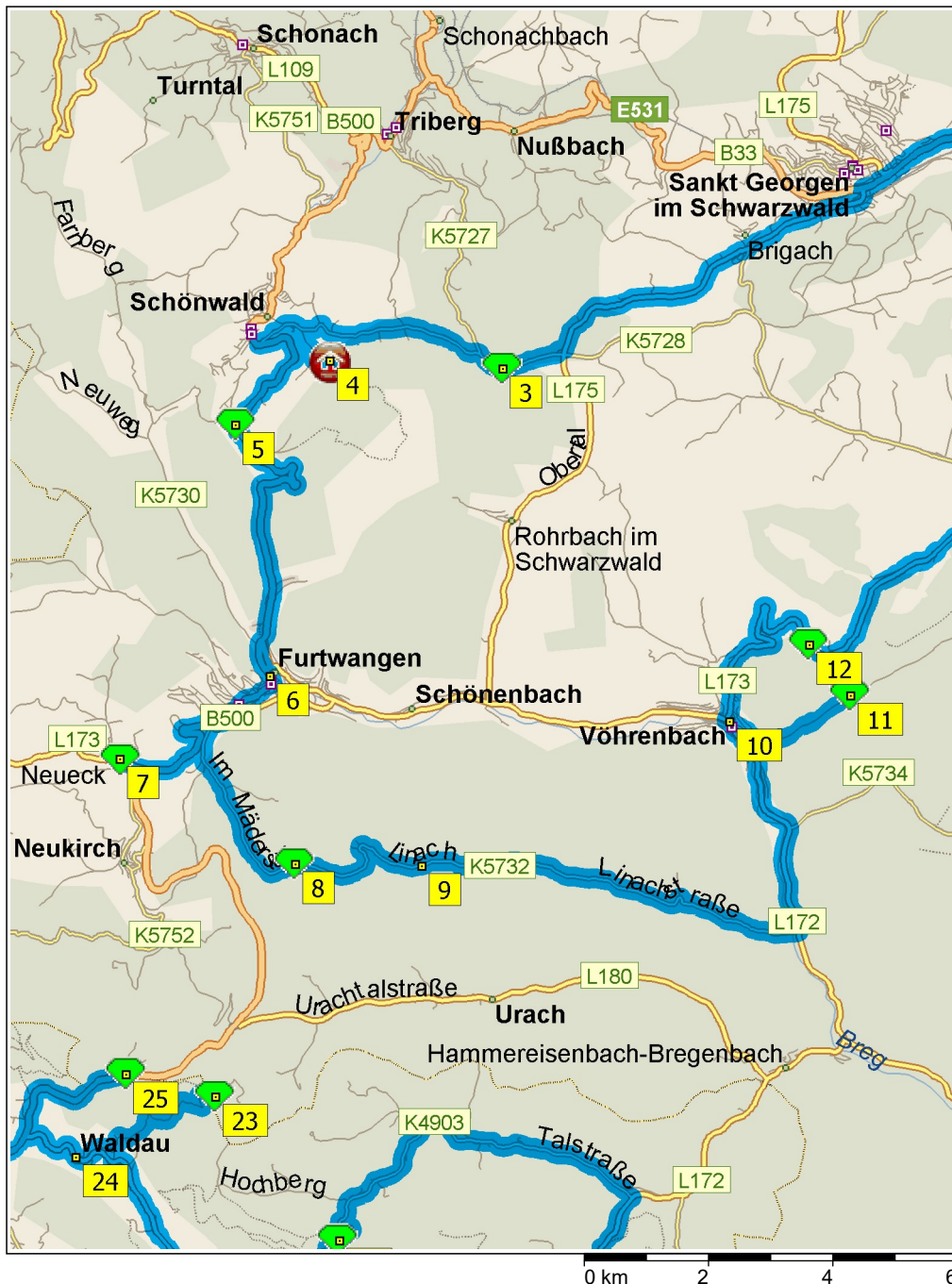




09:00	0.0 km	1 Abfahrt St. Gallen Gallusmarkt auf Favrestrasse (Ost) Teilstrecke 0.1 km
09:00	0.1 km	Neuer Straßenname: Ab hier Martinsbruggstrasse Teilstrecke 0.3 km
09:01	0.4 km	LINKS abbiegen (Nord) auf Schönbüelstrasse Teilstrecke 0.1 km
09:01	0.5 km	LINKS halten (West) auf örtliche Straße(n) Teilstrecke 10 m
09:01	0.5 km	Weiter GERADEAUS auf Auffahrt Teilstrecke 0.3 km Richtung St. Margrethen / Rorschach / Kreuzlingen
09:02	0.8 km	*Gebührenpflichtige Straße* Auffahren auf E60 [A1] Teilstrecke 3.4 km
09:03	4.2 km	*Gebührenpflichtige Straße* Ausfahrt 84, weiter RECHTS auf Auffahrt [Verzweigung Meggenhus] Teilstrecke 1.2 km Richtung A1.1 / Kreuzlingen / Autofähre / Arbon / Rorschach
09:04	5.4 km	*Gebührenpflichtige Straße* Neuer Straßenname: Ab hier A1.1 Teilstrecke 8.0 km
09:09	13.4 km	LINKS abbiegen (Nordwest) auf 13 [Buch] Teilstrecke 1.9 km
09:11	15.3 km	Im Kreisverkehr die Ausfahrt ZWEITE in Richtung 13 [Romanshorerstrasse] Teilstrecke 2.2 km
09:14	17.4 km	Im Kreisverkehr die Ausfahrt ZWEITE in Richtung 13 [Arbonerstrasse] Teilstrecke 0.8 km
09:15	18.2 km	Im Kreisverkehr die Ausfahrt DRITTE in Richtung 13 [Kreuzlingerstrasse] Teilstrecke 3.1 km
09:18	21.4 km	Im Kreisverkehr die Ausfahrt ZWEITE in Richtung 13 [Kesswilerstrasse] Teilstrecke 2.1 km
09:20	23.5 km	Im Kreisverkehr die Ausfahrt ZWEITE in Richtung 13 [Güttingerstrasse] Teilstrecke 2.6 km
09:23	26.1 km	Im Kreisverkehr die Ausfahrt ZWEITE in Richtung 13 [Hauptstrasse] Teilstrecke 2.4 km
09:25	28.5 km	Im Kreisverkehr die Ausfahrt ZWEITE in Richtung 13 [Landstrasse] Teilstrecke 2.9 km
09:27	31.4 km	Im Kreisverkehr die Ausfahrt ZWEITE in Richtung 13 [Seestrasse] Teilstrecke 1.8 km
09:29	33.3 km	Im Kreisverkehr die Ausfahrt ZWEITE in Richtung 13 [Hauptstrasse] Teilstrecke 0.5 km
09:30	33.8 km	Im Kreisverkehr die Ausfahrt ZWEITE in Richtung 13 [Romanshorerstrasse] Teilstrecke 0.8 km



09:31	34.5 km	Im Kreisverkehr die Ausfahrt ZWEITE in Richtung 13 [Seetalstrasse] Teilstrecke 0.8 km
09:32	35.3 km	2 Bei Kreuzlingen, auf 13 [Hafenstrasse] (Nordwest) bleiben Teilstrecke 1.6 km
09:34	36.9 km	Im Kreisverkehr die Ausfahrt ERSTE in Richtung 13 [Bahnhofstrasse] Teilstrecke 0.3 km
09:34	37.2 km	Im Kreisverkehr die Ausfahrt ERSTE in Richtung 13 [Konstanzerstrasse] Teilstrecke 0.3 km
09:35	37.6 km	Im Kreisverkehr die Ausfahrt DRITTE in Richtung 13 [Tägerwilerstrasse] Teilstrecke 0.3 km
09:35	37.9 km	Im Kreisverkehr die Ausfahrt ERSTE in Richtung örtliche Straße(n) Teilstrecke 0.1 km
09:35	38.0 km	Im Kreisverkehr die Ausfahrt ERSTE in Richtung A7 Teilstrecke 0.7 km
09:36	38.7 km	Ankunft in Deutschland
09:36	38.7 km	Neuer Straßenname: Ab hier B33 Teilstrecke 6.5 km
09:41	45.3 km	LINKS abbiegen, um auf B33 zu bleiben> Teilstrecke 23.5 km Richtung B33 / Singen / Radolfzell
09:55	68.7 km	Neuer Straßenname: Ab hier E41 [A81] Teilstrecke 0.8 km
09:56	69.5 km	Ausfahrt 40, weiter LINKS auf Auffahrt [A81] Teilstrecke 30.5 km
10:10	100.0 km	Ausfahrt 37, weiter RECHTS auf Auffahrt [Autobahndreieck Bad Dürrhein] Teilstrecke 1.7 km Richtung A864 / VS-Villingen / Bad Dürrhein / Donaueschingen
10:11	101.7 km	Neuer Straßenname: Ab hier E531 [A864] Teilstrecke 4.6 km
10:13	106.3 km	Von Auffahrt (RECHTS) auf E531 [B27] fahren> Teilstrecke 24.6 km Richtung Offenburg / Bad Dürrhein / Villingen-Schwenningen
10:31	130.8 km	LINKS abbiegen (Süd) auf L175 [Brigachstraße] Teilstrecke 5.9 km
10:37	136.8 km	RECHTS abbiegen (West) auf Auffahrt Teilstrecke 0.2 km Richtung Schönwald / Oberkirnach / Villingen-Schwenningen
10:37	136.9 km	RECHTS abbiegen (West) auf K5728 [Obertal] Teilstrecke 0.9 km
10:37	137.8 km	3 Bei Am Stöcklewald, auf K5728 (West) bleiben Teilstrecke 3.2 km
10:40	141.1 km	LINKS halten (West) auf K5728 [Kirnacher Straße] Teilstrecke 0.3 km



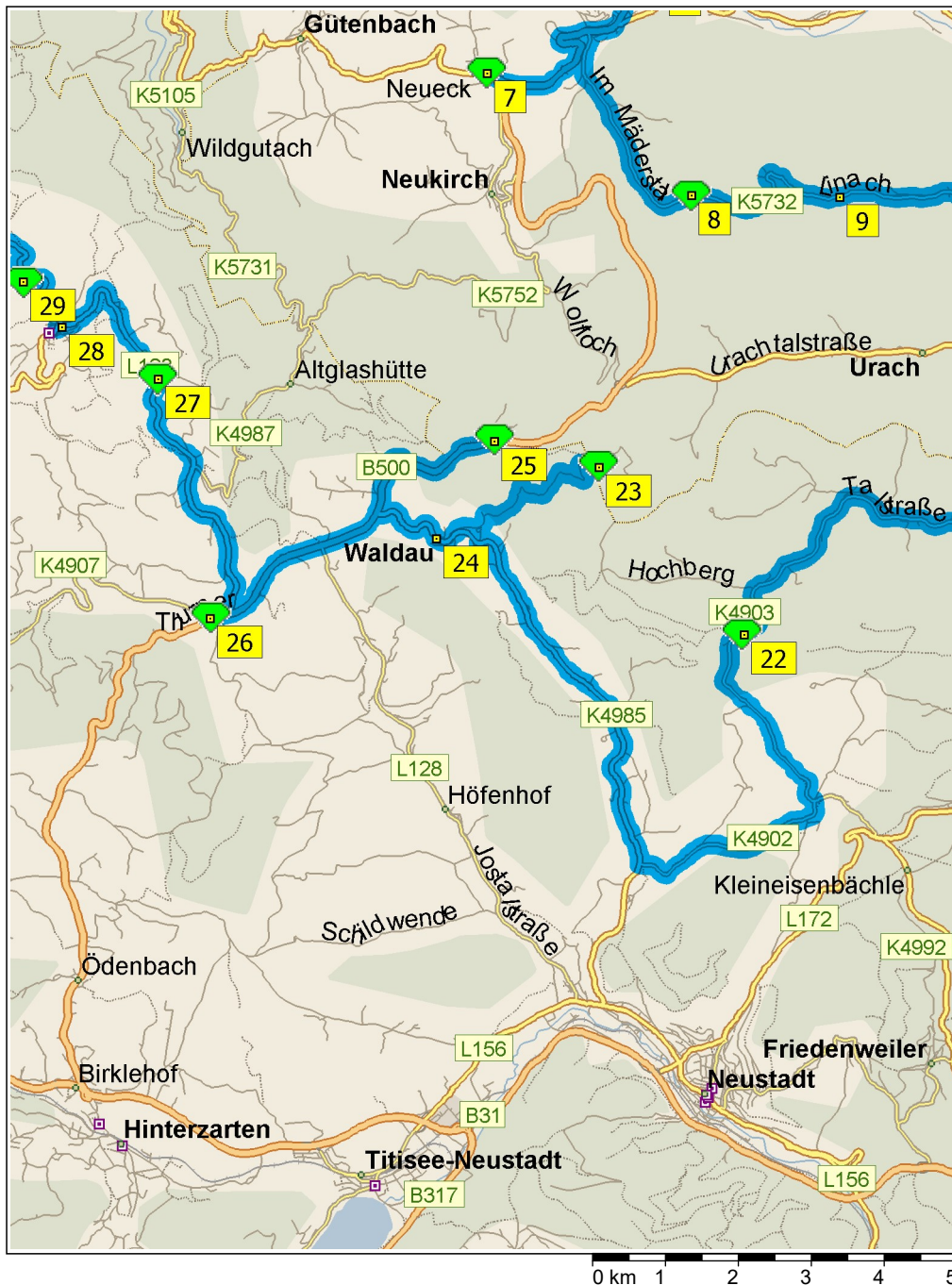
10:40	141.4 km	LINKS abbiegen (Süd) auf Moos Teilstrecke 0.6 km
10:42	141.9 km	Neuer Straßenname: Ab hier Oberort Teilstrecke 0.3 km
10:43	142.3 km	4 Bei AKZENT Hotel Kaltenbach / Schönwald im Schwarzwald, West zurück zu Oberort Teilstrecke 0.3 km
10:43	142.6 km	Neuer Straßenname: Ab hier Moos Teilstrecke 0.6 km
10:45	143.1 km	LINKS abbiegen (West) auf K5728 [Kirnacher Straße] Teilstrecke 0.2 km
10:46	143.3 km	Weiter GERADEAUS auf K5728 [Ludwig-Uhland-Straße] Teilstrecke 0.6 km
10:48	144.0 km	LINKS abbiegen (Ost) auf B500 [Furtwanger Straße] Teilstrecke 2.4 km Richtung B500 / Furtwangen / Titisee-Neustadt
10:50	146.3 km	5 Bei Escheck, auf B500 [Hinterschützenbach] (Süd) bleiben Teilstrecke 5.5 km
10:55	151.9 km	6 Bei Furtwangen im Schwarzwald, auf B500 [Bismarckstraße] (Südost) bleiben Teilstrecke 3.6 km
10:59	155.5 km	Weiter GERADEAUS auf L173 [Oberbregenbach] Teilstrecke 0.2 km Richtung Simonswald / Gütenbach / Waldkirch / Freiburg
10:59	155.7 km	7 Bei Neueck, Ost zurück zu L173 Teilstrecke 0.2 km
10:59	155.8 km	Weiter GERADEAUS auf B500 Teilstrecke 2.2 km Richtung B500 / Furtwangen / Triberg
11:01	158.0 km	RECHTS abbiegen (Süd) auf K5732 [Hinterbreg] Teilstrecke 0.7 km Richtung Linach
11:02	158.7 km	Weiter GERADEAUS auf K5732 [Im Mäderstal] Teilstrecke 2.5 km
11:04	161.2 km	8 Bei Linacher Höhe, auf K5732 [Im Mäderstal] (Ost) bleiben Teilstrecke 1.4 km
11:06	162.6 km	LINKS halten (Nord) auf K5732 [Linach] Teilstrecke 0.2 km
11:06	162.8 km	Weiter GERADEAUS auf K5732 Teilstrecke 40 m
11:06	162.9 km	Weiter GERADEAUS auf K5732 [Linach] Teilstrecke 1.1 km
11:07	163.9 km	9 Bei Streichenbach, auf K5732 [Linach] (Ost) bleiben Teilstrecke 0.7 km
11:07	164.6 km	Weiter GERADEAUS auf K5732 [Talstraße] Teilstrecke 0.7 km
11:08	165.3 km	RECHTS halten (Ost) auf K5732 [Linach] Teilstrecke 0.2 km
11:08	165.5 km	RECHTS halten (Ost) auf K5732 Teilstrecke 1.2 km
11:09	166.7 km	RECHTS halten (Ost) auf K5732 [Linachstraße] Teilstrecke 3.8 km



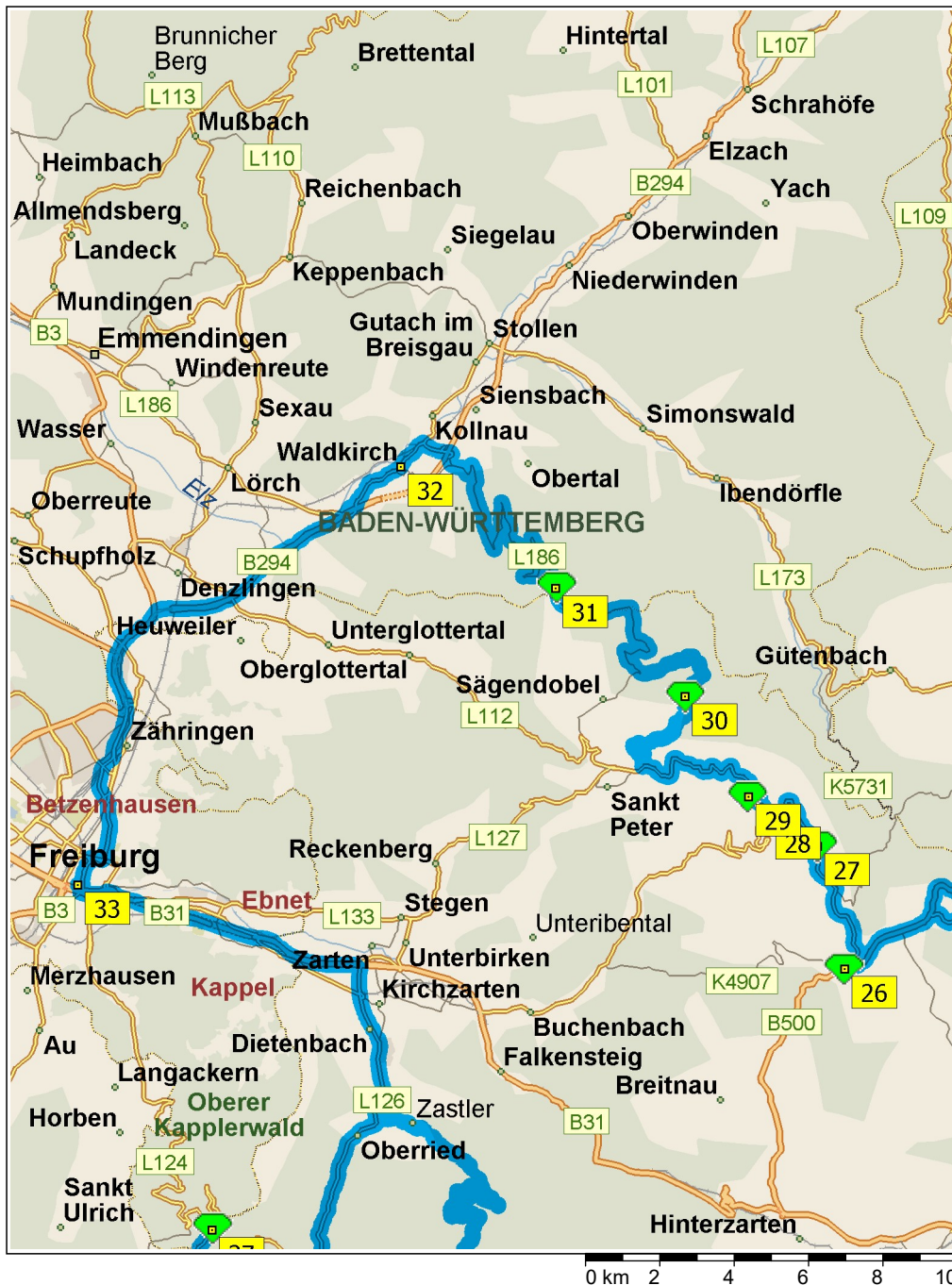
11:12	170.5 km	LINKS abbiegen (Nord) auf L172 Teilstrecke 3.9 km
11:16	174.3 km	10 Bei Vöhrenbach, Ost zurück zu L172 [Friedrichstraße] Teilstrecke 70 m
11:16	174.4 km	LINKS abbiegen (Ost) auf Krankenhausstraße Teilstrecke 0.3 km
11:18	174.8 km	Weiter LINKS auf Herzogenweiler Straße Teilstrecke 1.9 km
11:23	176.7 km	11 Bei Auf der Steig, West zurück zu Herzogenweiler Straße Teilstrecke 1.9 km
11:27	178.6 km	Neuer Straßenname: Ab hier Krankenhausstraße Teilstrecke 0.3 km
11:29	178.9 km	RECHTS abbiegen (Nord) auf L172 [Schützenstraße] Teilstrecke 0.1 km
11:30	179.1 km	RECHTS abbiegen (Nord) auf L173 [Villinger Straße] Teilstrecke 4.0 km
11:33	183.1 km	12 Bei Friedrichshöhe, auf L173 (Südost) bleiben Teilstrecke 4.8 km
11:37	187.8 km	13 Bei Unterkirnach, auf L173 (Ost) bleiben Teilstrecke 6.2 km
11:42	194.1 km	RECHTS abbiegen (Süd) auf Dattenbergstraße Teilstrecke 0.5 km
11:43	194.6 km	Neuer Straßenname: Ab hier örtliche Straße(n) Teilstrecke 10 m
11:43	194.6 km	Neuer Straßenname: Ab hier Saarlandstraße Teilstrecke 0.8 km
11:44	195.3 km	14 Bei Villingen, auf Saarlandstraße (Ost) bleiben Teilstrecke 0.1 km
11:44	195.5 km	Neuer Straßenname: Ab hier Bertholdstraße Teilstrecke 1.0 km
11:46	196.4 km	Neuer Straßenname: Ab hier Donaueschinger Straße Teilstrecke 0.6 km
11:46	197.1 km	RECHTS abbiegen (Süd) auf L178 Teilstrecke 2.1 km
11:49	199.2 km	15 Bei Marbach, auf L178 [Kirchdorfer Straße] (Südost) bleiben Teilstrecke 2.2 km
11:52	201.4 km	Im Kreisverkehr die Ausfahrt ERSTE in Richtung K5712 [Essey-les-Nancy-Straße] Teilstrecke 0.5 km
11:52	201.9 km	Weiter GERADEAUS auf K5712 Teilstrecke 0.4 km
11:53	202.3 km	Weiter GERADEAUS auf K5712 [Bondelstraße] Teilstrecke 2.0 km
11:55	204.3 km	16 Bei Schanze, auf K5712 (West) bleiben Teilstrecke 1.5 km
11:57	205.8 km	LINKS abbiegen (Süd) auf L181 Teilstrecke 3.4 km



12:00	209.2 km	LINKS abbiegen (Ost) auf L180 [L181] Teilstrecke 0.6 km
12:01	209.8 km	17 Bei Wolterdingen, auf L180 [L181] (Ost) bleiben Teilstrecke 0.1 km
12:01	209.9 km	RECHTS abbiegen (Südwest) auf L181 [Insel] Teilstrecke 0.1 km
12:02	210.0 km	Weiter GERADEAUS auf L181 [Hubertshofener Straße] Teilstrecke 0.5 km
12:02	210.5 km	RECHTS halten (West) auf K5736 [Hubertshofener Straße] Teilstrecke 2.1 km
12:05	212.6 km	Weiter GERADEAUS auf K5736 [Mistelbrunner Straße] Teilstrecke 0.9 km
12:07	213.5 km	Weiter GERADEAUS auf K5736 Teilstrecke 1.7 km
12:08	215.3 km	Weiter GERADEAUS auf K5736 [Bubenbacher Straße] Teilstrecke 3.2 km
12:11	218.5 km	18 Bei Kohlwald, auf K5736 [Kohlwald] (West) bleiben Teilstrecke 1.7 km
12:12	220.1 km	Neuer Straßenname: Ab hier K4906 Teilstrecke 0.5 km
12:13	220.6 km	Weiter GERADEAUS auf K4906 [Kohlwaldstraße] Teilstrecke 0.5 km
12:14	221.0 km	LINKS halten (Süd) auf K4905 [Bubenbacher Straße] Teilstrecke 0.4 km
12:15	221.4 km	Neuer Straßenname: Ab hier K5735 [Bubenbacher Straße] Teilstrecke 1.2 km
12:16	222.6 km	Neuer Straßenname: Ab hier K4904 [Bubenbacher Straße] Teilstrecke 0.3 km
12:17	222.9 km	RECHTS abbiegen (West) auf K4993 [Oberbränder Straße] Teilstrecke 0.2 km
12:18	223.1 km	19 Bei Oberbränd, auf K4993 [Kreuzacker] (West) bleiben Teilstrecke 2.3 km
12:21	225.4 km	20 Bei Höchstberg / Auf dem Höchst, RECHTS abbiegen (Nord) auf L172 [Höchst] Teilstrecke 1.7 km
12:23	227.1 km	21 Bei Eisenbach (Hochschwarzwald), auf L172 [Hauptstraße] (Nord) bleiben Teilstrecke 2.1 km
12:25	229.3 km	LINKS abbiegen (Nordwest) auf K4903 [Talstraße] Teilstrecke 3.8 km



12:29	233.0 km	Weiter GERADEAUS auf K4903 [Oberschollach] Teilstrecke 1.8 km
12:30	234.8 km	Weiter GERADEAUS auf K4903 [Hinterschollach] Teilstrecke 0.1 km
12:30	234.9 km	LINKS halten (Süd) auf K4903 Teilstrecke 0.9 km
12:31	235.9 km	22 Bei Margruthhäusle, auf K4903 [Margruthhäusle] (West) bleiben Teilstrecke 0.2 km
12:31	236.1 km	LINKS halten (Süd) auf K4903 [Schwärzenbach] Teilstrecke 2.7 km
12:33	238.8 km	RECHTS abbiegen (Süd) auf K4902 [Schwärzenbach] Teilstrecke 3.0 km
12:38	241.8 km	RECHTS abbiegen (Nord) auf K4985 [Langenordnach] Teilstrecke 5.5 km
12:42	247.3 km	RECHTS abbiegen (Nordost) auf Behashof Teilstrecke 0.3 km
12:43	247.6 km	LINKS abbiegen (Nord) auf Obertal [Behashof] Teilstrecke 20 m
12:44	247.6 km	RECHTS abbiegen (Ost) auf Obertal Teilstrecke 2.4 km
12:48	250.0 km	Neuer Straßenname: Ab hier örtliche Straße(n) Teilstrecke 0.1 km
12:49	250.1 km	23 Bei Widiwandereck, West zurück zu örtliche Straße(n) Teilstrecke 0.1 km
12:49	250.2 km	Neuer Straßenname: Ab hier Obertal Teilstrecke 2.8 km
12:55	253.0 km	RECHTS abbiegen (West) auf K4985 [Landstrasse] Teilstrecke 0.4 km
12:56	253.4 km	24 Bei Waldau, auf K4985 [Landstrasse] (West) bleiben Teilstrecke 1.1 km
12:57	254.5 km	RECHTS abbiegen (Nord) auf B500 [Bundesstrasse] Teilstrecke 2.4 km
12:58	256.9 km	25 Bei Steinberg (Schwarzwald), West zurück zu B500 Teilstrecke 5.3 km
13:02	262.2 km	LINKS abbiegen (Süd) auf Thurner Teilstrecke 50 m
13:03	262.3 km	26 Bei Thurner, West zurück zu Thurner Teilstrecke 50 m
13:03	262.3 km	RECHTS abbiegen (Nordost) auf B500 [Thurner] Teilstrecke 0.3 km
13:04	262.7 km	LINKS abbiegen (Nord) auf L128 [Thurner] Teilstrecke 3.9 km



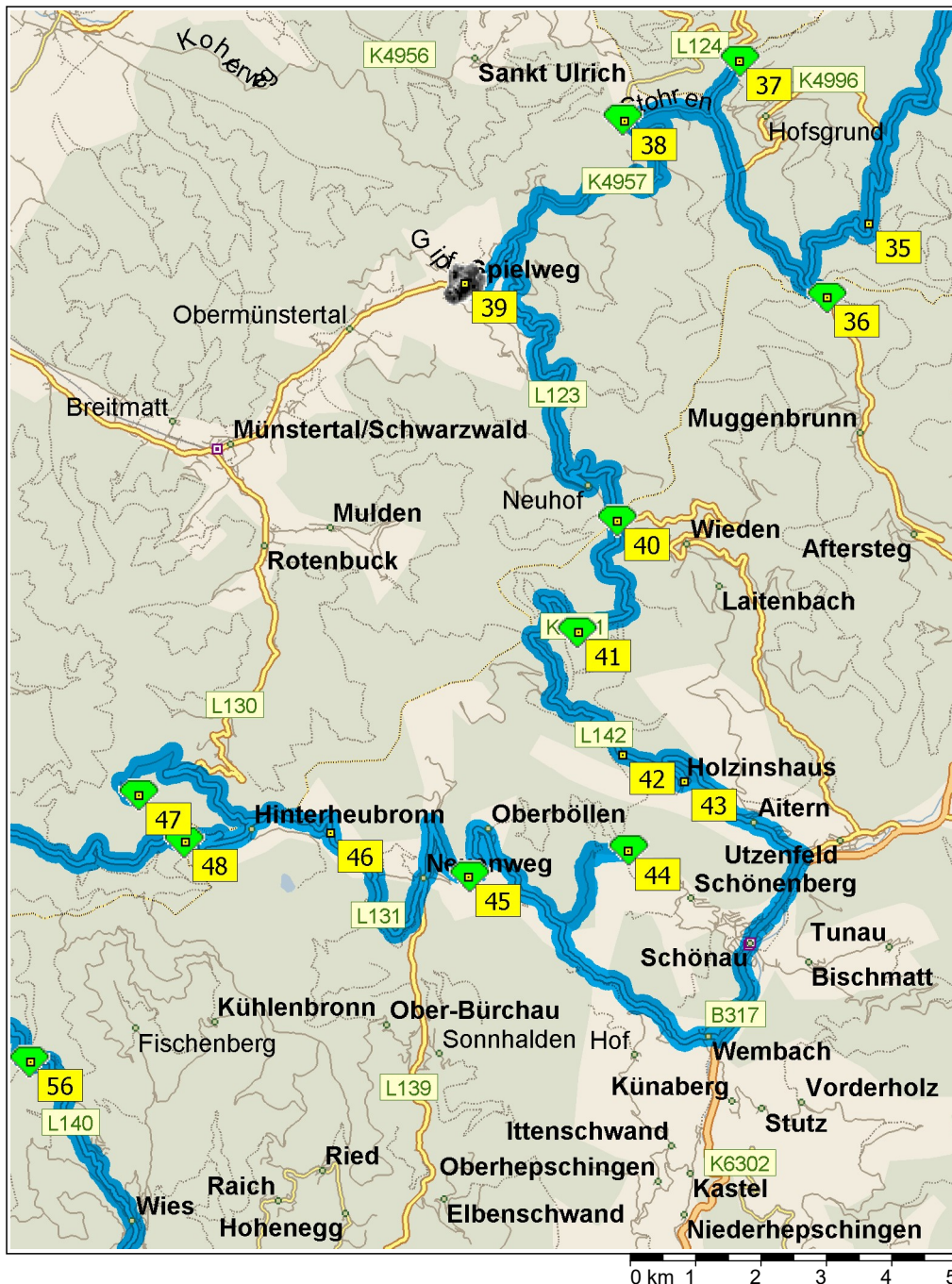
13:07	266.5 km	27 Bei Mooshöhe, auf L128 [Steinbachtal] (Nord) bleiben Teilstrecke 2.3 km
13:08	268.8 km	28 Bei Sankt Märgen, auf L128 [Feldbergstraße] (West) bleiben Teilstrecke 60 m
13:09	268.9 km	RECHTS abbiegen (Nord) auf L127 [Glottertalstraße] Teilstrecke 1.1 km
13:10	270.0 km	29 Bei Birkweghof, auf L127 [Oberibental] (West) bleiben Teilstrecke 4.5 km
13:13	274.6 km	RECHTS abbiegen (Nord) auf Fischerweg Teilstrecke 0.4 km
13:14	275.0 km	RECHTS abbiegen (Ost) auf Schmittenbach Teilstrecke 1.8 km
13:17	276.8 km	Weiter GERADEAUS auf örtliche Straße(n) Teilstrecke 1.2 km
13:19	278.0 km	30 Bei Potsdamer Platz, auf örtliche Straße(n) (Nordost) bleiben Teilstrecke 0.8 km
13:19	278.8 km	LINKS abbiegen (Nord) auf Schönhöfe Teilstrecke 0.9 km
13:20	279.7 km	Weiter GERADEAUS auf Neuwelt Teilstrecke 1.2 km
13:22	281.0 km	RECHTS halten (Nord) auf L186 [Neuwelt] Teilstrecke 1.8 km
13:24	282.7 km	Weiter GERADEAUS auf L186 Teilstrecke 3.0 km
13:26	285.8 km	Weiter GERADEAUS auf L186 [Panoramastraße] Teilstrecke 0.7 km
13:27	286.4 km	31 Bei Kandel, auf L186 [Panoramastraße] (Nord) bleiben Teilstrecke 8.7 km
13:34	295.1 km	Weiter GERADEAUS auf L186 Teilstrecke 1.9 km
13:35	297.0 km	Weiter GERADEAUS auf L186A Teilstrecke 1.3 km
13:37	298.3 km	LINKS abbiegen (West) auf Lange Straße Teilstrecke 0.9 km
13:38	299.2 km	32 Bei Waldkirch, auf Lange Straße [Marktplatz] (Südwest) bleiben Teilstrecke 0.2 km
13:39	299.4 km	Neuer Straßenname: Ab hier Freiburger Straße Teilstrecke 40 m
13:39	299.4 km	Neuer Straßenname: Ab hier L186 [Freiburger Straße] Teilstrecke 1.5 km
13:41	300.9 km	RECHTS abbiegen (West) auf Auffahrt Teilstrecke 0.2 km
13:41	301.1 km	Von Auffahrt (RECHTS) auf B294 fahren> Teilstrecke 5.7 km
13:44	306.8 km	Weiter GERADEAUS auf Auffahrt Teilstrecke 1.1 km
13:45	307.9 km	Neuer Straßenname: Ab hier B294 [B3] Teilstrecke 0.8 km



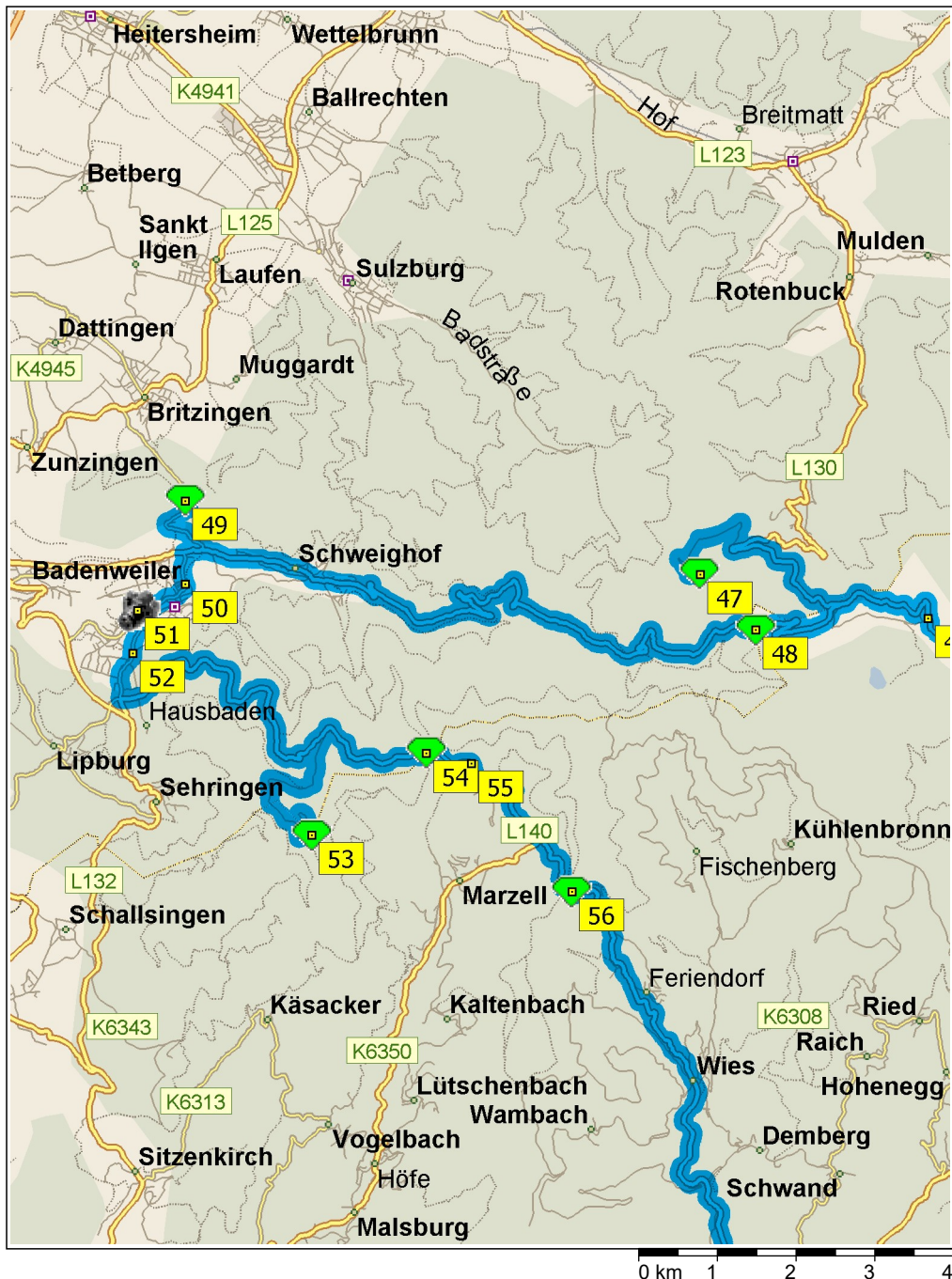
13:46	308.6 km	Neuer Straßenname: Ab hier B3 Teilstrecke 6.2 km
13:52	314.8 km	RECHTS abbiegen (West) auf B3 [Friedrichring] Teilstrecke 0.3 km
13:52	315.1 km	LINKS abbiegen (Südwest) auf Fahnenbergplatz Teilstrecke 0.1 km
13:52	315.2 km	Neuer Straßenname: Ab hier Rotteckring Teilstrecke 0.3 km
13:53	315.5 km	Neuer Straßenname: Ab hier Platz Der Alten Synagoge Teilstrecke 80 m
13:53	315.6 km	Neuer Straßenname: Ab hier Platz Der Universität Teilstrecke 0.1 km
13:53	315.7 km	Neuer Straßenname: Ab hier Werthmannstraße Teilstrecke 0.2 km
13:53	315.9 km	RECHTS abbiegen (West) auf Erbprinzenstraße Teilstrecke 0.1 km
13:54	316.0 km	33 Bei Freiburg, Ost zurück zu Erbprinzenstraße Teilstrecke 0.1 km
13:55	316.1 km	RECHTS abbiegen (Süd) auf Werthmannstraße Teilstrecke 0.2 km
13:56	316.3 km	Weiter LINKS auf Kronenbrücken Teilstrecke 80 m Richtung Lörrach / Mulhouse / Colmar
13:56	316.4 km	LINKS halten (Ost) auf B31 [Lessingstraße] Teilstrecke 7.8 km Richtung B31 / Titisee-Neustadt / Altstadt / Stadien / Donaueschingen
14:02	324.2 km	Weiter RECHTS auf Auffahrt Teilstrecke 0.2 km Richtung Sankt Peter / Stegen / Kirchzarten / Todtnau / Oberried
14:02	324.4 km	RECHTS abbiegen (Süd) auf L126 Teilstrecke 3.9 km
14:05	328.3 km	LINKS abbiegen (Ost) auf K4960 Teilstrecke 0.2 km
14:06	328.5 km	Weiter GERADEAUS auf K4960 [Hauptstraße] Teilstrecke 0.2 km
14:06	328.6 km	LINKS abbiegen (Ost) auf K4960 Teilstrecke 0.8 km
14:07	329.4 km	RECHTS halten (Südost) auf K4960 [Hercherhof] Teilstrecke 0.3 km
14:07	329.7 km	Weiter GERADEAUS auf K4960 [Talstraße] Teilstrecke 3.1 km
14:11	332.8 km	RECHTS abbiegen (West) auf Stollenbachstraße Teilstrecke 1.3 km
14:14	334.1 km	LINKS abbiegen (West) auf örtliche Straße(n) Teilstrecke 3.5 km



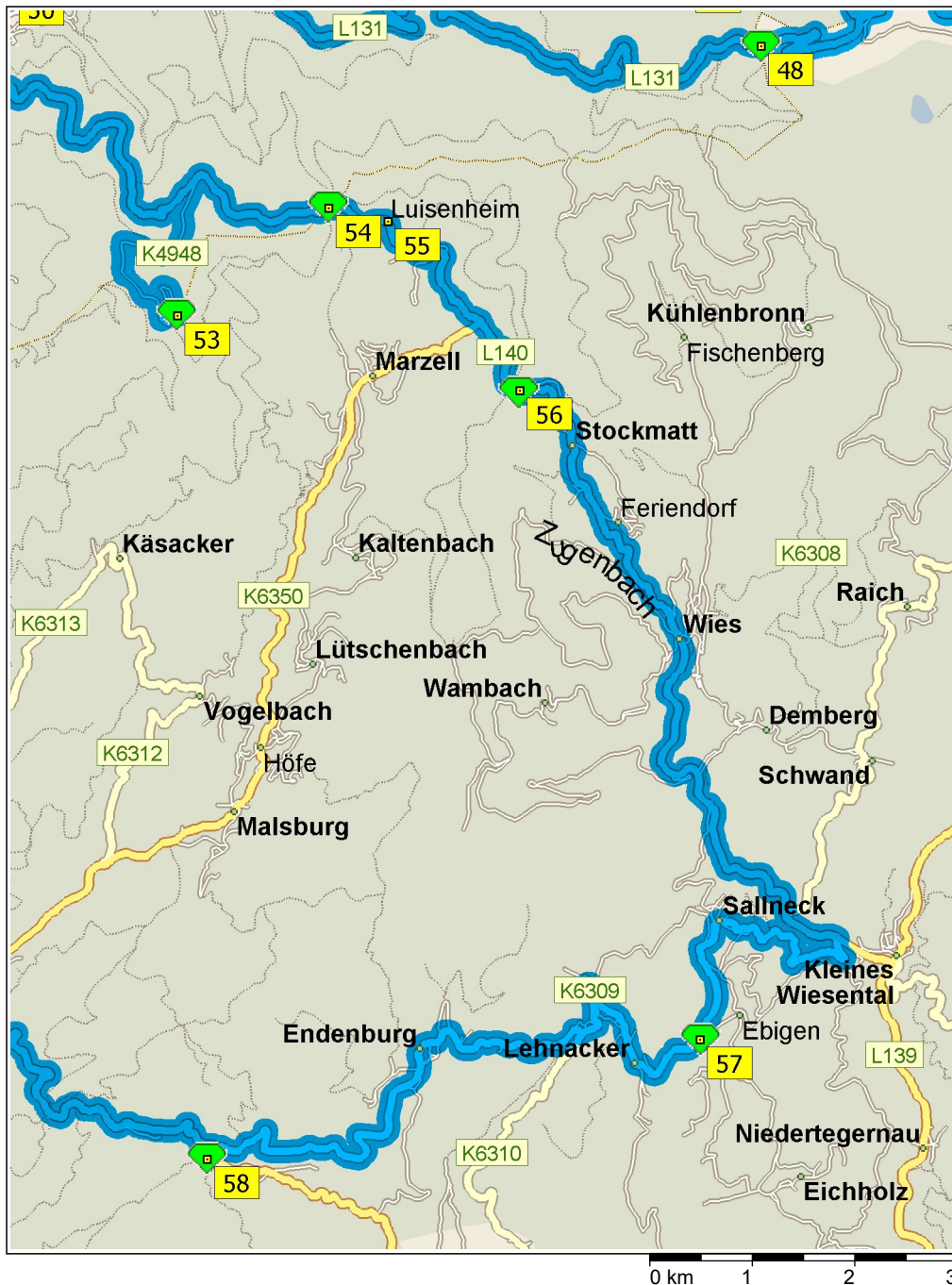
14:20	337.7 km	Neuer Straßenname: Ab hier Stollenbachstraße [Stollenbacherhof] Teilstrecke 0.4 km
14:22	338.1 km	34 Bei Toter Mann / Stollenbacher Hof, Ost zurück zu Stollenbachstraße [Stollenbacherhof] Teilstrecke 0.4 km
14:22	338.5 km	Neuer Straßenname: Ab hier örtliche Straße(n) Teilstrecke 3.5 km
14:29	342.1 km	RECHTS abbiegen (Süd) auf Stollenbachstraße Teilstrecke 1.3 km
14:32	343.4 km	LINKS abbiegen (Nord) auf K4960 [Talstraße] Teilstrecke 3.1 km
14:36	346.5 km	Weiter GERADEAUS auf K4960 [Zastler] Teilstrecke 0.9 km
14:37	347.4 km	RECHTS halten (West) auf K4960 Teilstrecke 0.2 km
14:37	347.6 km	RECHTS abbiegen (Nord) auf K4960 [Hauptstraße] Teilstrecke 0.4 km
14:38	347.9 km	LINKS abbiegen (Südwest) auf L126 Teilstrecke 6.4 km
14:43	354.3 km	LINKS abbiegen, um auf L126 zu bleiben> Teilstrecke 1.9 km
14:45	356.2 km	35 Bei L126, auf L126 (Süd) bleiben Teilstrecke 2.5 km
14:46	358.7 km	36 Bei Notschrei, West zurück zu L126 [Notschrei] Teilstrecke 0.1 km
14:47	358.8 km	LINKS abbiegen (West) auf L124 [Notschrei] Teilstrecke 4.5 km
14:50	363.3 km	RECHTS abbiegen (Ost) auf Schauinslandstraße Teilstrecke 20 m
14:50	363.3 km	37 Bei Schauinsland, West zurück zu Schauinslandstraße Teilstrecke 20 m
14:50	363.4 km	LINKS abbiegen (Süd) auf L124 [Schauinslandstraße] Teilstrecke 1.0 km
14:52	364.3 km	RECHTS abbiegen (West) auf K4958 [Stohren] Teilstrecke 1.5 km
14:53	365.8 km	38 Bei Stohren / Gießhübel, LINKS abbiegen (Ost) auf K4957 [Steinbrunnen] Teilstrecke 40 m
14:53	365.8 km	LINKS halten (Ost) auf K4957 [Stohren] Teilstrecke 2.2 km
14:55	368.0 km	LINKS halten (West) auf K4957 Teilstrecke 2.5 km
14:57	370.5 km	Weiter GERADEAUS auf K4957 [Sorbaum] Teilstrecke 0.3 km
14:57	370.8 km	RECHTS abbiegen (West) auf L123 [Obere Gasse] Teilstrecke 1.3 km
14:59	372.1 km	RECHTS abbiegen (Nordost) auf Spielweg Teilstrecke 0.1 km



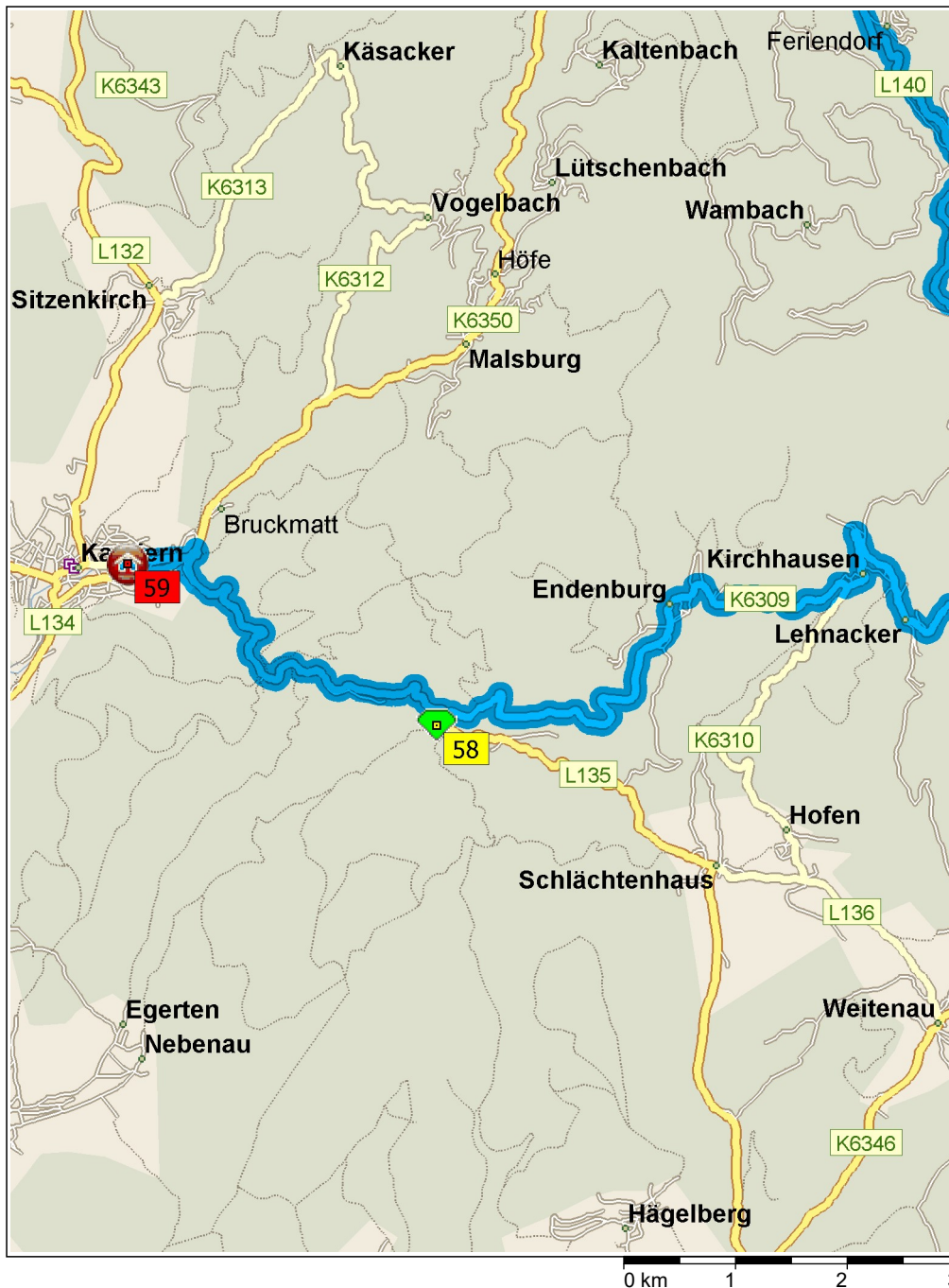
15:00	372.2 km	39 Bei Bienenkundemuseum, West zurück zu Spielweg Teilstrecke 0.1 km
15:01	372.4 km	LINKS abbiegen (Ost) auf L123 [Spielweg] Teilstrecke 9.4 km
15:09	381.8 km	40 Bei Wiedener Eck, RECHTS abbiegen (Süd) auf K6341 Teilstrecke 2.9 km
15:11	384.7 km	41 Bei Hohtann-Belchen, auf K6341 (West) bleiben Teilstrecke 2.4 km
15:13	387.1 km	Neuer Straßenname: Ab hier L142 [Untermulten] Teilstrecke 2.3 km
15:14	389.4 km	42 Bei bei Holzins Haus, auf L142 (Ost) bleiben Teilstrecke 1.2 km
15:15	390.6 km	43 Bei Holzins Haus, auf L142 [Holzinshaus] (Ost) bleiben Teilstrecke 3.3 km
15:18	393.9 km	RECHTS abbiegen (Südwest) auf B317 Teilstrecke 3.3 km
15:22	397.2 km	RECHTS abbiegen (West) auf L131 [Hauptstraße] Teilstrecke 3.4 km
15:25	400.6 km	RECHTS halten (Nordost) auf örtliche Straße(n) Teilstrecke 1.0 km
15:27	401.6 km	Neuer Straßenname: Ab hier Wildböllen Teilstrecke 0.2 km
15:28	401.9 km	Neuer Straßenname: Ab hier örtliche Straße(n) Teilstrecke 0.3 km
15:28	402.2 km	RECHTS abbiegen (Ost) auf örtliche Straße(n) Teilstrecke 0.5 km
15:29	402.7 km	44 Bei Sägeneck / Wildböllenstrasse, West zurück zu örtliche Straße(n) Teilstrecke 0.5 km
15:30	403.2 km	LINKS abbiegen (Süd) auf örtliche Straße(n) Teilstrecke 0.3 km
15:31	403.6 km	Neuer Straßenname: Ab hier Wildböllen Teilstrecke 0.2 km
15:32	403.8 km	Neuer Straßenname: Ab hier örtliche Straße(n) Teilstrecke 1.0 km
15:33	404.8 km	RECHTS abbiegen (Nord) auf L131 Teilstrecke 3.1 km
15:36	407.9 km	45 Bei Hau im Schwarzwald, auf L131 (West) bleiben Teilstrecke 5.0 km
15:40	412.9 km	46 Bei Mittelheubronn, auf L131 [Mittelheubronn] (Nord) bleiben Teilstrecke 1.6 km
15:42	414.5 km	RECHTS abbiegen (Nordwest) auf L130 Teilstrecke 2.0 km
15:43	416.5 km	LINKS halten (Nord) auf örtliche Straße(n) Teilstrecke 1.5 km
15:46	418.0 km	Neuer Straßenname: Ab hier Kälblescheuer Teilstrecke 0.5 km



15:47	418.4 km	47 Bei Kälbelescheuer, Nord zurück zu Kälblescheuer Teilstrecke 0.5 km
15:48	418.9 km	Neuer Straßenname: Ab hier örtliche Straße(n) Teilstrecke 1.5 km
15:51	420.3 km	RECHTS halten (Südwest) auf L130 Teilstrecke 2.0 km
15:53	422.3 km	RECHTS abbiegen (West) auf L131 [Haldenhof] Teilstrecke 2.0 km
15:55	424.3 km	48 Bei Kreuzweg (Badenweiler), auf L131 (West) bleiben Teilstrecke 10.5 km
16:04	434.8 km	RECHTS abbiegen (Nord) auf Schwärzestraße Teilstrecke 1.0 km
16:05	435.8 km	LINKS abbiegen (Nordwest) auf örtliche Straße(n) Teilstrecke 90 m
16:05	435.9 km	49 Bei Schwärze, Südost zurück zu örtliche Straße(n) Teilstrecke 90 m
16:05	436.0 km	RECHTS abbiegen (Südwest) auf Schwärzestraße Teilstrecke 1.0 km
16:07	437.0 km	RECHTS abbiegen (West) auf L131 [Schweighofstraße] Teilstrecke 0.3 km
16:08	437.2 km	LINKS abbiegen (Süd) auf Ernst-Eisenlohr-Straße Teilstrecke 0.4 km
16:09	437.6 km	50 Bei Badenweiler, auf Ernst-Eisenlohr-Straße (Süd) bleiben Teilstrecke 0.8 km
16:11	438.4 km	Neuer Straßenname: Ab hier Kaiserstraße Teilstrecke 80 m
16:12	438.5 km	Neuer Straßenname: Ab hier örtliche Straße(n) Teilstrecke 0.1 km
16:13	438.6 km	51 Bei Römische Badruine, Süd zurück zu örtliche Straße(n) Teilstrecke 0.1 km
16:14	438.7 km	Neuer Straßenname: Ab hier Kaiserstraße Teilstrecke 80 m
16:14	438.8 km	Neuer Straßenname: Ab hier Schlossplatz Teilstrecke 50 m
16:15	438.8 km	LINKS abbiegen (Ost) auf Blauenstraße Teilstrecke 0.5 km
16:17	439.3 km	52 Bei Blauenstraße 17, 79410 Badenweiler, auf Blauenstraße (Süd) bleiben Teilstrecke 20 m
16:17	439.3 km	Weiter GERADEAUS auf Blauenstraße [Kanderner Straße] Teilstrecke 0.2 km
16:18	439.5 km	Weiter GERADEAUS auf Kanderner Straße Teilstrecke 0.5 km
16:19	439.9 km	LINKS abbiegen (Ost) auf L140 Teilstrecke 4.6 km



16:23	444.5 km	RECHTS abbiegen (West) auf K4948 Teilstrecke 1.7 km
16:25	446.3 km	Neuer Straßenname: Ab hier K6314 Teilstrecke 0.6 km
16:26	446.9 km	LINKS abbiegen (Nord) auf K6314 [Hochblauen] Teilstrecke 0.7 km
16:26	447.6 km	RECHTS abbiegen (Süd) auf örtliche Straße(n) Teilstrecke 50 m
16:26	447.6 km	53 Bei Hochblauen, Nord zurück zu örtliche Straße(n) Teilstrecke 50 m
16:27	447.7 km	LINKS abbiegen (West) auf K6314 [Hochblauen] Teilstrecke 0.7 km
16:28	448.4 km	RECHTS abbiegen (West) auf K6314 Teilstrecke 0.6 km
16:28	449.0 km	Neuer Straßenname: Ab hier K4948 Teilstrecke 1.7 km
16:30	450.7 km	RECHTS abbiegen (Südost) auf L140 Teilstrecke 1.5 km
16:32	452.2 km	54 Bei Blauenpass / Egerten, auf L140 (Ost) bleiben Teilstrecke 0.7 km
16:32	452.9 km	55 Bei Luisenheim, auf L140 [Luisenheim] (Südost) bleiben Teilstrecke 2.6 km
16:34	455.4 km	LINKS abbiegen (Nord) auf örtliche Straße(n) Teilstrecke 20 m
16:35	455.5 km	56 Bei Lipple / Stockmatt, Süd zurück zu örtliche Straße(n) Teilstrecke 20 m
16:35	455.5 km	LINKS abbiegen (Ost) auf L140 [Landstrasse] Teilstrecke 7.8 km
16:42	463.3 km	RECHTS abbiegen (Südwest) auf K6309 Teilstrecke 1.8 km
16:44	465.0 km	Weiter GERADEAUS auf K6309 [Sallnecker Dorfstraße] Teilstrecke 0.8 km
16:45	465.8 km	Weiter GERADEAUS auf K6309 Teilstrecke 0.8 km
16:46	466.6 km	57 Bei Sallneck Weideschuppen, auf K6309 (Süd) bleiben Teilstrecke 0.7 km
16:46	467.3 km	RECHTS halten (Nordwest) auf K6309 [Rotstauden] Teilstrecke 0.2 km
16:46	467.5 km	Weiter GERADEAUS auf K6309 Teilstrecke 0.1 km
16:47	467.6 km	Weiter GERADEAUS auf K6309 [Kohlgrube] Teilstrecke 0.2 km
16:47	467.8 km	RECHTS halten (Nord) auf K6309 Teilstrecke 0.5 km
16:47	468.3 km	Weiter GERADEAUS auf K6309 [Am Hasel] Teilstrecke 0.2 km
16:48	468.4 km	LINKS halten (Südwest) auf K6309 Teilstrecke 0.6 km



16:48	469.1 km	RECHTS abbiegen, um auf K6309 zu bleiben> Teilstrecke 1.6 km
16:50	470.6 km	LINKS halten (West) auf K6309 [Mühlematten] Teilstrecke 0.3 km
16:51	470.9 km	LINKS halten (West) auf K6309 Teilstrecke 3.5 km
16:54	474.4 km	LINKS abbiegen (Süd) auf L135 Teilstrecke 0.1 km
16:55	474.5 km	58 Bei Scheideck, Nord zurück zu L135 Teilstrecke 4.0 km
16:58	478.6 km	LINKS abbiegen (Südwest) auf L135 [Hauptstraße] Teilstrecke 0.2 km
16:58	478.7 km	RECHTS abbiegen, um auf L135 [Hauptstraße] zu bleiben> Teilstrecke 0.5 km
16:59	479.2 km	59 Ankunft Zur Weserei / Kanderndorf

Reiseübersicht

Gesamte Reisekosten	CHF 37.77
Entfernung	479.2 Kilometer
Reisedauer	7 Stunden, 59 Minuten
Fahrzeit	7 Stunden, 59 Minuten
Entfernung (Luftlinie) zwischen allen Haltepunkten	305.8 Kilometer

Streckenabschnittdetails

Von	Nach	Methode	Entfernung	Fahrzeit
St. Gallen Gallusmarkt	Kreuzlingen	Schnellste	35.3 Kilometer	32 Minuten
Kreuzlingen	Am Stöcklewald	Schnellste	102.5 Kilometer	1 Stunde, 5 Minuten
Am Stöcklewald	AKZENT Hotel Kaltenbach / Sch...	Schnellste	4.4 Kilometer	5 Minuten
AKZENT Hotel Kaltenbach / Sch...	Escheck	Schnellste	4.0 Kilometer	7 Minuten
Escheck	Furtwangen im Schwarzwald	Schnellste	5.5 Kilometer	4 Minuten
Furtwangen im Schwarzwald	Neueck	Schnellste	3.8 Kilometer	3 Minuten
Neueck	Linacher Höhe	Schnellste	5.6 Kilometer	5 Minuten
Linacher Höhe	Streichenbach	Schnellste	2.7 Kilometer	2 Minuten
Streichenbach	Vöhrenbach	Schnellste	10.4 Kilometer	9 Minuten
Vöhrenbach	Auf der Steig	Schnellste	2.3 Kilometer	6 Minuten
Auf der Steig	Friedrichshöhe	Schnellste	6.4 Kilometer	10 Minuten
Friedrichshöhe	Unterkirnach	Schnellste	4.8 Kilometer	3 Minuten
Unterkirnach	Villingen	Schnellste	7.5 Kilometer	7 Minuten
Villingen	Marbach	Schnellste	3.8 Kilometer	4 Minuten
Marbach	Schanze	Schnellste	5.2 Kilometer	6 Minuten
Schanze	Wolterdingen	Schnellste	5.5 Kilometer	5 Minuten
Wolterdingen	Kohlwald	Schnellste	8.7 Kilometer	10 Minuten
Kohlwald	Oberbränd	Schnellste	4.7 Kilometer	6 Minuten
Oberbränd	Höchstberg / Auf dem Höchst	Schnellste	2.3 Kilometer	3 Minuten
Höchstberg / Auf dem Höchst	Eisenbach (Hochschwarzwald)	Schnellste	1.7 Kilometer	2 Minuten
Eisenbach (Hochschwarzwald)	Margruthäusle	Schnellste	8.7 Kilometer	7 Minuten
Margruthäusle	Widiwandereck	Schnellste	14.3 Kilometer	17 Minuten
Widiwandereck	Waldau	Schnellste	3.3 Kilometer	6 Minuten
Waldau	Steinberg (Schwarzwald)	Schnellste	3.5 Kilometer	2 Minuten
Steinberg (Schwarzwald)	Thurner	Schnellste	5.4 Kilometer	4 Minuten
Thurner	Mooshöhe	Schnellste	4.2 Kilometer	3 Minuten
Mooshöhe	Sankt Märgen	Schnellste	2.3 Kilometer	1 Minute
Sankt Märgen	Birkweghof	Schnellste	1.2 Kilometer	1 Minute
Birkweghof	Potsdamer Platz	Schnellste	8.0 Kilometer	8 Minuten
Potsdamer Platz	Kandel	Schnellste	8.4 Kilometer	8 Minuten
Kandel	Waldkirch	Schnellste	12.8 Kilometer	11 Minuten
Waldkirch	Freiburg	Schnellste	16.8 Kilometer	15 Minuten
Freiburg	Toter Mann / Stollenbacher Hof	Schnellste	22.1 Kilometer	27 Minuten
Toter Mann / Stollenbacher Hof	L126	Schnellste	18.1 Kilometer	22 Minuten
L126	Notschrei	Schnellste	2.5 Kilometer	1 Minute
Notschrei	Schauinsland	Schnellste	4.7 Kilometer	4 Minuten
Schauinsland	Stohren / Gießhübel	Schnellste	2.4 Kilometer	2 Minuten
Stohren / Gießhübel	Bienenkundemuseum	Schnellste	6.5 Kilometer	6 Minuten
Bienenkundemuseum	Wiedener Eck	Schnellste	9.6 Kilometer	8 Minuten
Wiedener Eck	Hohtann-Belchen	Schnellste	2.9 Kilometer	2 Minuten
Hohtann-Belchen	bei Holzinshaus	Schnellste	4.7 Kilometer	3 Minuten
bei Holzinshaus	Holzinshaus	Schnellste	1.2 Kilometer	Weniger als eine Minute.

Entfernung je Land/Provinz

Bundesland/Provinz	Entfernung	Fahrzeit
Deutschland	439.2 Kilometer	7 Stunden, 20 Minuten
Schweiz	38.7 Kilometer	36 Minuten