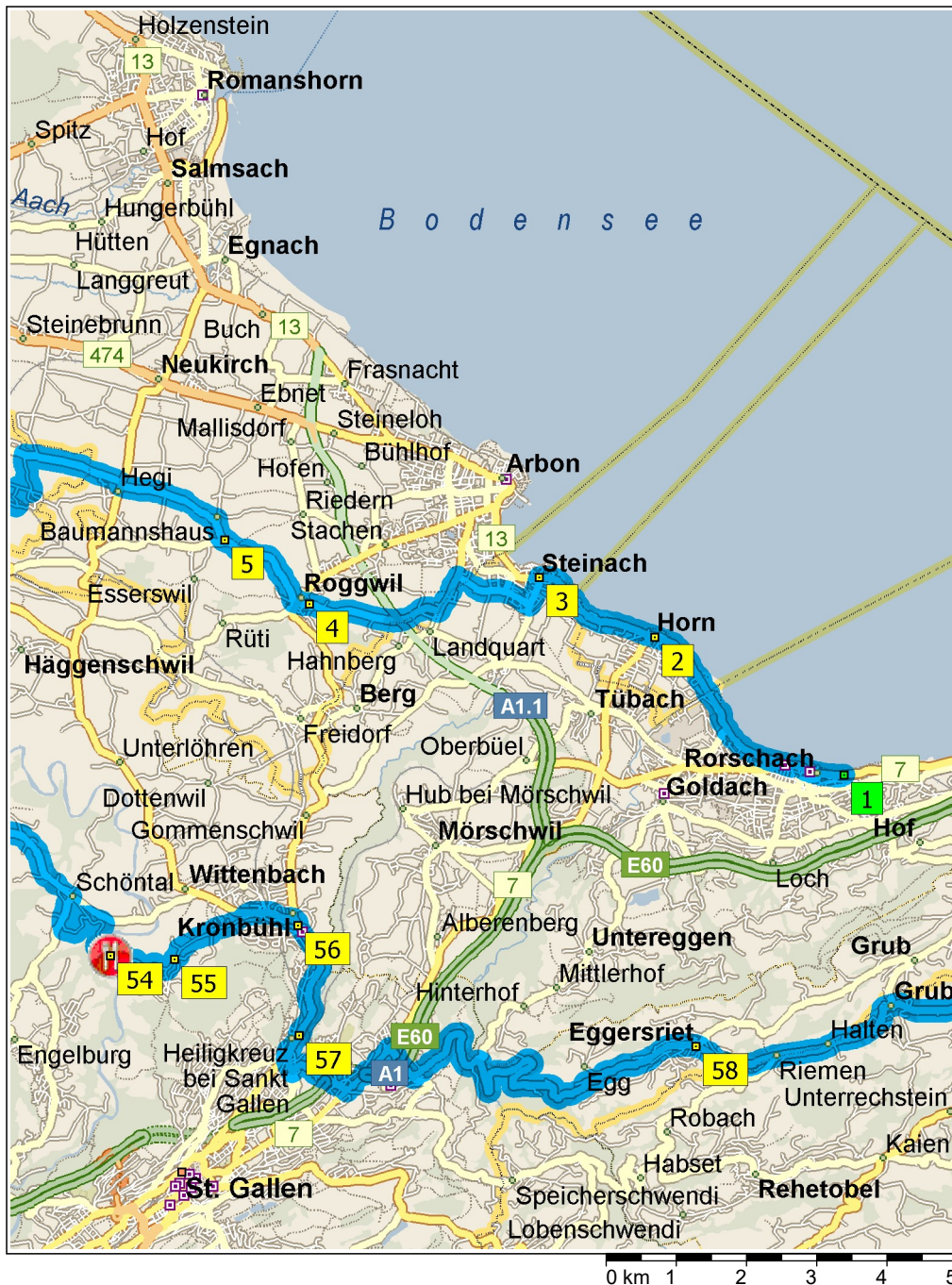


Rorschach-Insel Reichenau-Rebstein

240.3 Kilometer; 5 Stunden, 22 Minuten

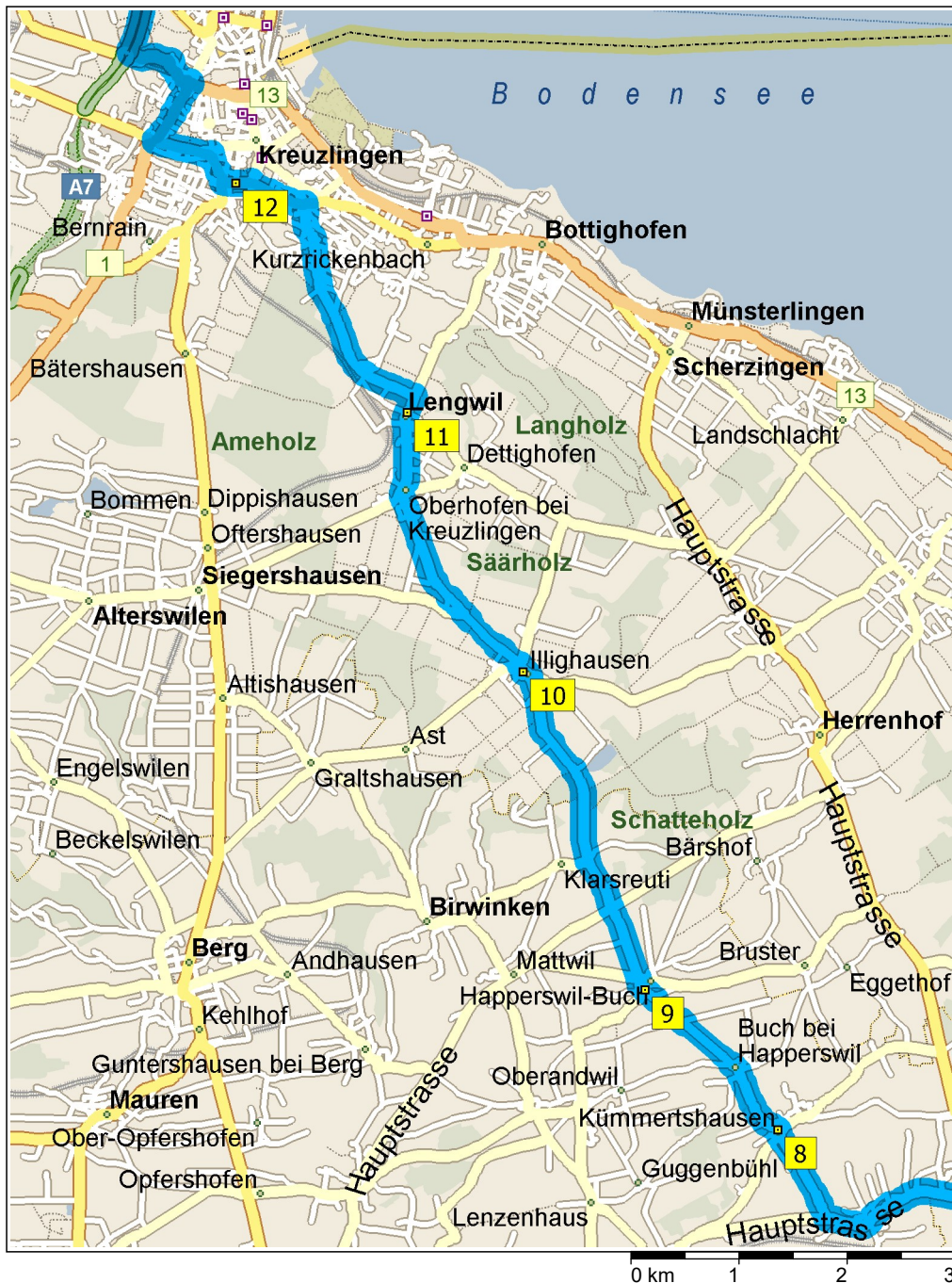




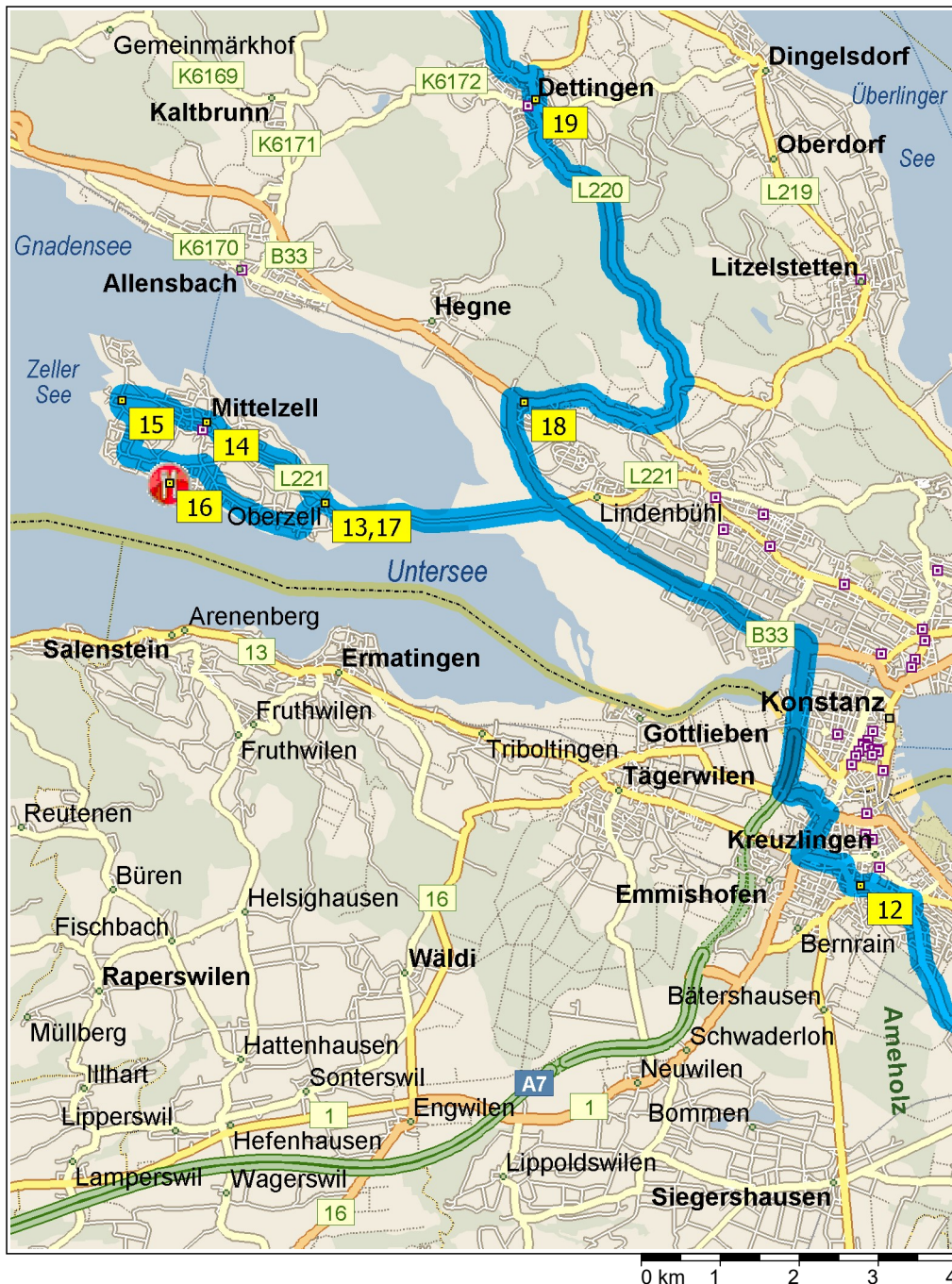
09:00	0.0 km	1 Abfahrt Strandbad Rorschach auf 13 [7] (West) Teilstrecke 3.6 km
09:04	3.6 km	2 Bei Horn, auf 13 [Seestrasse] (West) bleiben Teilstrecke 2.0 km
09:07	5.6 km	RECHTS abbiegen (Nord) auf Gallusstrasse Teilstrecke 10 m
09:07	5.6 km	3 Bei Steinach, Süd zurück zu Gallusstrasse Teilstrecke 10 m
09:07	5.6 km	Neuer Straßenname: Ab hier Schulstrasse Teilstrecke 0.4 km
09:08	6.0 km	RECHTS abbiegen (West) auf Bleichestrasse Teilstrecke 1.1 km
09:10	7.2 km	LINKS abbiegen (Süd) auf Landquartstrasse Teilstrecke 0.6 km
09:11	7.7 km	Im Kreisverkehr die Ausfahrt ERSTE in Richtung Roggwilerstrasse Teilstrecke 0.3 km
09:12	8.0 km	LINKS halten (Südwest) auf Kupferwiesenstrasse Teilstrecke 0.3 km
09:12	8.3 km	Neuer Straßenname: Ab hier örtliche Straße(n) Teilstrecke 10 m
09:12	8.3 km	RECHTS halten (West) auf örtliche Straße(n) Teilstrecke 10 m
09:12	8.3 km	LINKS halten (West) auf örtliche Straße(n) Teilstrecke 20 m
09:12	8.3 km	RECHTS halten (West) auf örtliche Straße(n) Teilstrecke 0.2 km
09:12	8.5 km	RECHTS halten (West) auf örtliche Straße(n) Teilstrecke 0.8 km
09:13	9.3 km	Neuer Straßenname: Ab hier Hubgasse Teilstrecke 0.4 km
09:14	9.7 km	4 Bei Roggwil, auf Hubgasse [Im Hueb] (West) bleiben Teilstrecke 0.1 km
09:14	9.8 km	Weiter GERADEAUS auf Hubgasse Teilstrecke 50 m
09:14	9.9 km	Neuer Straßenname: Ab hier Schlossgässli Teilstrecke 70 m
09:15	9.9 km	RECHTS abbiegen (Nord) auf Betenwilerstrasse Teilstrecke 0.3 km
09:16	10.2 km	Neuer Straßenname: Ab hier örtliche Straße(n) Teilstrecke 0.9 km
09:17	11.1 km	Neuer Straßenname: Ab hier Betenwil Teilstrecke 0.3 km
09:18	11.4 km	5 Bei Betenwil, auf Betenwil (West) bleiben Teilstrecke 0.2 km
09:18	11.6 km	Neuer Straßenname: Ab hier örtliche Straße(n) Teilstrecke 40 m
09:19	11.6 km	Neuer Straßenname: Ab hier Baumannshaus Teilstrecke 0.2 km
09:20	11.8 km	Neuer Straßenname: Ab hier örtliche Straße(n) Teilstrecke 1.4 km
09:21	13.2 km	RECHTS abbiegen (Nord) auf Klösterli Teilstrecke 30 m



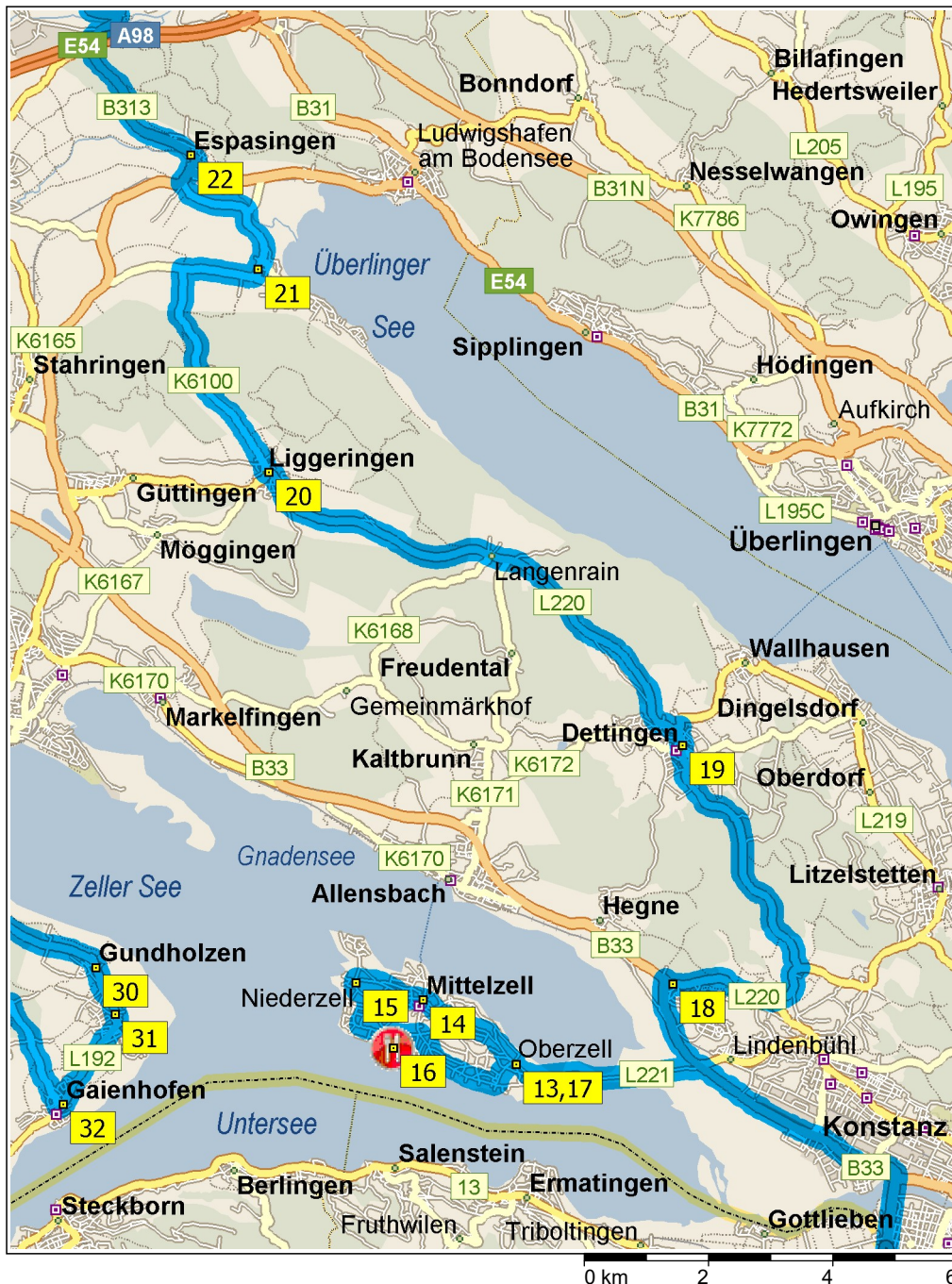
09:22	13.2 km	LINKS abbiegen (West) auf örtliche Straße(n) Teilstrecke 1.3 km
09:23	14.5 km	LINKS halten (West) auf örtliche Straße(n) Teilstrecke 0.2 km
09:24	14.6 km	LINKS abbiegen (Süd) auf örtliche Straße(n) Teilstrecke 0.5 km
09:24	15.2 km	RECHTS abbiegen (West) auf örtliche Straße(n) Teilstrecke 0.2 km
09:24	15.4 km	LINKS abbiegen (Süd) auf örtliche Straße(n) Teilstrecke 0.3 km
09:24	15.7 km	RECHTS abbiegen (West) auf örtliche Straße(n) Teilstrecke 0.8 km
09:25	16.5 km	RECHTS abbiegen (Nordwest) auf örtliche Straße(n) Teilstrecke 30 m
09:25	16.6 km	Neuer Straßenname: Ab hier Staatsstrasse Teilstrecke 0.5 km
09:26	17.1 km	Neuer Straßenname: Ab hier Dorfstrasse [Staatsstrasse] Teilstrecke 0.4 km
09:26	17.5 km	6 Bei Muolen, auf Dorfstrasse (Nord) bleiben Teilstrecke 0.5 km
09:27	18.0 km	Neuer Straßenname: Ab hier Sonntal Teilstrecke 0.5 km
09:27	18.5 km	Neuer Straßenname: Ab hier örtliche Straße(n) Teilstrecke 0.8 km
09:28	19.3 km	Neuer Straßenname: Ab hier Hagenwil Teilstrecke 60 m
09:28	19.4 km	Weiter GERADEAUS auf Hagenwilerstrasse [Hagenwil] Teilstrecke 2.6 km
09:31	22.0 km	Im Kreisverkehr die Ausfahrt DRITTE in Richtung 14 [Weinfelderstrasse] Teilstrecke 0.3 km
09:31	22.3 km	RECHTS abbiegen (Nord) auf Kreuzlingerstrasse Teilstrecke 2.0 km
09:34	24.3 km	7 Bei Oberaach, auf Kreuzlingerstrasse (Nord) bleiben Teilstrecke 0.2 km
09:34	24.5 km	LINKS halten (West) auf Englishoferstrasse Teilstrecke 0.3 km
09:35	24.9 km	Neuer Straßenname: Ab hier Hauptstrasse Teilstrecke 1.2 km
09:37	26.1 km	RECHTS abbiegen (Nord) auf Kummertshausenstrasse Teilstrecke 0.8 km
09:39	26.9 km	Neuer Straßenname: Ab hier Buchstrasse Teilstrecke 0.1 km
09:39	27.0 km	8 Bei Kummertshausen, auf Buchstrasse (Nordwest) bleiben Teilstrecke 0.2 km
09:40	27.2 km	Neuer Straßenname: Ab hier örtliche Straße(n) Teilstrecke 0.1 km



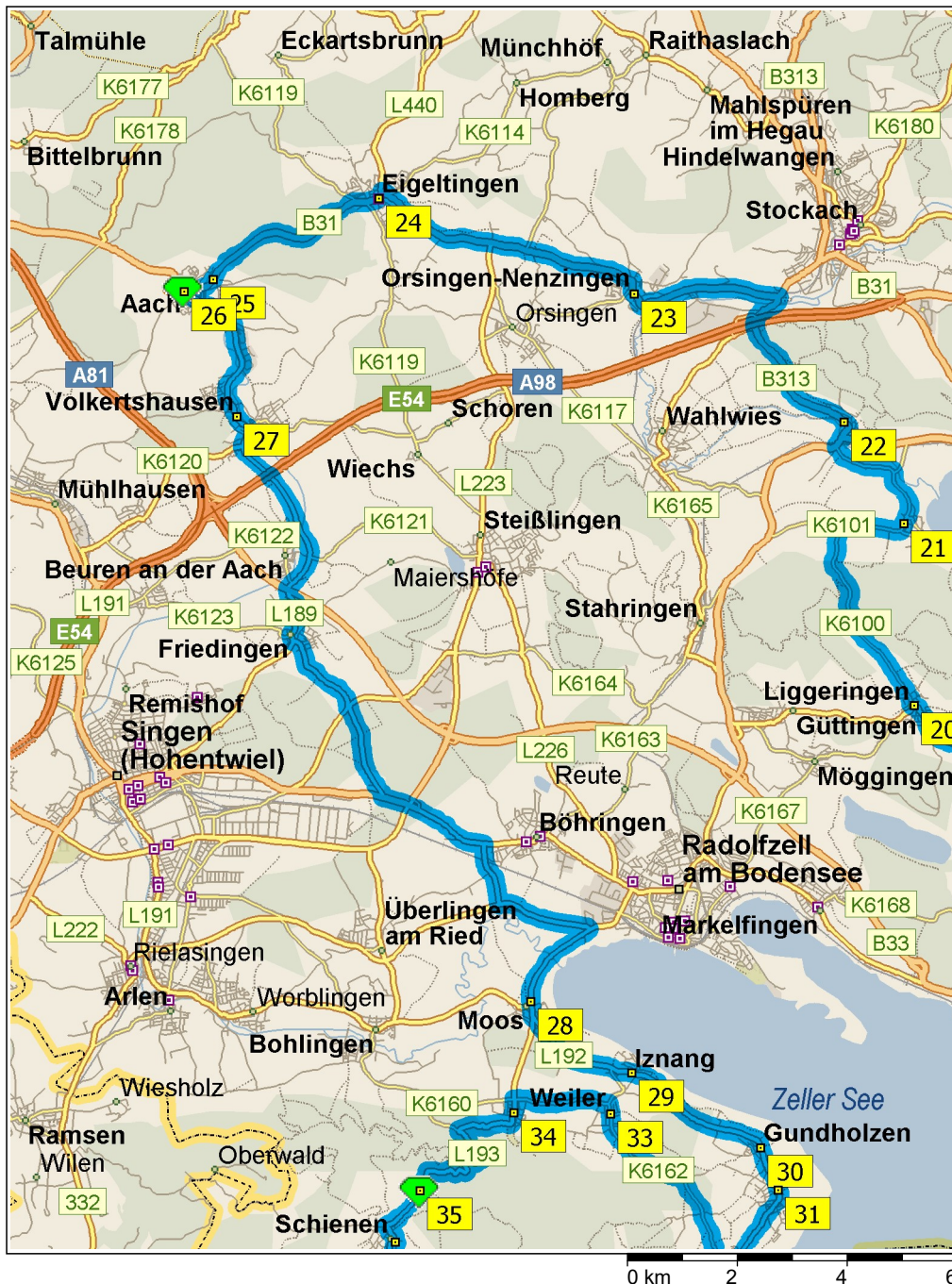
09:40	27.4 km	Neuer Straßenname: Ab hier Happerswilerstrasse Teilstrecke 1.0 km
09:42	28.4 km	Neuer Straßenname: Ab hier Bucherstrasse Teilstrecke 0.4 km
09:43	28.8 km	9 Bei Happerswil-Buch, auf Bucherstrasse (West) bleiben Teilstrecke 0.1 km
09:43	29.0 km	Neuer Straßenname: Ab hier Illighauserstrasse Teilstrecke 0.4 km
09:44	29.3 km	Weiter GERADEAUS auf örtliche Straße(n) Teilstrecke 0.3 km
09:45	29.7 km	RECHTS halten (Nord) auf örtliche Straße(n) Teilstrecke 1.4 km
09:46	31.0 km	LINKS halten (Nordwest) auf Hauptstrasse Teilstrecke 1.0 km
09:47	32.1 km	LINKS halten (West) auf Kirchstrasse Teilstrecke 50 m
09:48	32.1 km	10 Bei Illighausen, Ost zurück zu Kirchstrasse Teilstrecke 50 m
09:48	32.2 km	LINKS abbiegen (Nordwest) auf Hauptstrasse Teilstrecke 0.8 km
09:49	33.0 km	Weiter GERADEAUS auf Hauptstrasse [Eige] Teilstrecke 0.2 km
09:50	33.2 km	Neuer Straßenname: Ab hier örtliche Straße(n) Teilstrecke 0.2 km
09:50	33.4 km	Neuer Straßenname: Ab hier Blatten [Platte] Teilstrecke 0.1 km
09:51	33.5 km	Neuer Straßenname: Ab hier Illighauserstrasse Teilstrecke 0.3 km
09:52	33.8 km	Neuer Straßenname: Ab hier Tempelgasse Teilstrecke 60 m
09:52	33.9 km	Neuer Straßenname: Ab hier Illighauserstrasse Teilstrecke 0.4 km
09:53	34.3 km	RECHTS abbiegen (Nord) auf Hauptstrasse Teilstrecke 0.8 km
09:55	35.0 km	11 Bei Lengwil, auf Hauptstrasse (Nord) bleiben Teilstrecke 0.2 km
09:55	35.2 km	LINKS abbiegen (West) auf Kreuzlingerstrasse Teilstrecke 0.5 km
09:56	35.7 km	Neuer Straßenname: Ab hier örtliche Straße(n) Teilstrecke 0.2 km
09:57	35.9 km	Neuer Straßenname: Ab hier Remisbergstrasse Teilstrecke 1.5 km
09:59	37.4 km	Im Kreisverkehr die Ausfahrt DRITTE in Richtung Egelsestrasse Teilstrecke 0.6 km
10:00	38.0 km	Im Kreisverkehr die Ausfahrt ZWEITE in Richtung Bärenstrasse Teilstrecke 0.2 km
10:00	38.2 km	12 Bei Kreuzlingen, auf Bärenstrasse (West) bleiben Teilstrecke 0.1 km
10:01	38.3 km	Im Kreisverkehr die Ausfahrt ERSTE in Richtung Bachstrasse Teilstrecke 0.3 km



10:01	38.5 km	Im Kreisverkehr die Ausfahrt ZWEITE in Richtung Unterseestrasse Teilstrecke 0.6 km
10:02	39.1 km	Im Kreisverkehr die Ausfahrt ERSTE in Richtung Konstanzerstrasse Teilstrecke 0.6 km
10:03	39.7 km	Im Kreisverkehr die Ausfahrt ZWEITE in Richtung 13 [Konstanzerstrasse] Teilstrecke 0.4 km
10:03	40.1 km	Im Kreisverkehr die Ausfahrt DRITTE in Richtung 13 [Tägerwilerstrasse] Teilstrecke 0.3 km
10:04	40.4 km	Im Kreisverkehr die Ausfahrt ERSTE in Richtung örtliche Straße(n) Teilstrecke 0.1 km
10:04	40.5 km	Im Kreisverkehr die Ausfahrt ERSTE in Richtung A7 Teilstrecke 0.7 km
10:05	41.3 km	Ankunft in Deutschland
10:05	41.3 km	Neuer Straßenname: Ab hier B33 Teilstrecke 4.9 km
10:09	46.2 km	LINKS abbiegen (Südwest) auf L221 Teilstrecke 2.5 km
10:12	48.6 km	Weiter GERADEAUS auf L221 [Pirminstraße] Teilstrecke 0.6 km
10:13	49.3 km	13 Bei Oberzell, auf L221 [Pirminstraße] (Nordwest) bleiben Teilstrecke 1.9 km
10:16	51.1 km	14 Bei Reichenau, auf L221 [Abt-Berno-Straße] (West) bleiben Teilstrecke 1.1 km
10:18	52.3 km	LINKS abbiegen (Süd) auf Niederzeller Straße Teilstrecke 60 m
10:19	52.4 km	15 Bei Niederzell, auf Niederzeller Straße (Süd) bleiben Teilstrecke 0.5 km
10:20	52.8 km	Weiter GERADEAUS auf örtliche Straße(n) Teilstrecke 60 m
10:20	52.9 km	Neuer Straßenname: Ab hier Zum Sandsee Teilstrecke 0.3 km
10:21	53.1 km	LINKS halten (Südost) auf Untere Rheinstraße Teilstrecke 0.7 km
10:23	53.8 km	RECHTS abbiegen (Süd) auf Stedigasse Teilstrecke 0.3 km
10:25	54.1 km	16 Bei Café und Restaurant Zur Schiffslände, Nord zurück zu Stedigasse Teilstrecke 0.3 km
10:26	54.4 km	RECHTS abbiegen (Ost) auf Untere Rheinstraße Teilstrecke 0.3 km
10:27	54.7 km	RECHTS halten (Südost) auf Obere Rheinstraße Teilstrecke 1.6 km
10:30	56.2 km	Neuer Straßenname: Ab hier Oberzeller Straße Teilstrecke 0.5 km



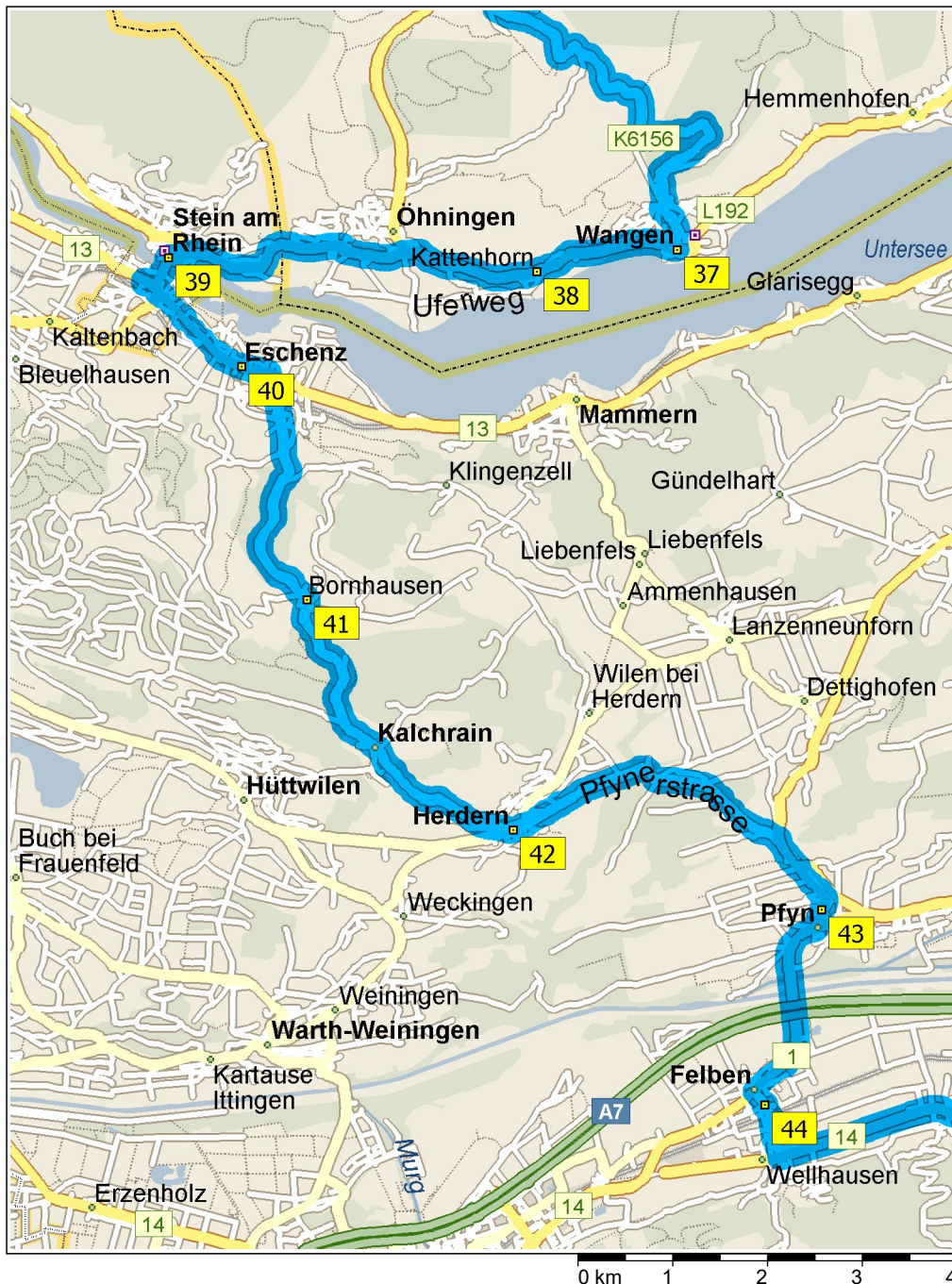
10:31	56.7 km	RECHTS abbiegen (Südost) auf L221 [Pirminstraße] Teilstrecke 60 m
10:32	56.8 km	17 Bei Oberzell, auf L221 [Pirminstraße] (Südost) bleiben Teilstrecke 0.6 km
10:33	57.4 km	Weiter GERADEAUS auf L221 Teilstrecke 2.5 km
10:36	59.9 km	LINKS abbiegen (West) auf B33 Teilstrecke 1.6 km Richtung B33 / Radolfzell / Singen
10:38	61.5 km	RECHTS abbiegen (Südost) auf L220 Teilstrecke 0.1 km Richtung Mainau / Gewerbegebiet Reichenau Waldsiedlung
10:38	61.6 km	18 Bei Waldsiedlung Reichenau, auf L220 (Ost) bleiben Teilstrecke 7.0 km
10:44	68.7 km	RECHTS abbiegen (Ost) auf Am Rathaus Teilstrecke 40 m
10:45	68.7 km	19 Bei Dettingen, Nord zurück zu Am Rathaus Teilstrecke 40 m
10:45	68.7 km	RECHTS abbiegen (Nord) auf L220 [Kapitän-Romer-Straße] Teilstrecke 0.3 km
10:46	69.0 km	LINKS abbiegen (West) auf L220 [Langenrainer Straße] Teilstrecke 8.5 km
10:53	77.5 km	20 Bei Liggeringen, auf L220 [Bodanrückstraße] (West) bleiben Teilstrecke 50 m
10:53	77.6 km	RECHTS abbiegen (West) auf K6100 [Dettelbachstraße] Teilstrecke 0.3 km
10:54	77.9 km	RECHTS halten (Nord) auf K6100 Teilstrecke 3.5 km
10:57	81.4 km	RECHTS abbiegen (Ost) auf K6101 Teilstrecke 1.2 km
10:59	82.6 km	LINKS halten (Nordost) auf K6101 [Vorderes Ried] Teilstrecke 0.1 km
10:59	82.8 km	21 Bei Bodman, auf K6101 [Vorderes Ried] (Nord) bleiben Teilstrecke 0.1 km
10:59	82.9 km	Im Kreisverkehr die Ausfahrt ZWEITE in Richtung K6101 Teilstrecke 0.9 km
11:00	83.8 km	LINKS halten (Nord) auf K6102 Teilstrecke 1.2 km
11:01	85.0 km	RECHTS abbiegen (Nordost) auf B34 [Riedstraße] Teilstrecke 0.2 km Richtung B34 / Stockach
11:02	85.2 km	LINKS abbiegen (Nord) auf B313 [Riedstraße] Teilstrecke 0.4 km Richtung B313 / Überlingen / Singen / Stockach / Stuttgart / Sigmaringen / Lindau



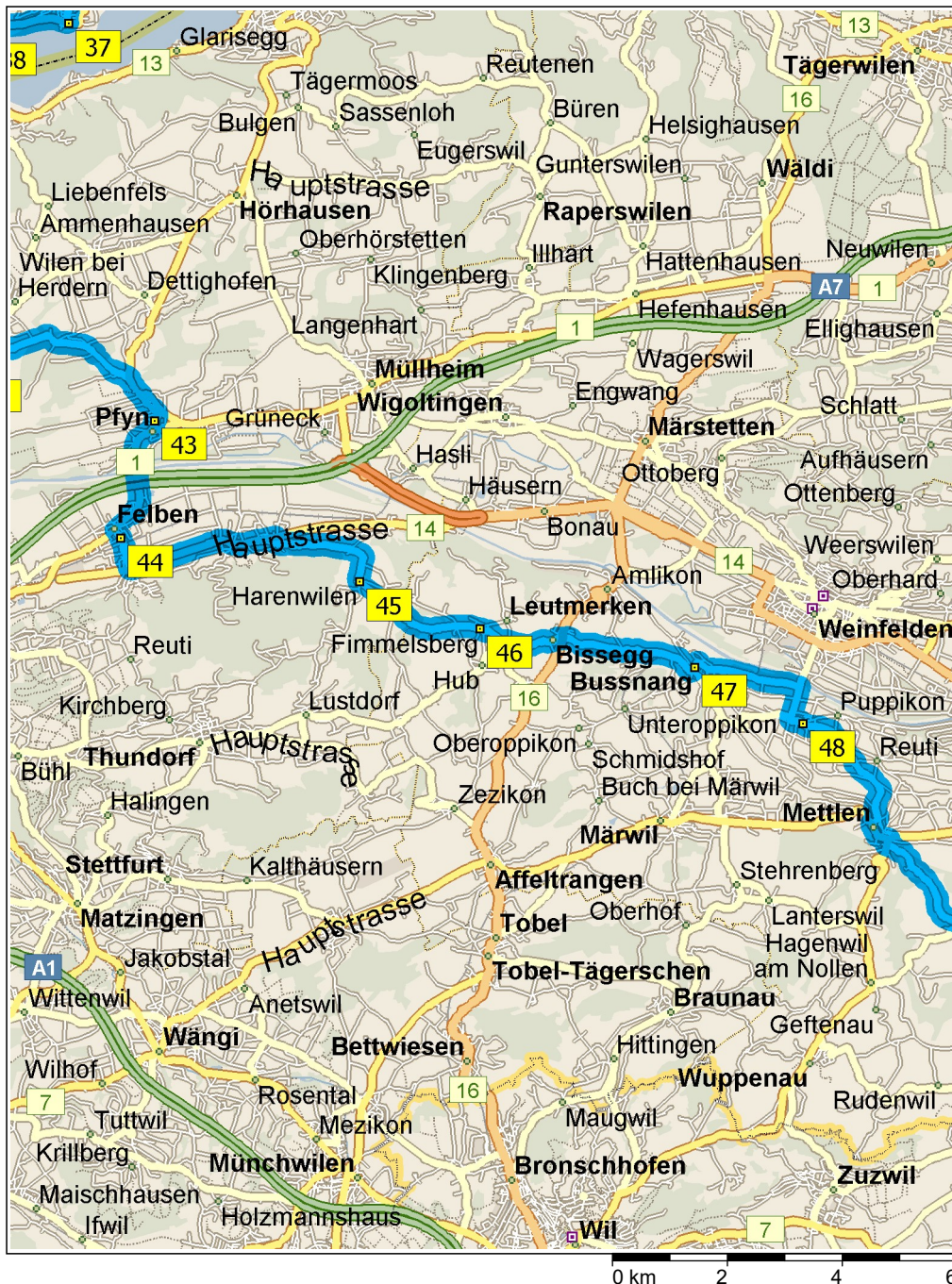
11:03	85.6 km	22 Bei Espasingen, auf B313 [Zielstraße] (West) bleiben Teilstrecke 3.2 km
11:05	88.8 km	Im Kreisverkehr die Ausfahrt DRITTE in Richtung B31 [Nenzinger Straße] Teilstrecke 1.7 km Richtung B31 / Donaueschingen / Engen
11:07	90.6 km	Im Kreisverkehr die Ausfahrt ERSTE in Richtung B31 [Stockacher Straße] Teilstrecke 1.2 km
11:08	91.8 km	23 Bei Orsingen-Nenzingen, auf B31 [Stockacher Straße] (Nordwest) bleiben Teilstrecke 5.2 km
11:13	97.0 km	LINKS abbiegen (Südwest) auf B31 [Hauptstraße] Teilstrecke 0.1 km Richtung B31 / Schloss Liebenstein / Donaueschingen / Engen
11:13	97.1 km	24 Bei Eigeltingen, auf B31 [Hauptstraße] (Südwest) bleiben Teilstrecke 3.6 km
11:16	100.8 km	25 Bei Aach, auf B31 [Hauptstraße] (Süd) bleiben Teilstrecke 0.6 km
11:17	101.4 km	LINKS abbiegen (Süd) auf Mühlhauser Straße Teilstrecke 30 m
11:17	101.4 km	26 Bei Gasthaus Löwen / Aach, Nordost zurück zu Mühlhauser Straße Teilstrecke 30 m
11:18	101.4 km	RECHTS abbiegen (Ost) auf B31 [Hauptstraße] Teilstrecke 70 m
11:18	101.5 km	RECHTS abbiegen (Süd) auf L189 [Singener Straße] Teilstrecke 2.9 km Richtung Singen / Volkertshausen
11:21	104.4 km	27 Bei Volkertshausen, auf L189 [Hauptstraße] (Süd) bleiben Teilstrecke 0.6 km
11:22	105.0 km	Im Kreisverkehr die Ausfahrt ZWEITE in Richtung L189 Teilstrecke 4.2 km
11:27	109.2 km	LINKS abbiegen (Ost) auf L223A [Böhringer Straße] Teilstrecke 1.7 km
11:29	110.8 km	Im Kreisverkehr die Ausfahrt ZWEITE in Richtung L223A Teilstrecke 1.8 km
11:30	112.7 km	LINKS abbiegen (Ost) auf B34 Teilstrecke 0.7 km
11:31	113.4 km	Weiter GERADEAUS auf L220 Teilstrecke 4.3 km
11:34	117.6 km	Im Kreisverkehr die Ausfahrt ERSTE in Richtung L192 [Zeppelinstraße] Teilstrecke 1.8 km
11:35	119.4 km	28 Bei Moos, auf L192 [Radolfzeller Straße] (Süd) bleiben Teilstrecke 2.5 km



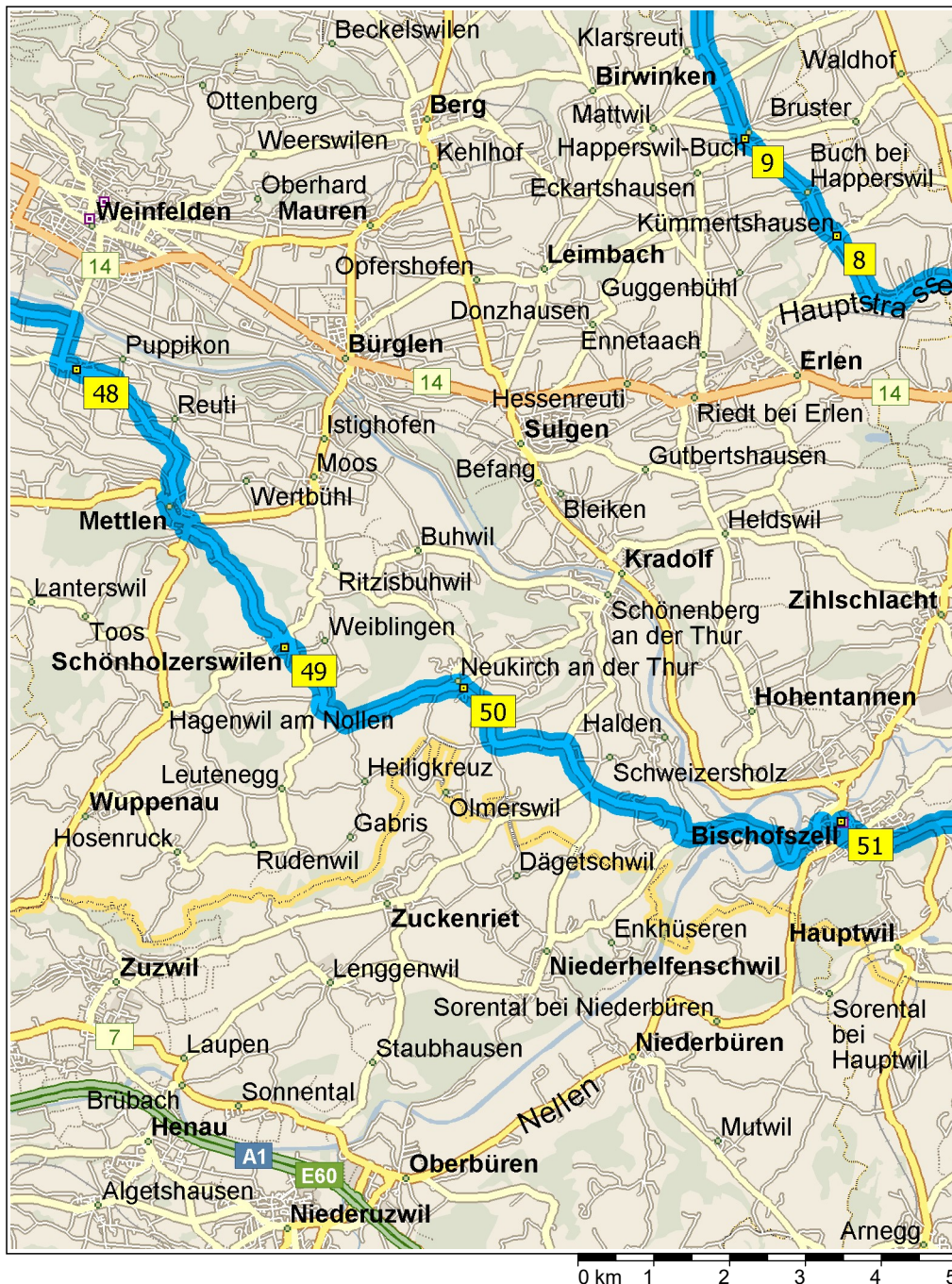
11:38	121.9 km	29	Bei Iznang, auf L192 [Hörstraße] (Ost) bleiben Teilstrecke 2.8 km
11:41	124.7 km	30	Bei Gundholzen, auf L192 [Hauptstraße] (Süd) bleiben Teilstrecke 0.8 km
11:42	125.6 km	31	Bei Gaienhofen/Horn, auf L192 [Hauptstraße] (Süd) bleiben Teilstrecke 1.7 km
11:44	127.3 km	32	Bei Gaienhofen, auf L192 [Hauptstraße] (Süd) bleiben Teilstrecke 90 m
11:44	127.4 km		RECHTS abbiegen (Nord) auf K6162 [Zur Hohenmarkt] Teilstrecke 0.4 km
11:45	127.8 km		Weiter GERADEAUS auf K6162 [Kreisstraße] Teilstrecke 0.8 km
11:46	128.6 km		Weiter GERADEAUS auf K6162 Teilstrecke 2.2 km
11:48	130.8 km		Weiter GERADEAUS auf K6162 [Hauptstraße] Teilstrecke 0.5 km
11:49	131.3 km	33	Bei Weiler, auf K6162 [Hauptstraße] (Nord) bleiben Teilstrecke 0.2 km
11:49	131.5 km		LINKS abbiegen (West) auf K6160 [Bankholzer Straße] Teilstrecke 1.5 km
11:51	133.0 km		Weiter GERADEAUS auf K6160 [Vordere Hörstraße] Teilstrecke 0.2 km
11:52	133.2 km		LINKS abbiegen (Süd) auf L193 [Schienenbergstraße] Teilstrecke 0.2 km
11:52	133.5 km	34	Bei Bankholzen, auf L193 [Schienenbergstraße] (Südwest) bleiben Teilstrecke 4.0 km
11:56	137.4 km	35	Bei Schiener Berg, auf L193 (Süd) bleiben Teilstrecke 1.1 km
11:57	138.6 km		LINKS abbiegen (Ost) auf K6156 [Kirchstraße] Teilstrecke 0.1 km
11:57	138.7 km	36	Bei Schienen, auf K6156 [Kirchstraße] (Süd) bleiben Teilstrecke 0.4 km
11:58	139.1 km		RECHTS halten (Südost) auf K6156 Teilstrecke 1.6 km
11:59	140.7 km		Weiter GERADEAUS auf K6156 [Obersalenhof] Teilstrecke 1.3 km
12:00	142.0 km		LINKS halten (Süd) auf K6156 [Ziegelhof] Teilstrecke 1.6 km
12:01	143.6 km		Weiter GERADEAUS auf K6156 Teilstrecke 60 m
12:01	143.7 km		Weiter GERADEAUS auf K6156 [Zum Schienenberg] Teilstrecke 0.3 km



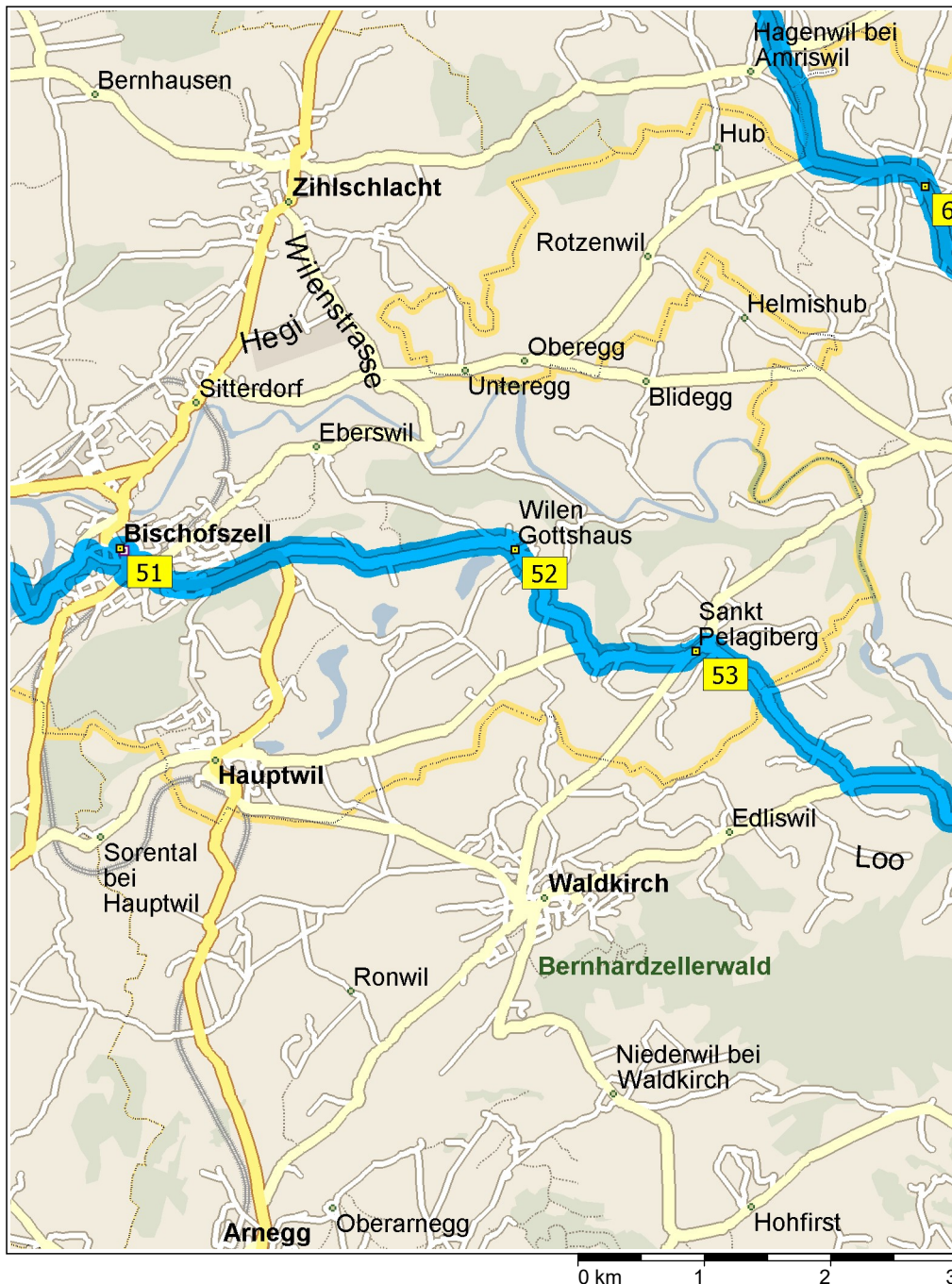
12:02	143.9 km	LINKS halten (Süd) auf K6156 Teilstrecke 50 m
12:02	144.0 km	RECHTS halten (Südost) auf K6156 [Zum Schienerberg] Teilstrecke 0.4 km
12:03	144.4 km	LINKS abbiegen (Ost) auf L192 [Hauptstraße] Teilstrecke 30 m
12:03	144.4 km	37 Bei Wangen, West zurück zu L192 [Hauptstraße] Teilstrecke 1.6 km
12:05	146.0 km	38 Bei Kattenhorn, auf L192 [Wangener Straße] (West) bleiben Teilstrecke 2.8 km
12:08	148.8 km	Ankunft in Schweiz
12:08	148.8 km	Neuer Straßenname: Ab hier Oehningerstrasse Teilstrecke 1.2 km
12:10	150.1 km	Neuer Straßenname: Ab hier Chirrhofplatz Teilstrecke 0.1 km
12:10	150.2 km	39 Bei Stein am Rhein, LINKS halten (Südwest) auf Rhigass Teilstrecke 70 m
12:10	150.3 km	Neuer Straßenname: Ab hier Charregass Teilstrecke 0.3 km
12:11	150.6 km	RECHTS halten (West) auf 13 [Wagenhauserstrasse] Teilstrecke 0.2 km
12:11	150.8 km	Im Kreisverkehr die Ausfahrt ZWEITE in Richtung 13 [Eschenzerstrasse] Teilstrecke 1.3 km
12:13	152.1 km	40 Bei Eschenz1, auf 13 [Hauptstrasse] (Ost) bleiben Teilstrecke 0.3 km
12:13	152.4 km	RECHTS abbiegen (Süd) auf Frauenfelderstrasse Teilstrecke 2.8 km
12:17	155.2 km	41 Bei Bornhausen, auf Frauenfelderstrasse (Süd) bleiben Teilstrecke 2.2 km
12:18	157.4 km	Neuer Straßenname: Ab hier Kalchrainstrasse Teilstrecke 1.5 km
12:20	158.9 km	LINKS halten (Ost) auf Frauenfelderstrasse Teilstrecke 40 m
12:21	158.9 km	42 Bei Herdern, auf Frauenfelderstrasse (Ost) bleiben Teilstrecke 0.1 km
12:21	159.1 km	Neuer Straßenname: Ab hier Pfynerstrasse Teilstrecke 3.1 km
12:24	162.2 km	RECHTS halten (Süd) auf Steckbornstrasse Teilstrecke 0.9 km
12:26	163.1 km	43 Bei Pfyner, auf Steckbornstrasse (Süd) bleiben Teilstrecke 0.2 km
12:26	163.3 km	RECHTS halten (West) auf 1 [Hauptstrasse] Teilstrecke 2.1 km
12:29	165.4 km	LINKS abbiegen (Südost) auf Bahnhofstrasse Teilstrecke 0.2 km



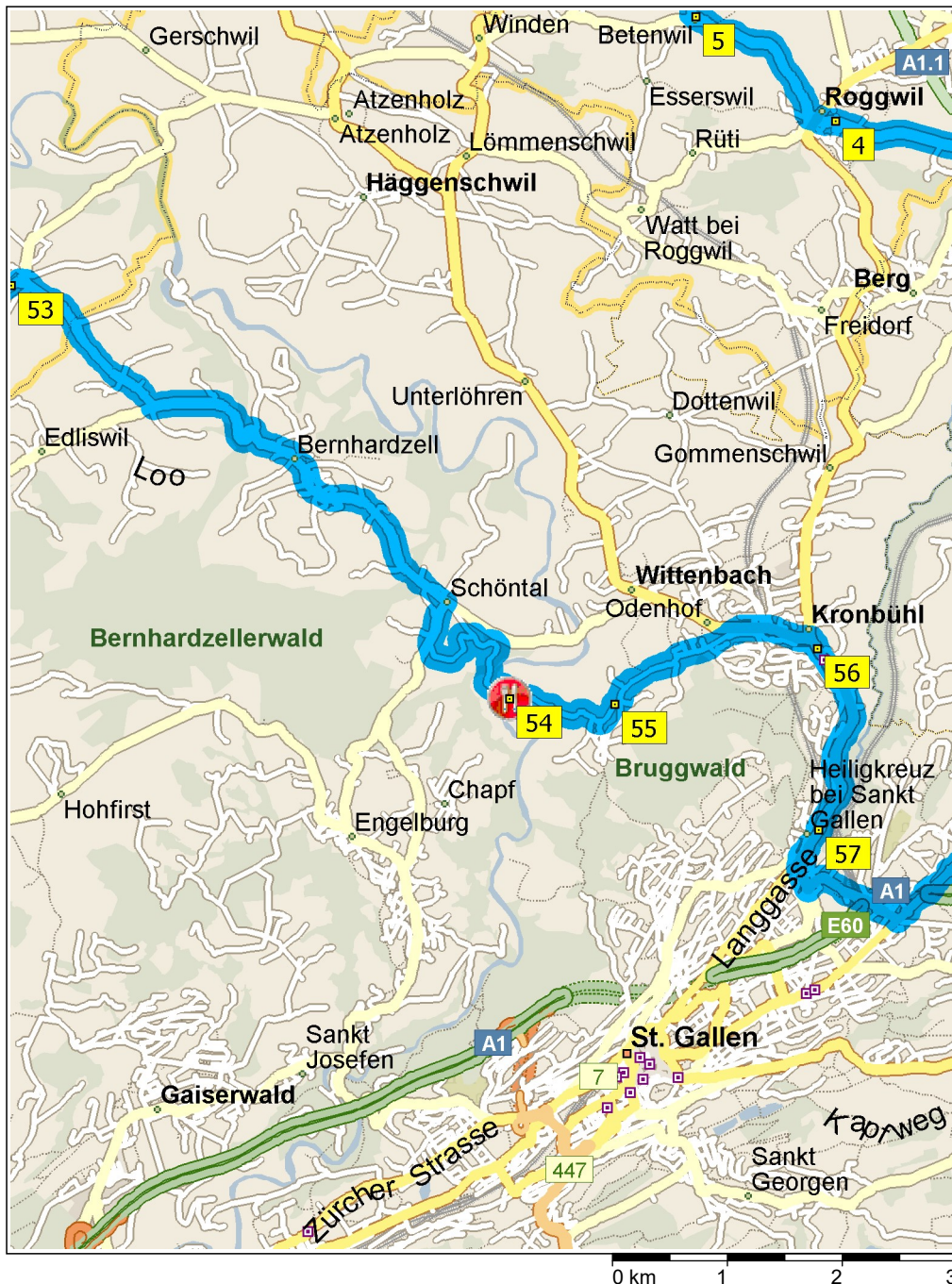
12:29	165.6 km	44 Bei Felben, auf Bahnhofstrasse (Süd) bleiben Teilstrecke 0.6 km
12:30	166.2 km	LINKS abbiegen (Ost) auf 14 [Weinfelderstrasse] Teilstrecke 2.7 km
12:34	168.8 km	RECHTS abbiegen (Süd) auf Geigenhofstrasse Teilstrecke 1.4 km
12:36	170.3 km	Weiter GERADEAUS auf Geigenhof Teilstrecke 0.4 km
12:37	170.7 km	Weiter GERADEAUS auf örtliche Straße(n) Teilstrecke 0.3 km
12:37	170.9 km	Neuer Straßenname: Ab hier Burgstrasse Teilstrecke 40 m
12:38	171.0 km	45 Bei Harenwil, auf Burgstrasse (Ost) bleiben Teilstrecke 1.0 km
12:39	172.0 km	Neuer Straßenname: Ab hier örtliche Straße(n) Teilstrecke 0.6 km
12:40	172.6 km	LINKS halten (Ost) auf Hüttlingerstrasse [Holzhof] Teilstrecke 0.4 km
12:41	173.0 km	Weiter GERADEAUS auf Hüttlingerstrasse [Weierhaus] Teilstrecke 0.3 km
12:41	173.3 km	Weiter GERADEAUS auf Hüttlingerstrasse Teilstrecke 0.1 km
12:41	173.4 km	46 Bei Fimmelsberg, auf Hüttlingerstrasse (Ost) bleiben Teilstrecke 0.2 km
12:41	173.6 km	Weiter GERADEAUS auf örtliche Straße(n) Teilstrecke 0.3 km
12:42	173.9 km	LINKS abbiegen (Ost) auf Frauenfelderstrasse [Kreuz] Teilstrecke 0.1 km
12:42	174.0 km	Weiter GERADEAUS auf Frauenfelderstrasse Teilstrecke 1.0 km
12:44	175.0 km	Neuer Straßenname: Ab hier örtliche Straße(n) Teilstrecke 1.1 km
12:45	176.1 km	Weiter GERADEAUS auf Weinfelderstrasse Teilstrecke 0.5 km
12:46	176.6 km	Neuer Straßenname: Ab hier örtliche Straße(n) Teilstrecke 0.7 km
12:47	177.2 km	Neuer Straßenname: Ab hier Hauptstrasse Teilstrecke 0.3 km
12:48	177.5 km	47 Bei Bussnang, auf Hauptstrasse (Nordost) bleiben Teilstrecke 2.0 km
12:50	179.5 km	RECHTS abbiegen (Süd) auf Weinfelderstrasse Teilstrecke 0.6 km
12:51	180.0 km	Neuer Straßenname: Ab hier Mettlenstrasse Teilstrecke 0.3 km
12:52	180.3 km	48 Bei Rothenhausen, auf Mettlenstrasse (Ost) bleiben Teilstrecke 0.8 km



12:53	181.1 km	Weiter GERADEAUS auf örtliche Straße(n) Teilstrecke 0.9 km
12:54	182.0 km	Weiter GERADEAUS auf Weinfelderstrasse Teilstrecke 0.9 km
12:56	182.9 km	LINKS abbiegen (Süd) auf Hauptstrasse Teilstrecke 0.4 km
12:57	183.3 km	RECHTS abbiegen (Südwest) auf Wilerstrasse und dann sofort LINKS abbiegen (Ost) auf Schönholzerswilerstrasse Teilstrecke 1.0 km
12:58	184.3 km	Neuer Straßenname: Ab hier Mettlenstrasse Teilstrecke 1.1 km
13:00	185.5 km	LINKS abbiegen (Ost) auf Hagenwilerstrasse und anschließend sofort RECHTS abbiegen (Süd) auf Oberdorfstrasse Teilstrecke 0.1 km
13:01	185.6 km	49 Bei Schönholzerswilen, auf Oberdorfstrasse (Ost) bleiben Teilstrecke 1.0 km
13:02	186.6 km	Neuer Straßenname: Ab hier örtliche Straße(n) Teilstrecke 60 m
13:03	186.6 km	Neuer Straßenname: Ab hier Buchen Teilstrecke 0.2 km
13:04	186.8 km	Neuer Straßenname: Ab hier örtliche Straße(n) Teilstrecke 0.2 km
13:04	187.1 km	LINKS halten (Ost) auf örtliche Straße(n) Teilstrecke 0.6 km
13:05	187.7 km	Neuer Straßenname: Ab hier Brandschaft Teilstrecke 0.8 km
13:06	188.4 km	Neuer Straßenname: Ab hier Kirchstrasse Teilstrecke 0.3 km
13:07	188.7 km	RECHTS abbiegen (Südost) auf Käsereistrasse Teilstrecke 60 m
13:07	188.8 km	50 Bei Neukirch an der Thur, auf Käsereistrasse (Ost) bleiben Teilstrecke 0.3 km
13:08	189.1 km	Neuer Straßenname: Ab hier örtliche Straße(n) Teilstrecke 0.2 km
13:08	189.3 km	Neuer Straßenname: Ab hier Kenzenaustrasse Teilstrecke 1.4 km
13:10	190.7 km	RECHTS halten (Südost) auf Schweizersholzstrasse Teilstrecke 3.0 km
13:13	193.6 km	Neuer Straßenname: Ab hier Thurfeldstrasse Teilstrecke 0.8 km
13:15	194.5 km	Neuer Straßenname: Ab hier Thurbruggstrasse Teilstrecke 0.3 km
13:15	194.8 km	RECHTS abbiegen, um auf Thurbruggstrasse zu bleiben> Teilstrecke 0.4 km
13:16	195.2 km	RECHTS halten (Südost) auf Kirchgasse Teilstrecke 0.3 km
13:17	195.5 km	LINKS abbiegen (Nord) auf Bahnhofstrasse Teilstrecke 60 m
13:18	195.6 km	Neuer Straßenname: Ab hier Grubplatz Teilstrecke 30 m
13:18	195.6 km	Neuer Straßenname: Ab hier Grabenstrasse Teilstrecke 60 m



13:18	195.7 km	51 Bei Bischofszell, Ost zurück zu Grabenstrasse Teilstrecke 60 m
13:18	195.7 km	Neuer Straßenname: Ab hier Grubplatz Teilstrecke 30 m
13:18	195.8 km	Neuer Straßenname: Ab hier Bahnhofstrasse Teilstrecke 0.1 km
13:18	195.9 km	Im Kreisverkehr die Ausfahrt DRITTE in Richtung Poststrasse Teilstrecke 0.1 km
13:18	196.1 km	Neuer Straßenname: Ab hier Hechtplatz Teilstrecke 50 m
13:19	196.1 km	Neuer Straßenname: Ab hier Steigstrasse Teilstrecke 0.5 km
13:19	196.6 km	Neuer Straßenname: Ab hier örtliche Straße(n) Teilstrecke 0.6 km
13:20	197.2 km	LINKS abbiegen (Nordost) auf örtliche Straße(n) Teilstrecke 0.6 km
13:20	197.9 km	Neuer Straßenname: Ab hier Rütihof Teilstrecke 0.3 km
13:21	198.2 km	Neuer Straßenname: Ab hier örtliche Straße(n) Teilstrecke 0.7 km
13:22	198.9 km	Neuer Straßenname: Ab hier Horb Teilstrecke 0.3 km
13:23	199.2 km	Weiter GERADEAUS auf örtliche Straße(n) Teilstrecke 30 m
13:24	199.2 km	Neuer Straßenname: Ab hier Hauptstrasse Teilstrecke 50 m
13:24	199.2 km	52 Bei Wilen Gottshaus, auf Hauptstrasse (Südost) bleiben Teilstrecke 0.3 km
13:25	199.5 km	Neuer Straßenname: Ab hier örtliche Straße(n) Teilstrecke 0.2 km
13:25	199.7 km	Neuer Straßenname: Ab hier Schweizershaus Teilstrecke 0.4 km
13:26	200.1 km	Neuer Straßenname: Ab hier Hoferberg Teilstrecke 0.2 km
13:27	200.3 km	Weiter GERADEAUS auf Lauften Teilstrecke 0.2 km
13:27	200.5 km	LINKS halten (Ost) auf örtliche Straße(n) Teilstrecke 0.1 km
13:28	200.6 km	Neuer Straßenname: Ab hier Mollishaus Teilstrecke 0.1 km
13:29	200.7 km	Weiter GERADEAUS auf örtliche Straße(n) Teilstrecke 0.5 km
13:30	201.2 km	LINKS abbiegen (Nordost) auf örtliche Straße(n) Teilstrecke 20 m
13:30	201.2 km	Neuer Straßenname: Ab hier Trön Teilstrecke 80 m
13:30	201.3 km	53 Bei Sankt Pelagiberg, auf Trön (Ost) bleiben Teilstrecke 0.2 km
13:31	201.5 km	Neuer Straßenname: Ab hier örtliche Straße(n) Teilstrecke 20 m
13:31	201.5 km	Weiter GERADEAUS auf Hasum Teilstrecke 0.5 km
13:32	202.0 km	Neuer Straßenname: Ab hier örtliche Straße(n) Teilstrecke 0.8 km



13:33	202.9 km	RECHTS halten (Südost) auf örtliche Straße(n) Teilstrecke 0.2 km
13:33	203.1 km	LINKS abbiegen (Ost) auf örtliche Straße(n) Teilstrecke 0.8 km
13:34	203.9 km	Neuer Straßenname: Ab hier Sankt Gallerstrasse Teilstrecke 1.6 km
13:37	205.5 km	Neuer Straßenname: Ab hier Engi [Sankt Gallerstrasse] Teilstrecke 0.1 km
13:37	205.6 km	Neuer Straßenname: Ab hier Sankt Gallerstrasse Teilstrecke 0.6 km
13:39	206.1 km	Weiter GERADEAUS auf örtliche Straße(n) Teilstrecke 0.3 km
13:39	206.4 km	Weiter GERADEAUS auf Schöntal Teilstrecke 0.2 km
13:40	206.6 km	RECHTS abbiegen, um auf Schöntal zu bleiben> Teilstrecke 0.1 km
13:40	206.7 km	Weiter GERADEAUS auf örtliche Straße(n) Teilstrecke 0.3 km
13:41	207.0 km	LINKS halten (Süd) auf örtliche Straße(n) Teilstrecke 0.7 km
13:41	207.7 km	RECHTS halten (Südost) auf örtliche Straße(n) Teilstrecke 0.9 km
13:42	208.5 km	Neuer Straßenname: Ab hier Erlenholz Teilstrecke 40 m
13:43	208.6 km	54 Bei Restaurant Erlenholz / Wittenbach, auf Erlenholz (Ost) bleiben Teilstrecke 40 m
13:43	208.6 km	Neuer Straßenname: Ab hier örtliche Straße(n) Teilstrecke 0.7 km
13:44	209.3 km	Neuer Straßenname: Ab hier Erlenholzstrasse Teilstrecke 0.3 km
13:45	209.7 km	55 Bei Wilen, auf Erlenholzstrasse (Ost) bleiben Teilstrecke 60 m
13:45	209.7 km	LINKS abbiegen (Nord) auf Erlacker Teilstrecke 0.1 km
13:46	209.8 km	Neuer Straßenname: Ab hier Erlackerstrasse Teilstrecke 1.1 km
13:48	211.0 km	Im Kreisverkehr die Ausfahrt ERSTE in Richtung Romanshonerstrasse Teilstrecke 0.6 km
13:49	211.6 km	Neuer Straßenname: Ab hier Sankt Gallerstrasse Teilstrecke 0.1 km
13:49	211.7 km	56 Bei Kronbühl, auf Sankt Gallerstrasse (Südost) bleiben Teilstrecke 0.8 km
13:50	212.6 km	Neuer Straßenname: Ab hier Langgasse Teilstrecke 0.9 km
13:51	213.5 km	57 Bei Heiligkreuz bei Sankt Gallen, auf Langgasse (Südwest) bleiben Teilstrecke 0.3 km
13:52	213.7 km	LINKS abbiegen (Ost) auf Kolumbanstrasse Teilstrecke 0.1 km



13:52	213.9 km	LINKS halten (Süd) auf Heiligkreuzstrasse Teilstrecke 0.2 km
13:52	214.0 km	Neuer Straßenname: Ab hier Lukasstrasse Teilstrecke 0.9 km
13:54	215.0 km	LINKS abbiegen (Nordost) auf 7 [Rorschacher Strasse] Teilstrecke 0.9 km
13:55	215.8 km	RECHTS abbiegen (Südost) auf Schönbüelstrasse Teilstrecke 0.6 km
13:56	216.4 km	LINKS abbiegen (Nordost) auf Martinsbruggstrasse Teilstrecke 1.6 km
13:57	218.0 km	Neuer Straßenname: Ab hier örtliche Straße(n) Teilstrecke 4.1 km
14:00	222.1 km	Neuer Straßenname: Ab hier Sankt Gallerstrasse Teilstrecke 0.8 km
14:01	222.9 km	58 Bei Eggersriet, Neuer Straßenname: Ab hier Heidenerstrasse Teilstrecke 0.7 km
14:02	223.6 km	Neuer Straßenname: Ab hier örtliche Straße(n) Teilstrecke 0.6 km
14:03	224.2 km	Neuer Straßenname: Ab hier Riemen Teilstrecke 0.1 km
14:03	224.3 km	Weiter GERADEAUS auf örtliche Straße(n) Teilstrecke 0.3 km
14:03	224.6 km	Neuer Straßenname: Ab hier Halten Teilstrecke 0.4 km
14:04	225.0 km	Weiter GERADEAUS auf örtliche Straße(n) Teilstrecke 0.2 km
14:04	225.2 km	Neuer Straßenname: Ab hier Unterlenden Teilstrecke 0.1 km
14:04	225.3 km	Neuer Straßenname: Ab hier Befang Teilstrecke 0.3 km
14:04	225.6 km	Weiter GERADEAUS auf örtliche Straße(n) Teilstrecke 90 m
14:04	225.7 km	Weiter GERADEAUS auf Dorf Teilstrecke 0.8 km
14:05	226.4 km	Weiter GERADEAUS auf örtliche Straße(n) Teilstrecke 90 m
14:06	226.5 km	Neuer Straßenname: Ab hier Ebni Teilstrecke 0.7 km
14:06	227.2 km	Neuer Straßenname: Ab hier örtliche Straße(n) Teilstrecke 0.2 km
14:06	227.4 km	Neuer Straßenname: Ab hier Gruberstrasse Teilstrecke 0.5 km
14:07	227.9 km	Neuer Straßenname: Ab hier Lindenplatz Teilstrecke 0.1 km
14:07	228.0 km	Neuer Straßenname: Ab hier Poststrasse Teilstrecke 0.2 km
14:08	228.2 km	RECHTS halten (Süd) auf Werdstrasse Teilstrecke 40 m
14:08	228.2 km	59 Bei Heiden, auf Werdstrasse (Südwest) bleiben Teilstrecke 0.1 km
14:08	228.4 km	LINKS abbiegen (Südost) auf Asylstrasse Teilstrecke 0.3 km



14:08	228.7 km	Neuer Straßenname: Ab hier Obereggerstrasse Teilstrecke 1.4 km
14:10	230.1 km	LINKS halten (Süd) auf örtliche Straße(n) Teilstrecke 70 m
14:10	230.1 km	Neuer Straßenname: Ab hier Rutlenstrasse Teilstrecke 1.4 km
14:11	231.5 km	Neuer Straßenname: Ab hier Dorfstrasse Teilstrecke 50 m
14:11	231.6 km	60 Bei Oberegg, auf Dorfstrasse (Ost) bleiben Teilstrecke 0.2 km
14:12	231.8 km	Neuer Straßenname: Ab hier Unterdorfstrasse Teilstrecke 0.3 km
14:12	232.1 km	Neuer Straßenname: Ab hier Städeli Teilstrecke 0.2 km
14:12	232.3 km	Neuer Straßenname: Ab hier Schachen Teilstrecke 0.5 km
14:13	232.7 km	Neuer Straßenname: Ab hier Bildtöbeli Teilstrecke 50 m
14:13	232.8 km	Neuer Straßenname: Ab hier örtliche Straße(n) Teilstrecke 0.5 km
14:13	233.3 km	Neuer Straßenname: Ab hier Gehrn Teilstrecke 0.5 km
14:14	233.7 km	Neuer Straßenname: Ab hier örtliche Straße(n) Teilstrecke 0.1 km
14:14	233.9 km	Weiter GERADEAUS auf Schachen-Reute Teilstrecke 0.1 km
14:14	234.0 km	Neuer Straßenname: Ab hier Hinterdorf [Schachen-Reute] Teilstrecke 40 m
14:14	234.0 km	RECHTS halten (Ost) auf Heidenerstrasse Teilstrecke 0.9 km
14:15	234.9 km	Weiter GERADEAUS auf Heidenerstrasse [Steingacht] Teilstrecke 0.4 km
14:15	235.3 km	61 Bei Bellevue (Knollhausen), auf Heidenerstrasse [Knollhausen] (Süd) bleiben Teilstrecke 0.2 km
14:16	235.5 km	RECHTS halten (Südwest) auf Heidenerstrasse Teilstrecke 1.4 km
14:17	237.0 km	Weiter GERADEAUS auf Heidenerstrasse [Mohren] Teilstrecke 0.7 km
14:18	237.7 km	Weiter GERADEAUS auf Heidenerstrasse [Lautern] Teilstrecke 0.3 km
14:18	238.0 km	LINKS abbiegen (Südost) auf Bergstrasse [Lautern] Teilstrecke 0.5 km
14:19	238.4 km	Weiter GERADEAUS auf Bergstrasse Teilstrecke 1.8 km
14:21	240.2 km	RECHTS halten (Südwest) auf Alte Landstrasse und anschließend sofort LINKS abbiegen (Süd) auf Bahnhofstrasse [Bergstrasse] Teilstrecke 0.1 km
14:22	240.3 km	62 Ankunft Rebstein

Reiseübersicht

Gesamte Reisekosten	CHF 20.54
Entfernung	240.3 Kilometer
Reisedauer	5 Stunden, 22 Minuten
Fahrzeit	5 Stunden, 22 Minuten
Entfernung (Luftlinie) zwischen allen Haltepunkten	191.1 Kilometer

Streckenabschnittdetails

Von	Nach	Methode	Entfernung	Fahrzeit
Strandbad Rorschach	Horn	Schnellste	3.6 Kilometer	4 Minuten
Horn	Steinach	Schnellste	2.0 Kilometer	2 Minuten
Steinach	Roggwil	Schnellste	4.1 Kilometer	6 Minuten
Roggwil	Betenwil	Schnellste	1.7 Kilometer	3 Minuten
Betenwil	Muolen	Schnellste	6.1 Kilometer	8 Minuten
Muolen	Oberaach	Schnellste	6.8 Kilometer	7 Minuten
Oberaach	Kümmertshausen	Schnellste	2.7 Kilometer	5 Minuten
Kümmertshausen	Happerswil-Buch	Schnellste	1.8 Kilometer	3 Minuten
Happerswil-Buch	Illighausen	Schnellste	3.3 Kilometer	5 Minuten
Illighausen	Lengwil	Schnellste	2.9 Kilometer	7 Minuten
Lengwil	Kreuzlingen	Schnellste	3.1 Kilometer	5 Minuten
Kreuzlingen	Oberzell	Schnellste	11.1 Kilometer	12 Minuten
Oberzell	Reichenau	Schnellste	1.9 Kilometer	3 Minuten
Reichenau	Niederzell	Schnellste	1.2 Kilometer	2 Minuten
Niederzell	Café und Restaurant Zur Schiffsl...	Schnellste	1.8 Kilometer	5 Minuten
Café und Restaurant Zur Schiffsl...	Oberzell	Schnellste	2.7 Kilometer	7 Minuten
Oberzell	Waldsiedlung Reichenau	Schnellste	4.8 Kilometer	5 Minuten
Waldsiedlung Reichenau	Dettingen	Schnellste	7.1 Kilometer	7 Minuten
Dettingen	Liggeringen	Schnellste	8.9 Kilometer	8 Minuten
Liggeringen	Bodman	Schnellste	5.2 Kilometer	5 Minuten
Bodman	Espasingen	Schnellste	2.9 Kilometer	3 Minuten
Espasingen	Orsingen-Nenzingen	Schnellste	6.2 Kilometer	5 Minuten
Orsingen-Nenzingen	Eigeltingen	Schnellste	5.4 Kilometer	4 Minuten
Eigeltingen	Aach	Schnellste	3.6 Kilometer	3 Minuten
Aach	Gasthaus Löwen / Aach	Schnellste	0.6 Kilometer	1 Minute
Gasthaus Löwen / Aach	Volkertshausen	Schnellste	3.0 Kilometer	3 Minuten
Volkertshausen	Moos	Schnellste	15.1 Kilometer	14 Minuten
Moos	Iznang	Schnellste	2.5 Kilometer	2 Minuten
Iznang	Gundholzen	Schnellste	2.8 Kilometer	2 Minuten
Gundholzen	Gaienhofen/Horn	Schnellste	0.8 Kilometer	1 Minute
Gaienhofen/Horn	Gaienhofen	Schnellste	1.7 Kilometer	1 Minute
Gaienhofen	Weiler	Schnellste	4.0 Kilometer	5 Minuten
Weiler	Bankholzen	Schnellste	2.2 Kilometer	3 Minuten
Bankholzen	Schiener Berg	Schnellste	4.0 Kilometer	3 Minuten
Schiener Berg	Schienen	Schnellste	1.3 Kilometer	1 Minute
Schienen	Wangen	Schnellste	5.7 Kilometer	5 Minuten
Wangen	Kattenhorn	Schnellste	1.6 Kilometer	1 Minute
Kattenhorn	Stein am Rhein	Schnellste	4.2 Kilometer	5 Minuten
Stein am Rhein	Eschenz1	Schnellste	1.9 Kilometer	2 Minuten
Eschenz1	Bornhausen	Schnellste	3.1 Kilometer	3 Minuten
Bornhausen	Herdern	Schnellste	3.8 Kilometer	4 Minuten
Herdern	Pfyn	Schnellste	4.2 Kilometer	5 Minuten

Entfernung je Land/Provinz

Bundesland/Provinz	Entfernung	Fahrzeit
Deutschland	107.6 Kilometer	2 Stunden, 3 Minuten
Schweiz	132.8 Kilometer	3 Stunden, 19 Minuten