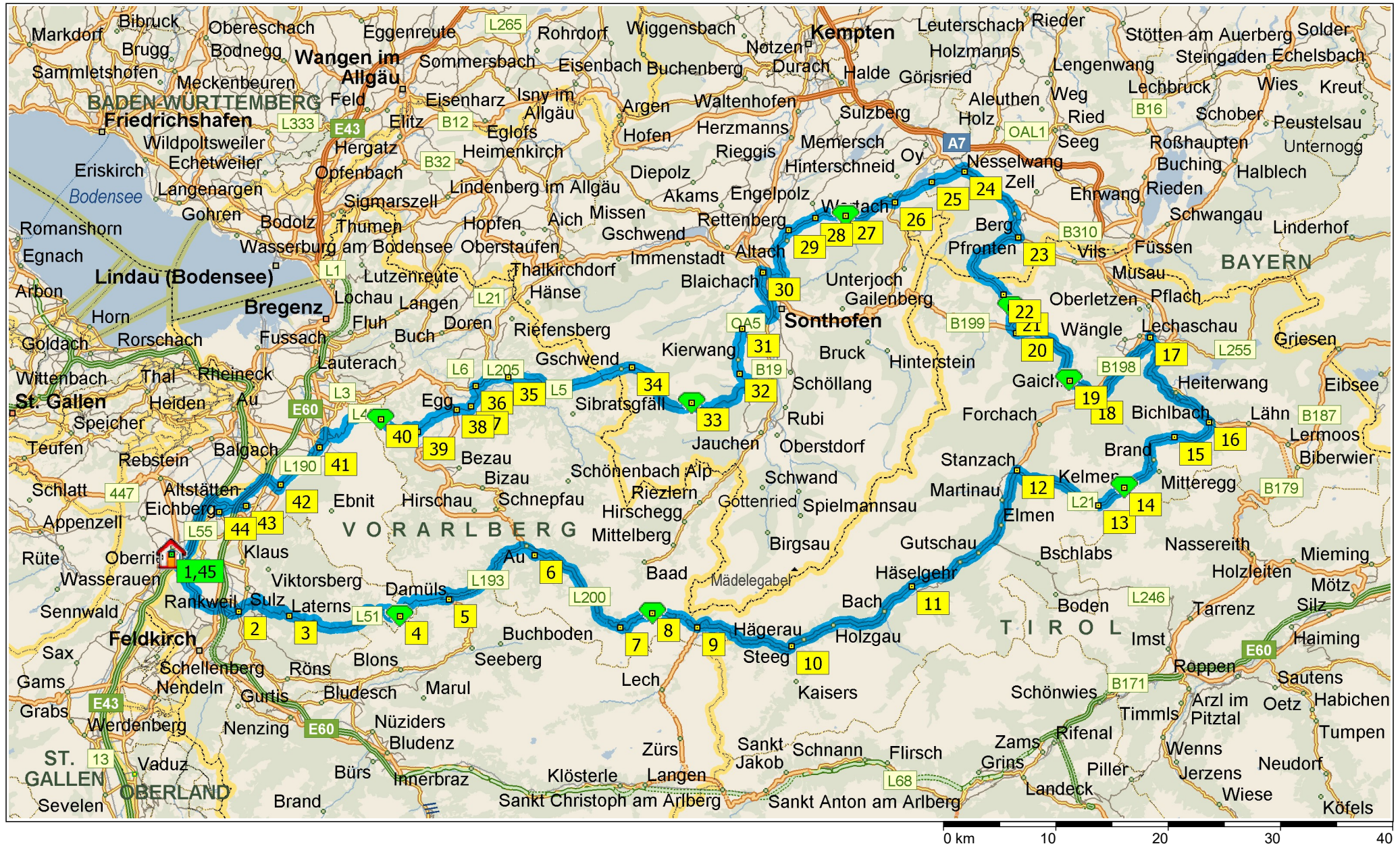
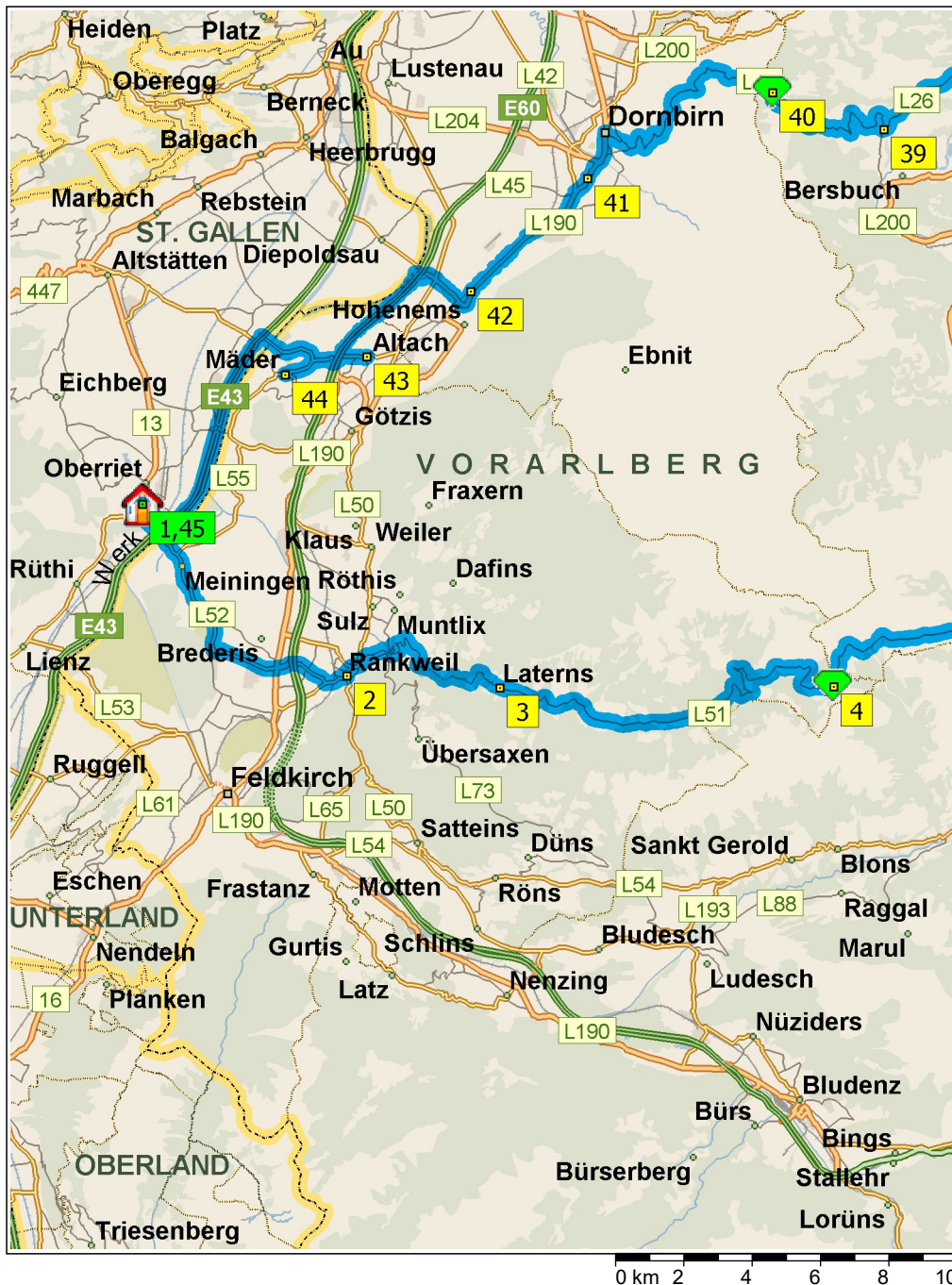


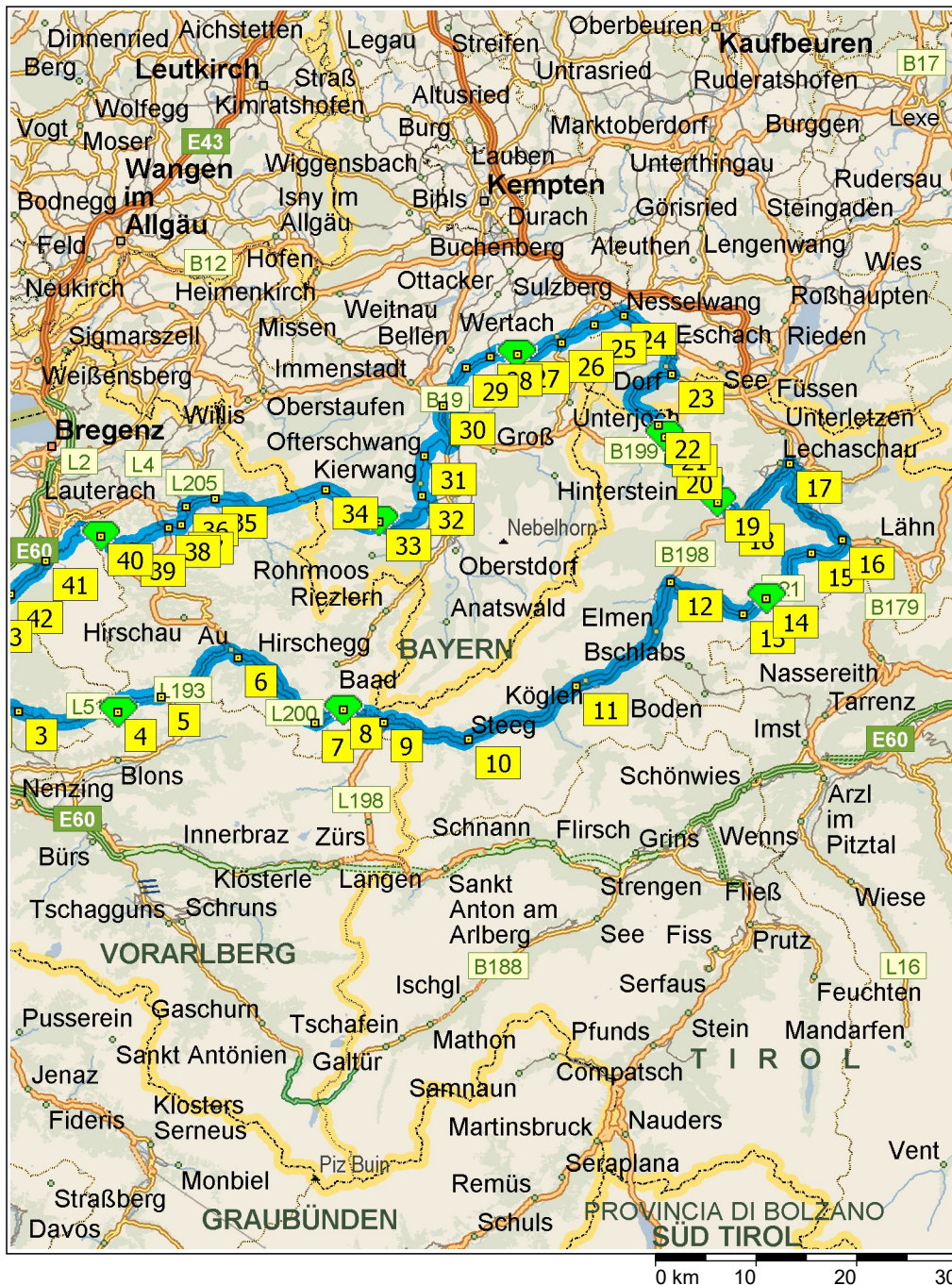
Lechtal-Namlos-Riedbergpass

312.9 Kilometer; 5 Stunden, 25 Minuten





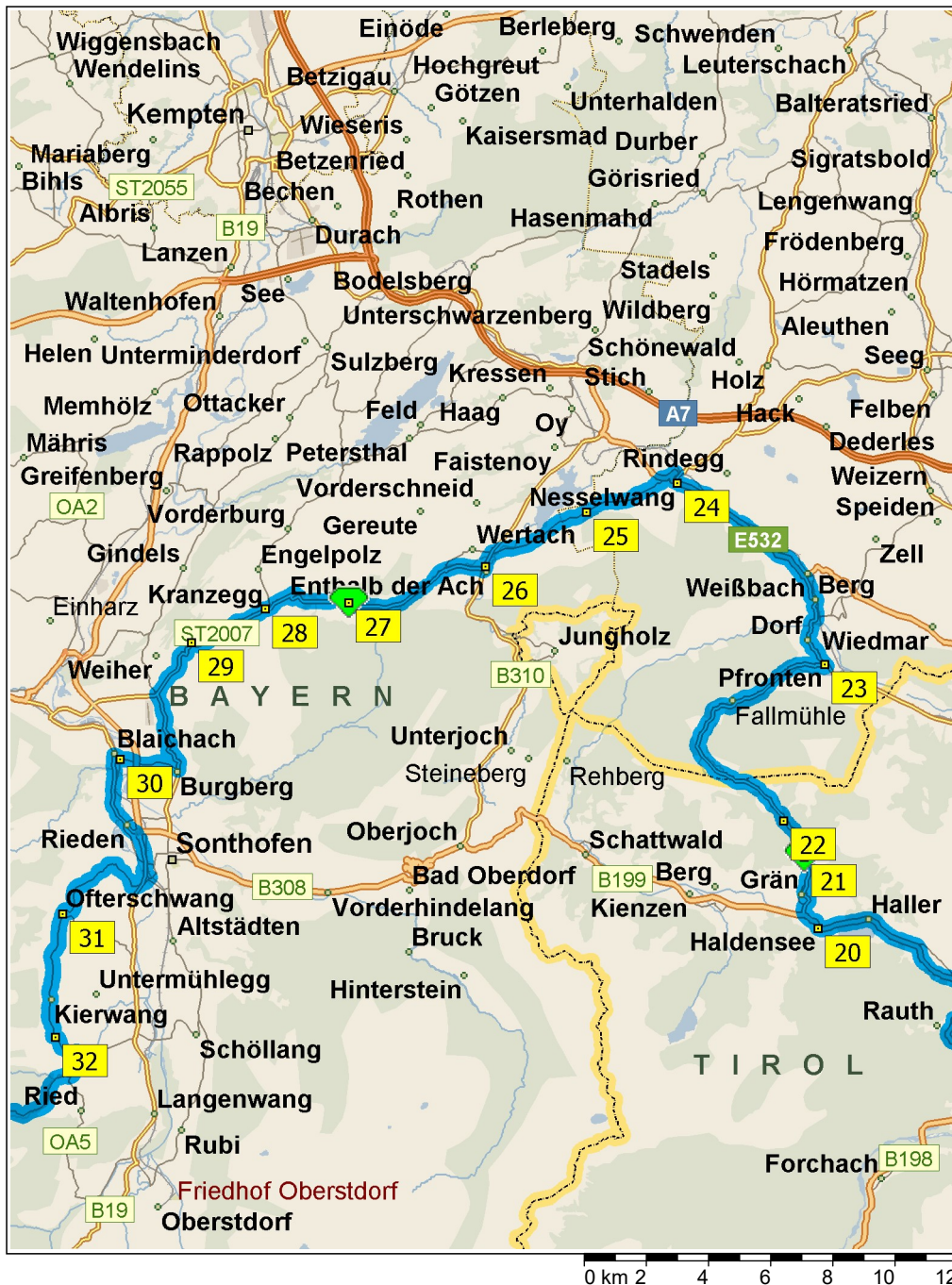
09:00	0.0 km	1 Abfahrt 9463 Oberriet SG auf 13 [Staatsstrasse] (Süd) Teilstrecke 0.3 km
09:00	0.3 km	Im Kreisverkehr die Ausfahrt ZWEITE in Richtung Rheinstrasse Teilstrecke 1.1 km
09:01	1.4 km	Ankunft in Österreich
09:01	1.4 km	Neuer Straßenname: Ab hier L52 [Schweizer Straße] Teilstrecke 6.0 km
09:08	7.4 km	Im Kreisverkehr die Ausfahrt ERSTE in Richtung L190 [Bundesstraße] Teilstrecke 40 m
09:08	7.5 km	LINKS abbiegen (Nordost) auf örtliche Straße(n) Teilstrecke 60 m
09:08	7.5 km	RECHTS halten (Ost) auf L52 [Langgasse] Teilstrecke 1.7 km
09:10	9.2 km	LINKS abbiegen (Ost) auf L64 [Churer Straße] Teilstrecke 0.7 km
09:11	9.9 km	LINKS halten (Nord) auf L50 [Ringstraße] Teilstrecke 40 m
09:11	10.0 km	2 Bei Rankweil, auf L50 [Ringstraße] (Nord) bleiben Teilstrecke 0.6 km
09:12	10.5 km	RECHTS halten (Ost) auf L51 [Alemannenstraße] Teilstrecke 1.2 km
09:14	11.7 km	Weiter RECHTS auf L51 [Latenser Straße] Teilstrecke 4.5 km
09:20	16.2 km	LINKS halten (Ost) auf L51 [Wengen] Teilstrecke 0.7 km
09:21	16.8 km	RECHTS halten (Süd) auf L51 [Thal] Teilstrecke 0.6 km
09:21	17.4 km	Weiter GERADEAUS auf L51 [Latenser Straße] Teilstrecke 10 m
09:21	17.4 km	Weiter GERADEAUS auf L51 [Thal] Teilstrecke 0.2 km
09:21	17.6 km	3 Bei Laterns, auf L51 [Thal] (Ost) bleiben Teilstrecke 0.3 km
09:22	17.8 km	Weiter GERADEAUS auf L51 [Latenser Straße] Teilstrecke 1.5 km
09:24	19.3 km	LINKS halten (Ost) auf L51 [Bonacker] Teilstrecke 1.3 km
09:26	20.5 km	LINKS halten (Süd) auf L51 [Innerlaterns] Teilstrecke 4.8 km
09:31	25.3 km	Weiter GERADEAUS auf L51 [Laterns] Teilstrecke 0.3 km
09:31	25.6 km	Weiter GERADEAUS auf L51 [Latenser Landesstrasse] Teilstrecke 6.3 km
09:38	31.9 km	4 Bei Furkajoch, auf L51 [Furkajoch] (Ost) bleiben Teilstrecke 1.2 km



09:39	33.1 km	Weiter GERADEAUS auf L51 [Latenser Landesstrasse] Teilstrecke 3.9 km
09:44	37.0 km	Weiter GERADEAUS auf L51 [Damüls] Teilstrecke 1.3 km
09:47	38.3 km	5 Bei Damüls, auf L51 [Damüls] (Ost) bleiben Teilstrecke 1.2 km
09:48	39.5 km	LINKS abbiegen (Ost) auf L193 [Damüls] Teilstrecke 9.5 km
09:59	48.9 km	RECHTS halten (Ost) auf Argenau Teilstrecke 0.9 km
10:01	49.8 km	Neuer Straßenname: Ab hier Wieden Teilstrecke 0.3 km
10:02	50.1 km	6 Bei Argenau, 6883 Au, auf Wieden (Ost) bleiben Teilstrecke 0.3 km
10:03	50.4 km	RECHTS halten (Ost) auf Neudorf Teilstrecke 0.4 km
10:04	50.8 km	Neuer Straßenname: Ab hier Argenau Teilstrecke 30 m
10:04	50.9 km	RECHTS abbiegen (Ost) auf L200 [Lugen] Teilstrecke 11.3 km
10:14	62.1 km	7 Bei Schröcken, auf L200 [Heimboden] (Ost) bleiben Teilstrecke 5.3 km
10:18	67.4 km	8 Bei Hochtannbergpass, auf L200 [Bregenzerwaldstraße] (Ost) bleiben Teilstrecke 4.7 km
10:22	72.2 km	9 Bei Warth, auf L200 [Bregenzerwaldstraße] (Süd) bleiben Teilstrecke 40 m
10:22	72.2 km	LINKS abbiegen (Nordost) auf L198 [Warth] Teilstrecke 1.3 km
10:23	73.5 km	Neuer Straßenname: Ab hier B198 [Lechtal Bundesstrasse] Teilstrecke 9.8 km
10:31	83.4 km	10 Bei Steeg, auf B198 [Steeg] (Nord) bleiben Teilstrecke 13.1 km
10:44	96.5 km	11 Bei Elbigenalp, auf B198 [Dorf] (Ost) bleiben Teilstrecke 15.6 km
10:57	112.1 km	12 Bei Stanzach, auf B198 [Stanzach] (Ost) bleiben Teilstrecke 50 m
10:57	112.1 km	RECHTS abbiegen (Süd) auf L21 [Stanzach] Teilstrecke 9.7 km
11:03	121.9 km	13 Bei Namlos, auf L21 [Berwang-Namloser Landesstrasse] (Südost) bleiben Teilstrecke 3.3 km
11:05	125.2 km	14 Bei Namlossattel, auf L21 [Berwang-Namloser Landesstrasse] (Nordost) bleiben Teilstrecke 8.7 km
11:12	133.9 km	15 Bei Berwang1, auf L21 [Berwang] (Nord) bleiben Teilstrecke 4.4 km



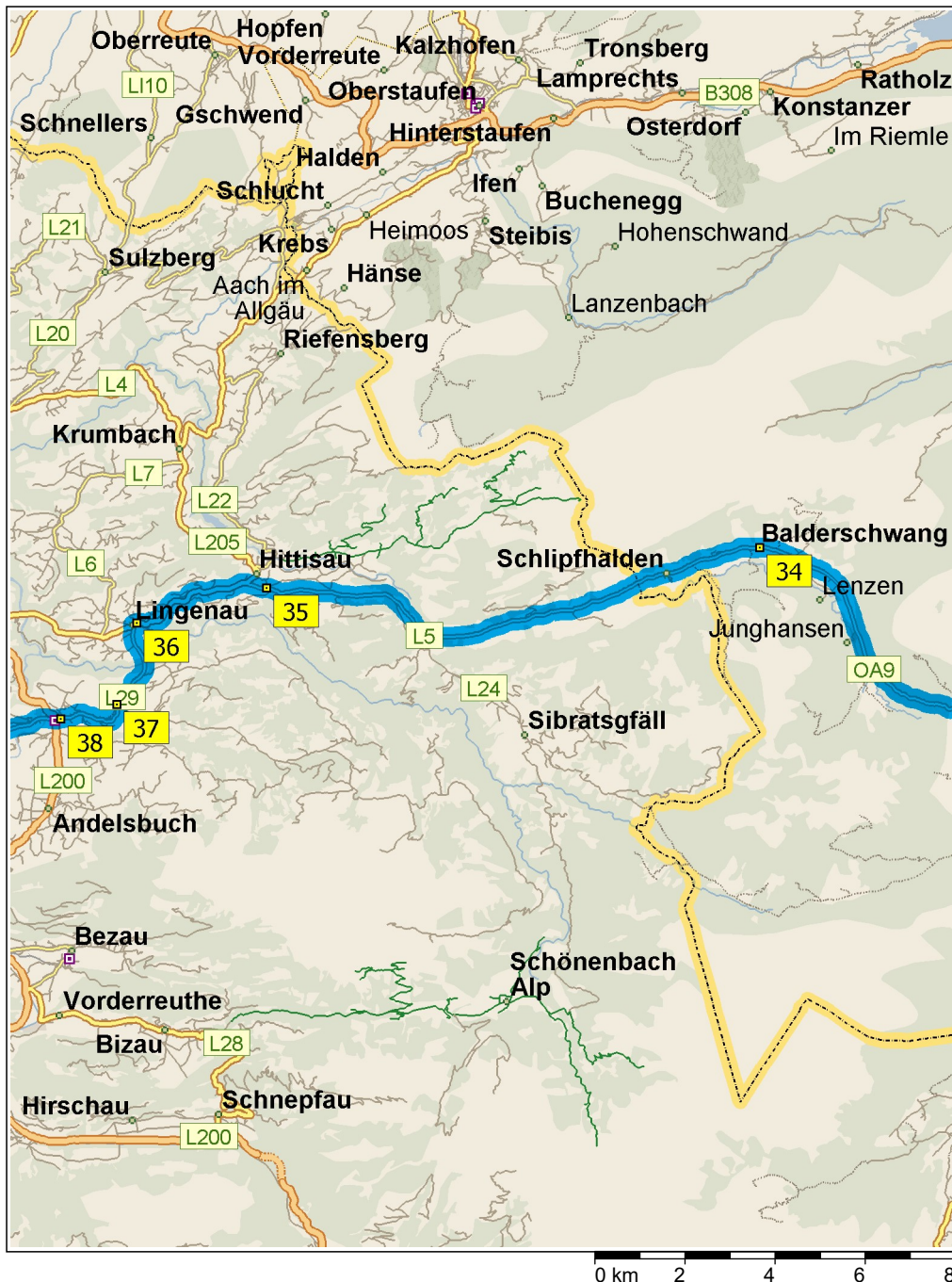
11:15	138.3 km	16 Bei Bichlbach, auf L21 [Gipfl] (Nordwest) bleiben Teilstrecke 0.4 km
11:16	138.7 km	RECHTS abbiegen, um auf L21 [Gipfl] zu bleiben> Teilstrecke 50 m
11:16	138.8 km	LINKS abbiegen (West) auf B179 [Fernpass Bundesstrasse] Teilstrecke 9.3 km
11:22	148.1 km	Weiter RECHTS auf Auffahrt Teilstrecke 0.2 km Richtung Reutte / Lechtal / Tannheimertal
11:22	148.3 km	LINKS halten (Nordwest) auf B198 [Innsbrucker Straße] Teilstrecke 1.5 km
11:24	149.9 km	17 Bei Reutte, Ost zurück zu B198 [Obermarkt] Teilstrecke 0.4 km
11:25	150.3 km	RECHTS halten (Südwest) auf L260 [Kög] Teilstrecke 8.3 km
11:31	158.5 km	LINKS abbiegen (West) auf B198 [Lechtal Bundesstrasse] Teilstrecke 0.2 km
11:31	158.7 km	Im Kreisverkehr die Ausfahrt ERSTE in Richtung B199 [Kirchplatz] Teilstrecke 0.2 km
11:31	158.9 km	18 Bei Weißenbach am Lech, auf B199 [Sommer] (Nordwest) bleiben Teilstrecke 3.6 km
11:34	162.5 km	19 Bei Gaichtpass, auf B199 [Tannheimer Bundesstrasse] (Nord) bleiben Teilstrecke 8.2 km
11:40	170.7 km	20 Bei Haldensee, auf B199 [Seestraße] (Nordwest) bleiben Teilstrecke 0.7 km
11:41	171.3 km	RECHTS abbiegen (Nord) auf L261 [Gräner Landesstrasse] Teilstrecke 2.0 km
11:43	173.4 km	21 Bei Lumberg / Seealpe, auf L261 [Engetalstraße] (Nordwest) bleiben Teilstrecke 1.5 km
11:44	174.8 km	22 Bei Engetal, auf L261 [Am Alten Zoll] (Nord) bleiben Teilstrecke 2.1 km
11:46	177.0 km	Ankunft in Deutschland
11:46	177.0 km	Neuer Straßenname: Ab hier örtliche Straße(n) Teilstrecke 4.0 km
11:49	180.9 km	RECHTS halten (Ost) auf örtliche Straße(n) Teilstrecke 2.1 km
11:51	183.0 km	Neuer Straßenname: Ab hier Achtalstraße Teilstrecke 1.2 km
11:52	184.2 km	LINKS abbiegen (Nordwest) auf E532 [B309] Teilstrecke 80 m



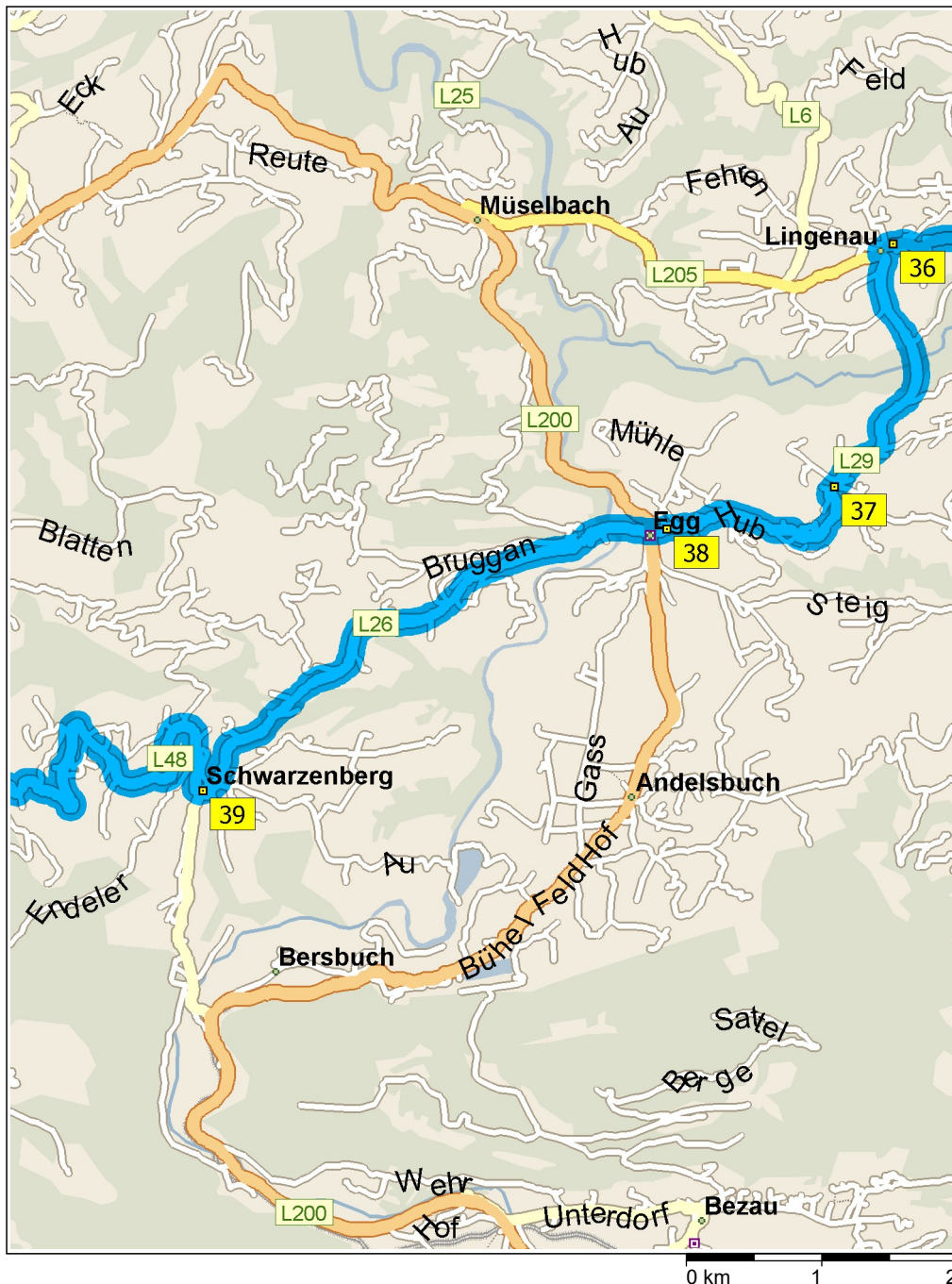
11:53	184.3 km	23 Bei Pfronten, auf E532 [B309] (Nordwest) bleiben Teilstrecke 8.7 km
12:02	193.0 km	24 Bei Nesselwang, auf E532 [B309] (West) bleiben Teilstrecke 1.0 km
12:03	194.1 km	LINKS abbiegen (Süd) auf OAL1 [Reichenbacher Straße] Teilstrecke 0.7 km
12:04	194.7 km	Weiter GERADEAUS auf OAL1 Teilstrecke 2.1 km
12:06	196.8 km	25 Bei OAL1, 87484 Nesselwang, Deutschland, auf OAL1 (West) bleiben Teilstrecke 0.9 km
12:07	197.7 km	Neuer Straßenname: Ab hier OA8 [Grüntenseestraße] Teilstrecke 2.6 km
12:10	200.3 km	LINKS abbiegen (Südwest) auf B310 Teilstrecke 0.5 km
12:11	200.8 km	26 Bei Enthalb der Ach, auf B310 (Süd) bleiben Teilstrecke 0.1 km
12:11	200.9 km	RECHTS halten (West) auf örtliche Straße(n) Teilstrecke 40 m
12:11	200.9 km	RECHTS halten (West) auf ST2007 Teilstrecke 1.2 km
12:11	202.2 km	Im Kreisverkehr die Ausfahrt ZWEITE in Richtung ST2007 [Langgasse] Teilstrecke 3.6 km
12:14	205.8 km	27 Bei Breitenstein / Großer Wald, auf ST2007 (West) bleiben Teilstrecke 3.3 km
12:16	209.1 km	28 Bei Kranzegg, auf ST2007 [Sonthofener Straße] (West) bleiben Teilstrecke 2.8 km
12:19	211.8 km	29 Bei Rettenberg, auf ST2007 [Burgberger Straße] (West) bleiben Teilstrecke 2.2 km
12:21	214.0 km	Im Kreisverkehr die Ausfahrt DRITTE in Richtung ST2007 Teilstrecke 2.8 km
12:23	216.8 km	RECHTS abbiegen (Nordwest) auf OA29 [Blaichacher Straße] Teilstrecke 0.7 km
12:26	217.4 km	Weiter GERADEAUS auf OA29 Teilstrecke 1.0 km
12:28	218.4 km	Weiter GERADEAUS auf OA29 [Burgberger Straße] Teilstrecke 0.3 km
12:28	218.7 km	LINKS abbiegen (Süd) auf örtliche Straße(n) Teilstrecke 30 m
12:28	218.8 km	30 Bei Blaichach, Nord zurück zu örtliche Straße(n) Teilstrecke 30 m



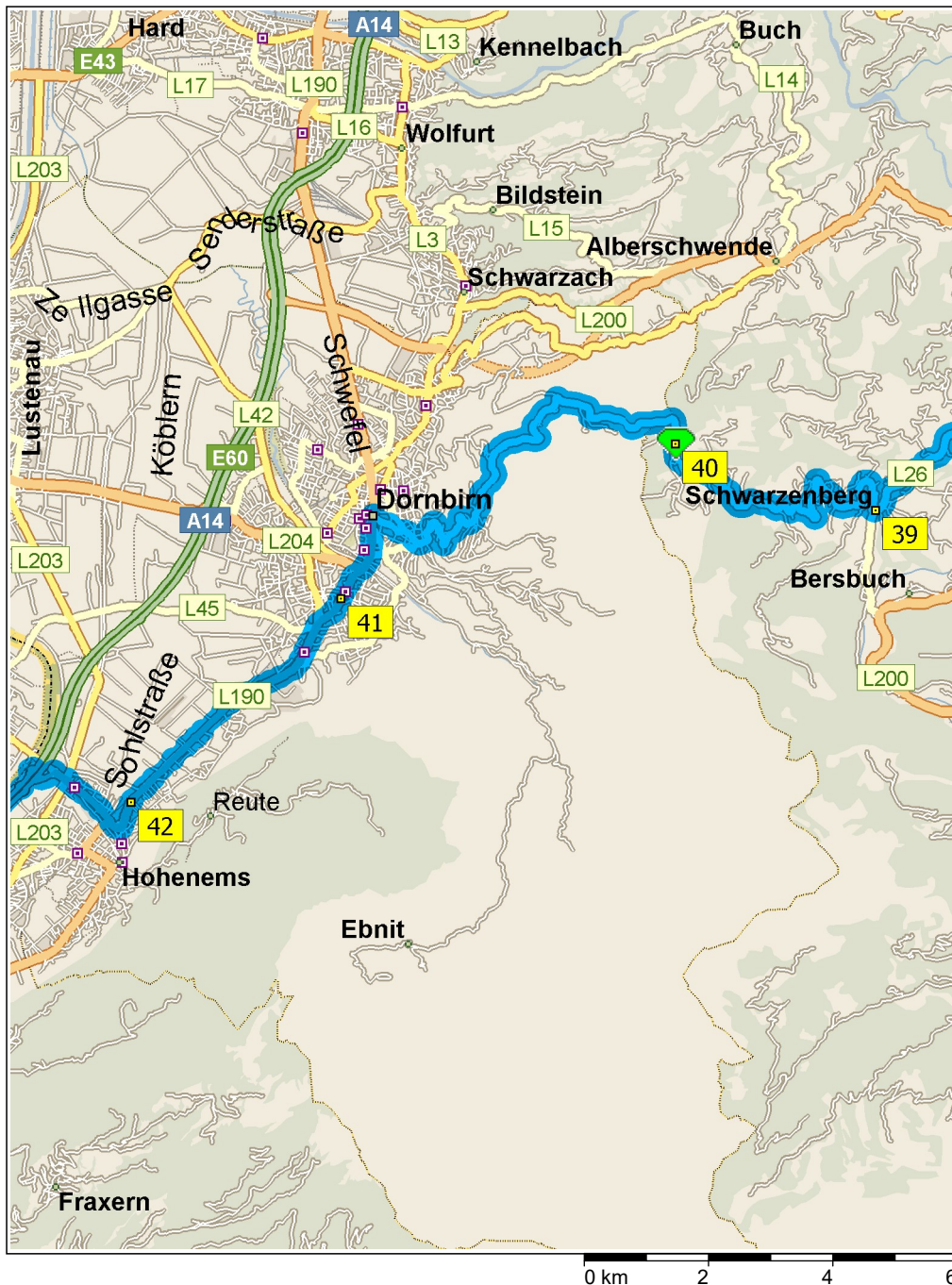
12:28	218.8 km	LINKS abbiegen (West) auf OA29 [Burgberger Straße] Teilstrecke 0.3 km
12:29	219.1 km	LINKS abbiegen (Süd) auf OA5 [Sonthofener Straße] Teilstrecke 2.8 km
12:34	221.9 km	RECHTS halten (Südost) auf Auffahrt Teilstrecke 0.1 km Richtung B19 / Oberstdorf
12:34	222.0 km	Weiter GERADEAUS auf örtliche Straße(n) Teilstrecke 60 m
12:34	222.1 km	Von Auffahrt auf B19 [Südliche Alpenstraße] fahren> Teilstrecke 0.9 km
12:35	223.0 km	Weiter RECHTS auf Auffahrt Teilstrecke 0.5 km
12:35	223.5 km	Weiter GERADEAUS auf örtliche Straße(n) Teilstrecke 60 m
12:35	223.5 km	RECHTS abbiegen (Südwest) auf OA5 Teilstrecke 0.6 km
12:36	224.1 km	RECHTS halten (West) auf OA5 [Sigishofen] Teilstrecke 0.3 km
12:38	224.4 km	Weiter GERADEAUS auf OA5 Teilstrecke 0.7 km
12:38	225.2 km	LINKS abbiegen, um auf OA5 zu bleiben> Teilstrecke 0.1 km
12:39	225.3 km	Weiter GERADEAUS auf OA5 [Westerhofen] Teilstrecke 1.4 km
12:41	226.7 km	Weiter GERADEAUS auf OA5 Teilstrecke 1.1 km
12:42	227.9 km	RECHTS halten (Südwest) auf OA5 [Dorfstraße] Teilstrecke 50 m
12:42	227.9 km	31 Bei Ofterschwang, auf OA5 [Dorfstraße] (Süd) bleiben Teilstrecke 0.8 km
12:44	228.8 km	Weiter GERADEAUS auf OA5 [Sigiswang] Teilstrecke 1.7 km
12:46	230.4 km	LINKS halten (Süd) auf OA5 Teilstrecke 0.1 km
12:46	230.6 km	Weiter GERADEAUS auf OA5 [Ortsstraße] Teilstrecke 0.9 km
12:48	231.5 km	Weiter GERADEAUS auf OA5 Teilstrecke 0.6 km
12:49	232.1 km	Weiter GERADEAUS auf OA5 [Dorfstraße] Teilstrecke 60 m
12:49	232.1 km	32 Bei Bolsterlang, auf OA5 [Dorfstraße] (Ost) bleiben Teilstrecke 0.9 km
12:51	233.0 km	LINKS halten (Ost) auf OA5 Teilstrecke 0.7 km
12:52	233.7 km	RECHTS abbiegen (Süd) auf OA5 [OA9] Teilstrecke 0.6 km
12:52	234.3 km	RECHTS halten (West) auf OA9 [Passstraße] Teilstrecke 4.0 km
12:59	238.3 km	LINKS halten (West) auf OA9 Teilstrecke 2.2 km
13:02	240.5 km	33 Bei Riedbergpass, auf OA9 (Nord) bleiben Teilstrecke 5.7 km



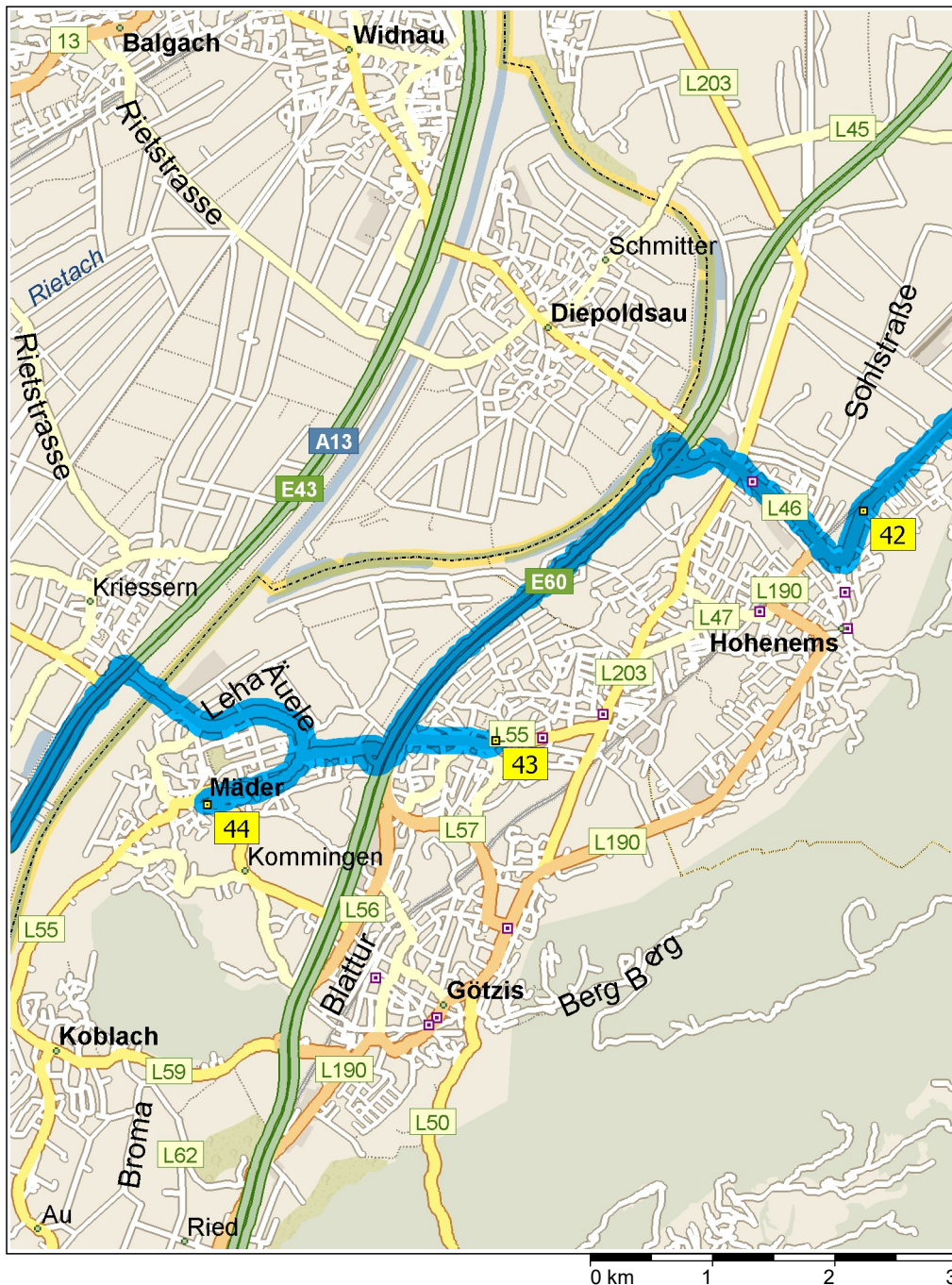
13:10	246.2 km	Weiter GERADEAUS auf OA9 [Schwabenhof] Teilstrecke 0.3 km
13:10	246.5 km	LINKS halten (West) auf OA9 [Au] Teilstrecke 0.6 km
13:11	247.0 km	Weiter GERADEAUS auf OA9 [Wäldle] Teilstrecke 1.2 km
13:12	248.2 km	34 Bei Balderschwang, auf OA9 [Dorf] (West) bleiben Teilstrecke 30 m
13:12	248.3 km	Weiter GERADEAUS auf OA9 [Balderschwang] Teilstrecke 90 m
13:12	248.4 km	Weiter GERADEAUS auf OA9 [Dorf] Teilstrecke 0.7 km
13:14	249.1 km	Weiter GERADEAUS auf OA9 [Gschwend] Teilstrecke 0.9 km
13:15	250.0 km	RECHTS halten (West) auf OA9 Teilstrecke 0.4 km
13:15	250.4 km	Weiter GERADEAUS auf OA9 [Schlipfhalden] Teilstrecke 0.7 km
13:16	251.1 km	Ankunft in Österreich
13:16	251.1 km	Neuer Straßenname: Ab hier L5 [Hittisauer Landesstrasse] Teilstrecke 1.6 km
13:17	252.7 km	Weiter GERADEAUS auf L5 [Gerisgswend] Teilstrecke 1.2 km
13:18	253.9 km	Weiter GERADEAUS auf L5 [Sipersegg] Teilstrecke 3.2 km
13:21	257.1 km	Weiter GERADEAUS auf L5 [Dornbündt] Teilstrecke 1.2 km
13:22	258.3 km	Weiter GERADEAUS auf L5 [Hittisau] Teilstrecke 0.3 km
13:22	258.6 km	Weiter GERADEAUS auf L5 [Grossenbündt] Teilstrecke 1.0 km
13:23	259.6 km	Weiter GERADEAUS auf L5 [Heideggen] Teilstrecke 0.2 km
13:24	259.8 km	Weiter GERADEAUS auf L5 [Platz] Teilstrecke 50 m
13:24	259.9 km	Weiter GERADEAUS auf L5 [Hittisau] Teilstrecke 0.2 km
13:24	260.1 km	35 Bei Hittisau, auf L5 [Hittisau] (West) bleiben Teilstrecke 0.5 km
13:25	260.6 km	LINKS abbiegen (West) auf L205 [Windern] Teilstrecke 2.8 km
13:29	263.4 km	36 Bei Lingenau, auf L205 [Lingenau] (West) bleiben Teilstrecke 0.1 km
13:29	263.5 km	LINKS abbiegen (Südost) auf L29 [Lingenau] Teilstrecke 0.4 km
13:30	263.9 km	Weiter GERADEAUS auf L29 [Gschwend] Teilstrecke 0.8 km
13:31	264.7 km	Weiter GERADEAUS auf L29 [Grossdorfer Landesstrasse] Teilstrecke 0.6 km
13:31	265.3 km	Weiter GERADEAUS auf L29 [Oberdorf] Teilstrecke 0.1 km
13:32	265.4 km	Weiter GERADEAUS auf L29 [Grossdorf] Teilstrecke 60 m



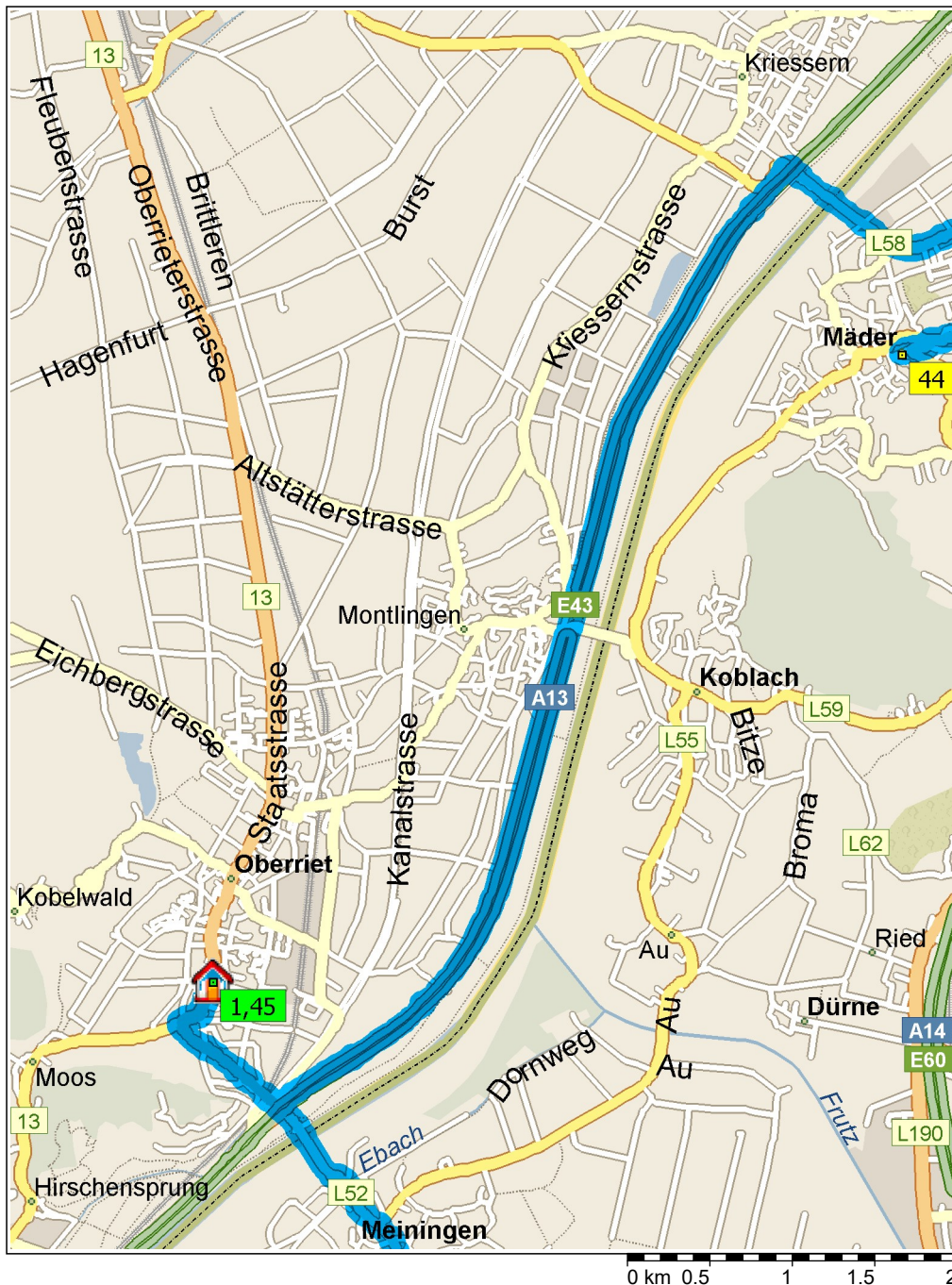
13:32	265.5 km	LINKS halten (Süd) auf L29 [Oberdorf] Teilstrecke 50 m
13:32	265.6 km	Weiter GERADEAUS auf L29 [Dorf] Teilstrecke 70 m
13:32	265.6 km	37 Bei Großdorf, auf L29 [Dorf] (Südwest) bleiben Teilstrecke 80 m
13:32	265.7 km	LINKS halten (Ost) auf L29 [Unterdorf] Teilstrecke 0.4 km
13:33	266.1 km	Weiter GERADEAUS auf L29 [Egg] Teilstrecke 0.3 km
13:33	266.4 km	RECHTS halten (West) auf L29 [Hub] Teilstrecke 0.7 km
13:34	267.1 km	Weiter GERADEAUS auf L29 [Egg] Teilstrecke 0.1 km
13:35	267.3 km	38 Bei Egg, auf L29 [Loco] (West) bleiben Teilstrecke 0.1 km
13:35	267.4 km	Neuer Straßenname: Ab hier L26 [Loco] Teilstrecke 0.1 km
13:35	267.5 km	Weiter GERADEAUS auf L26 [Pfarrhof] Teilstrecke 0.3 km
13:36	267.8 km	Weiter GERADEAUS auf L26 [Egg] Teilstrecke 0.4 km
13:36	268.2 km	LINKS halten (West) auf L26 [Egger Landesstrasse] Teilstrecke 0.5 km
13:37	268.7 km	Weiter GERADEAUS auf L26 [Wieten] Teilstrecke 0.3 km
13:37	269.0 km	Weiter GERADEAUS auf L26 [Egger Landesstrasse] Teilstrecke 0.2 km
13:38	269.3 km	Weiter GERADEAUS auf L26 [Wieden] Teilstrecke 70 m
13:38	269.3 km	Weiter GERADEAUS auf L26 [Egger Landesstrasse] Teilstrecke 0.8 km
13:38	270.1 km	RECHTS halten (Südwest) auf L26 [Stangenach] Teilstrecke 0.5 km
13:39	270.6 km	Weiter GERADEAUS auf L26 [Egger Landesstrasse] Teilstrecke 0.1 km
13:39	270.7 km	LINKS halten (Südwest) auf L26 [Dorn] Teilstrecke 70 m
13:39	270.8 km	LINKS halten (Süd) auf L26 [Egger Landesstrasse] Teilstrecke 0.6 km
13:40	271.4 km	Weiter GERADEAUS auf L26 [Hof] Teilstrecke 0.2 km
13:40	271.6 km	39 Bei Schwarzenberg, auf L26 [Hof] (West) bleiben Teilstrecke 30 m
13:40	271.6 km	RECHTS halten (West) auf L48 [Hof] Teilstrecke 0.2 km
13:41	271.8 km	Weiter GERADEAUS auf L48 [Brand] Teilstrecke 0.4 km
13:42	272.2 km	Weiter GERADEAUS auf L48 [Freien] Teilstrecke 0.8 km



13:43	273.1 km	RECHTS halten (Nordwest) auf L48 [Bödele Landesstrasse] Teilstrecke 0.3 km
13:43	273.4 km	Weiter GERADEAUS auf L48 [Beien] Teilstrecke 0.1 km
13:43	273.5 km	Weiter GERADEAUS auf L48 [Bödele Landesstrasse] Teilstrecke 0.4 km
13:43	273.9 km	Weiter GERADEAUS auf L48 [Oberkaltberg] Teilstrecke 0.1 km
13:44	274.0 km	Weiter GERADEAUS auf L48 [Bödele Landesstrasse] Teilstrecke 0.6 km
13:44	274.6 km	RECHTS halten (West) auf L48 [Hag] Teilstrecke 0.3 km
13:44	274.8 km	RECHTS halten (West) auf L48 [Stüben] Teilstrecke 0.6 km
13:45	275.4 km	Weiter GERADEAUS auf L48 [Bödele Landesstrasse] Teilstrecke 1.4 km
13:46	276.8 km	Weiter GERADEAUS auf L48 [Weisstanne] Teilstrecke 0.3 km
13:47	277.1 km	Weiter GERADEAUS auf L48 [Bödele] Teilstrecke 0.3 km
13:47	277.4 km	40 Bei Losenpass / Bödele, auf L48 [Bödele] (Nord) bleiben Teilstrecke 2.1 km
13:49	279.5 km	Weiter GERADEAUS auf L48 [Ammenegg] Teilstrecke 0.7 km
13:50	280.2 km	Weiter GERADEAUS auf L48 [Bödele Landesstrasse] Teilstrecke 1.3 km
13:51	281.5 km	Weiter GERADEAUS auf L48 [Oberfallenbergl] Teilstrecke 0.8 km
13:52	282.4 km	Weiter GERADEAUS auf L48 [Unterries] Teilstrecke 0.1 km
13:52	282.5 km	Weiter GERADEAUS auf L48 [Bödelestrasse] Teilstrecke 0.8 km
13:54	283.4 km	RECHTS halten (Südwest) auf L48 [Klotzen] Teilstrecke 0.1 km
13:54	283.5 km	Weiter GERADEAUS auf L48 [Bödelestrasse] Teilstrecke 1.0 km
13:55	284.5 km	Weiter GERADEAUS auf L48 [Bergstrasse] Teilstrecke 0.6 km
13:56	285.1 km	RECHTS halten (Nordwest) auf L48 [Dr.-Waibel-Straße] Teilstrecke 0.5 km
13:57	285.6 km	LINKS abbiegen (Süd) auf L190 [Rathausplatz] Teilstrecke 1.5 km
14:00	287.1 km	41 Bei Dornbirn, auf L190 [Arlbergstrasse] (Süd) bleiben Teilstrecke 4.9 km
14:05	292.0 km	42 Bei Hohenems, auf L190 [Radetzkystrasse] (Süd) bleiben Teilstrecke 0.4 km



- | | | |
|-------|----------|---|
| 14:05 | 292.5 km | RECHTS abbiegen (West) auf L190 [Diepoldsauer Straße] Teilstrecke 0.2 km Richtung L190 / A14 / Bregenz / Innsbruck / Feldkirch / Götzis |
| 14:05 | 292.7 km | RECHTS halten (Nord) auf L46 [Diepoldsauer Straße] Teilstrecke 1.0 km Richtung A14 / Lustenau / Innsbruck / Bregenz |
| 14:07 | 293.7 km | Im Kreisverkehr die Ausfahrt DRITTE in Richtung L46 [Schweizer Straße] Teilstrecke 0.3 km |
| 14:07 | 293.9 km | Im Kreisverkehr die Ausfahrt DRITTE in Richtung Auffahrt Teilstrecke 0.2 km Richtung A14 / E60 / Bregenz / Dornbirn / Feldkirch / Innsbruck |
| 14:07 | 294.1 km | Weiter LINKS, um auf Auffahrt zu bleiben> Teilstrecke 0.5 km Richtung A14 / Feldkirch / Innsbruck |
| 14:07 | 294.6 km | *Gebührenpflichtige Straße* Auffahren auf E60 [A14] Teilstrecke 3.4 km |
| 14:09 | 298.1 km | Ausfahrt 27, weiter RECHTS auf Auffahrt [Anschlussstelle Altach] Teilstrecke 0.3 km Richtung Götzis / Altach |
| 14:10 | 298.4 km | RECHTS abbiegen (Ost) auf L55 [Schweizer Straße] Teilstrecke 1.2 km Richtung Altach / Götzis |
| 14:11 | 299.5 km | 43 Bei Altach, Südwest zurück zu L55 [Schweizer Straße] Teilstrecke 1.7 km |
| 14:14 | 301.2 km | Im Kreisverkehr die Ausfahrt ZWEITE in Richtung L55 [Neue Landstrasse] Teilstrecke 0.8 km |
| 14:15 | 302.0 km | LINKS halten (Südwest) auf L58 [Alte Schulstraße] Teilstrecke 0.1 km |
| 14:15 | 302.1 km | RECHTS abbiegen (West) auf Alte Schulstraße Teilstrecke 70 m |
| 14:16 | 302.2 km | 44 Bei Mäder, Ost zurück zu Alte Schulstraße Teilstrecke 60 m |
| 14:16 | 302.3 km | LINKS abbiegen (Nord) auf L58 [Alte Schulstraße] Teilstrecke 0.1 km |
| 14:17 | 302.4 km | RECHTS halten (Ost) auf L55 [Neue Landstrasse] Teilstrecke 0.7 km |
| 14:18 | 303.1 km | Im Kreisverkehr die Ausfahrt DRITTE in Richtung L58 [Alte Landstrasse] Teilstrecke 1.6 km |
| 14:20 | 304.7 km | Ankunft in Schweiz |
| 14:20 | 304.7 km | Neuer Straßenname: Ab hier örtliche Straße(n) Teilstrecke 0.2 km |
| 14:20 | 305.0 km | Neuer Straßenname: Ab hier Zollstrasse Teilstrecke 90 m |



14:20	305.1 km	LINKS abbiegen (West) auf Auffahrt Teilstrecke 0.3 km Richtung Sargans / Chur
14:20	305.4 km	*Gebührenpflichtige Straße* Auffahren auf E43 [A13] Teilstrecke 5.9 km
14:23	311.3 km	Ausfahrt 5, weiter RECHTS auf Auffahrt [Oberriet] Teilstrecke 0.6 km Richtung Oberriet / Rüthi / Feldkirch
14:24	311.8 km	RECHTS abbiegen (Nordwest) auf Rheinstrasse Teilstrecke 0.8 km Richtung Oberriet / Rüthi
14:24	312.6 km	Im Kreisverkehr die Ausfahrt ERSTE in Richtung 13 [Staatsstrasse] Teilstrecke 0.3 km
14:25	312.9 km	45 Ankunft 9463 Oberriet SG

Reiseübersicht

Gesamte Reisekosten	CHF 25.76
Entfernung	312.9 Kilometer
Reisedauer	5 Stunden, 25 Minuten
Fahrzeit	5 Stunden, 25 Minuten
Entfernung (Luftlinie) zwischen allen Haltepunkten	238.5 Kilometer

Streckenabschnittdetails

Von	Nach	Methode	Entfernung	Fahrzeit
9463 Oberriet SG	Rankweil	Schnellste	10.0 Kilometer	11 Minuten
Rankweil	Laterns	Schnellste	7.6 Kilometer	10 Minuten
Laterns	Furkajoch	Schnellste	14.3 Kilometer	16 Minuten
Furkajoch	Damüls	Schnellste	6.4 Kilometer	8 Minuten
Damüls	Argenau, 6883 Au	Schnellste	11.8 Kilometer	15 Minuten
Argenau, 6883 Au	Schröcken	Schnellste	12.0 Kilometer	12 Minuten
Schröcken	Hochtannbergpass	Schnellste	5.3 Kilometer	4 Minuten
Hochtannbergpass	Warth	Schnellste	4.7 Kilometer	3 Minuten
Warth	Steeg	Schnellste	11.2 Kilometer	8 Minuten
Steeg	Elbigenalp	Schnellste	13.1 Kilometer	13 Minuten
Elbigenalp	Stanzach	Schnellste	15.6 Kilometer	12 Minuten
Stanzach	Namlos	Schnellste	9.8 Kilometer	6 Minuten
Namlos	Namlossattel	Schnellste	3.3 Kilometer	2 Minuten
Namlossattel	Berwang1	Schnellste	8.7 Kilometer	6 Minuten
Berwang1	Bichlbach	Schnellste	4.4 Kilometer	3 Minuten
Bichlbach	Reutte	Schnellste	11.6 Kilometer	8 Minuten
Reutte	Weißénbach am Lech	Schnellste	9.0 Kilometer	7 Minuten
Weißénbach am Lech	Gaichtpass	Schnellste	3.6 Kilometer	2 Minuten
Gaichtpass	Haldensee	Schnellste	8.2 Kilometer	6 Minuten
Haldensee	Lumberg / Seealpe	Schnellste	2.7 Kilometer	2 Minuten
Lumberg / Seealpe	Engetal	Schnellste	1.5 Kilometer	1 Minute
Engetal	Pfronten	Schnellste	9.5 Kilometer	8 Minuten
Pfronten	Nesselwang	Schnellste	8.7 Kilometer	9 Minuten
Nesselwang	OAL1, 87484 Nesselwang, Deut...	Schnellste	3.8 Kilometer	4 Minuten
OAL1, 87484 Nesselwang, Deut...	Enthalb der Ach	Schnellste	4.0 Kilometer	4 Minuten
Enthalb der Ach	Breitenstein / Großer Wald	Schnellste	5.0 Kilometer	3 Minuten
Breitenstein / Großer Wald	Kranzegg	Schnellste	3.3 Kilometer	2 Minuten
Kranzegg	Rettenberg	Schnellste	2.8 Kilometer	2 Minuten
Rettenberg	Blaichach	Schnellste	7.0 Kilometer	9 Minuten
Blaichach	Ofterschwang	Schnellste	9.2 Kilometer	13 Minuten
Ofterschwang	Bolsterlang	Schnellste	4.2 Kilometer	6 Minuten
Bolsterlang	Riedbergpass	Schnellste	8.3 Kilometer	13 Minuten
Riedbergpass	Balderschwang	Schnellste	7.8 Kilometer	9 Minuten
Balderschwang	Hittisau	Schnellste	11.8 Kilometer	11 Minuten
Hittisau	Lingenau	Schnellste	3.3 Kilometer	4 Minuten
Lingenau	Großdorf	Schnellste	2.2 Kilometer	3 Minuten
Großdorf	Egg	Schnellste	1.6 Kilometer	2 Minuten
Egg	Schwarzenberg	Schnellste	4.3 Kilometer	5 Minuten
Schwarzenberg	Losenpass / Bödele	Schnellste	5.8 Kilometer	6 Minuten
Losenpass / Bödele	Dornbirn	Schnellste	9.8 Kilometer	12 Minuten
Dornbirn	Hohenems	Schnellste	4.9 Kilometer	4 Minuten
Hohenems	Altach	Schnellste	7.5 Kilometer	6 Minuten

Entfernung je Land/Provinz

Bundesland/Provinz	Entfernung	Fahrzeit
Österreich	229.2 Kilometer	3 Stunden, 48 Minuten
Deutschland	74.1 Kilometer	1 Stunde, 30 Minuten
Schweiz	9.6 Kilometer	6 Minuten