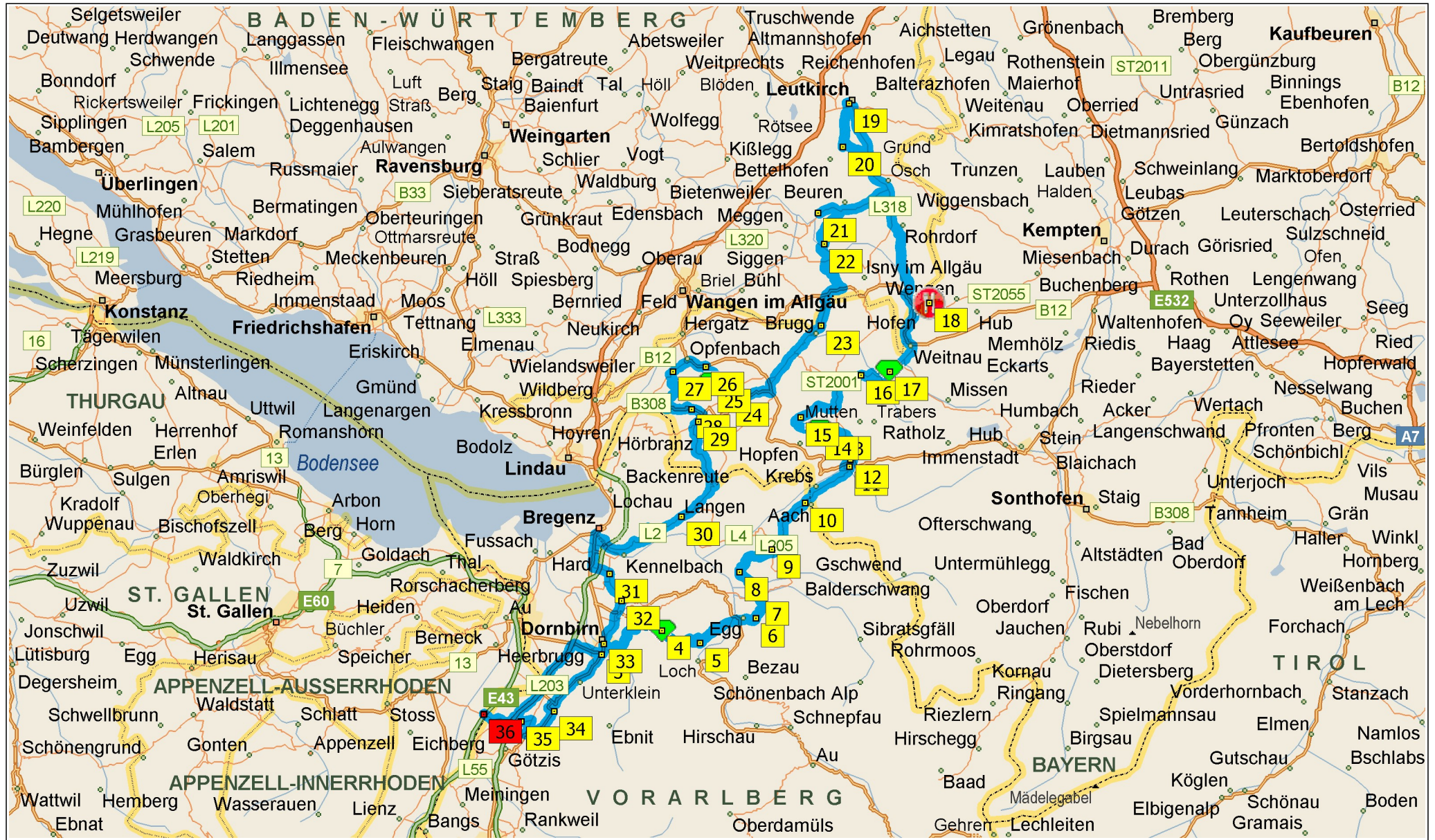
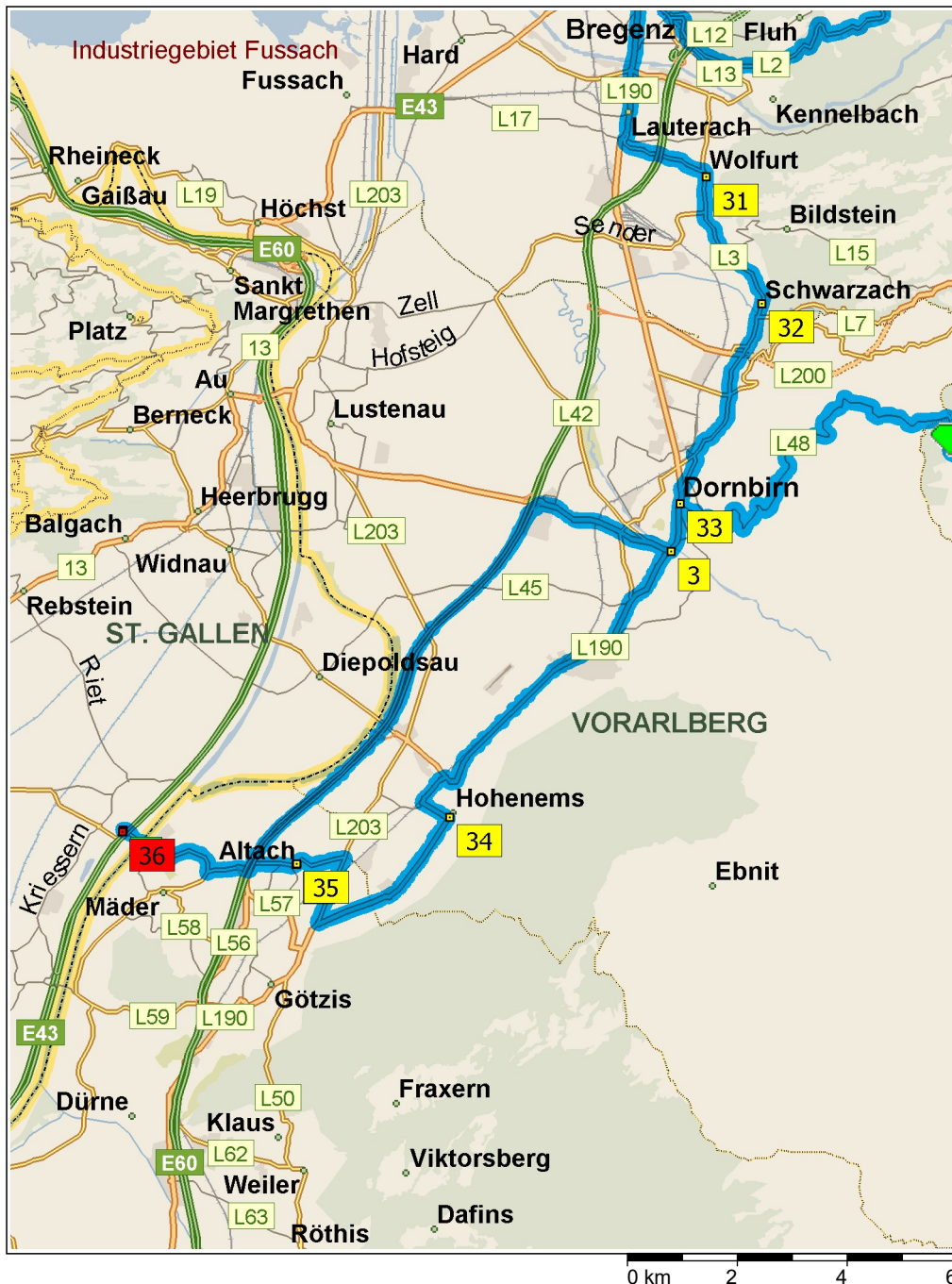


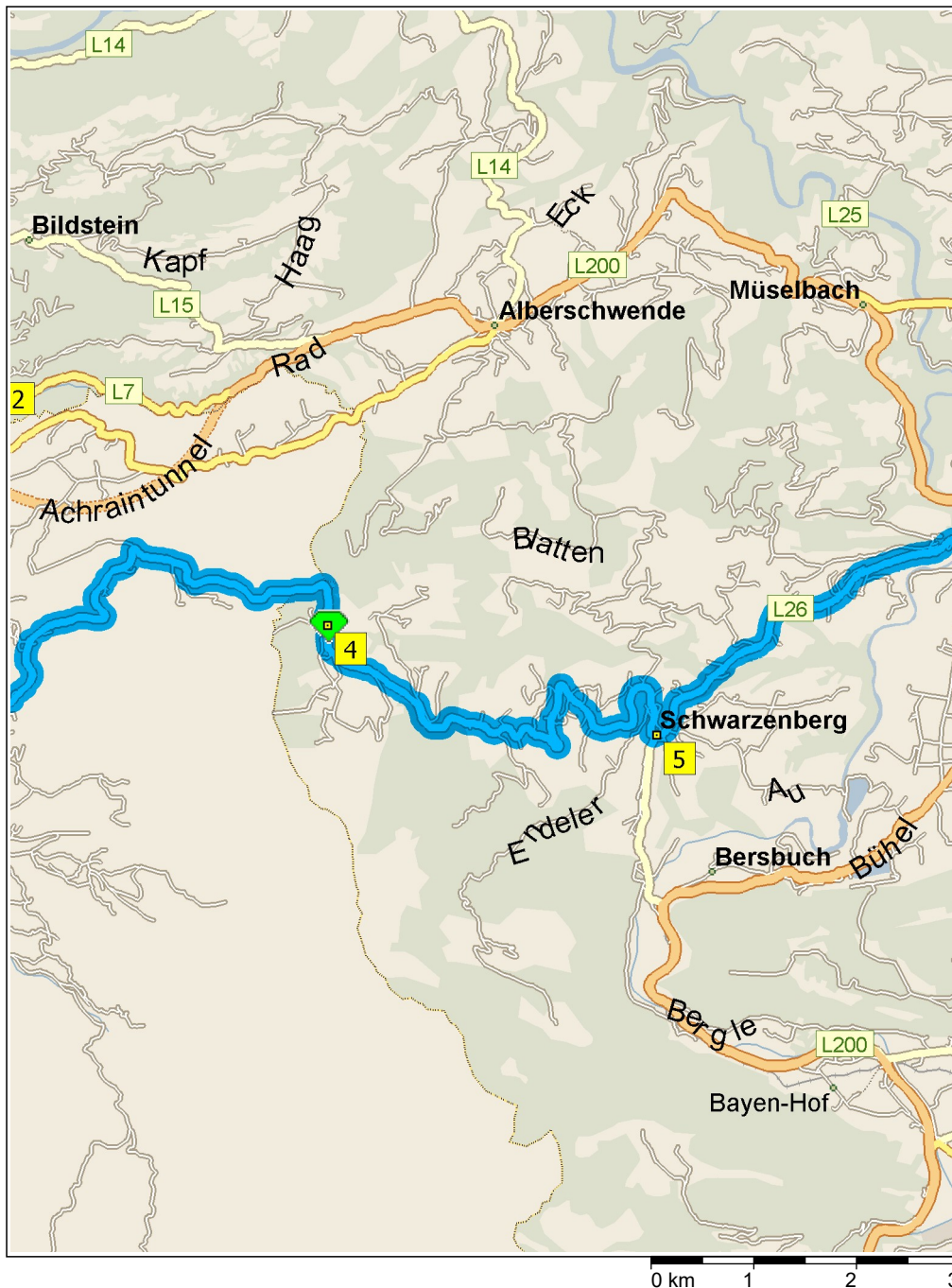
Krummbach-Bolsternang-Leutkirch

221.2 Kilometer; 3 Stunden, 59 Minuten

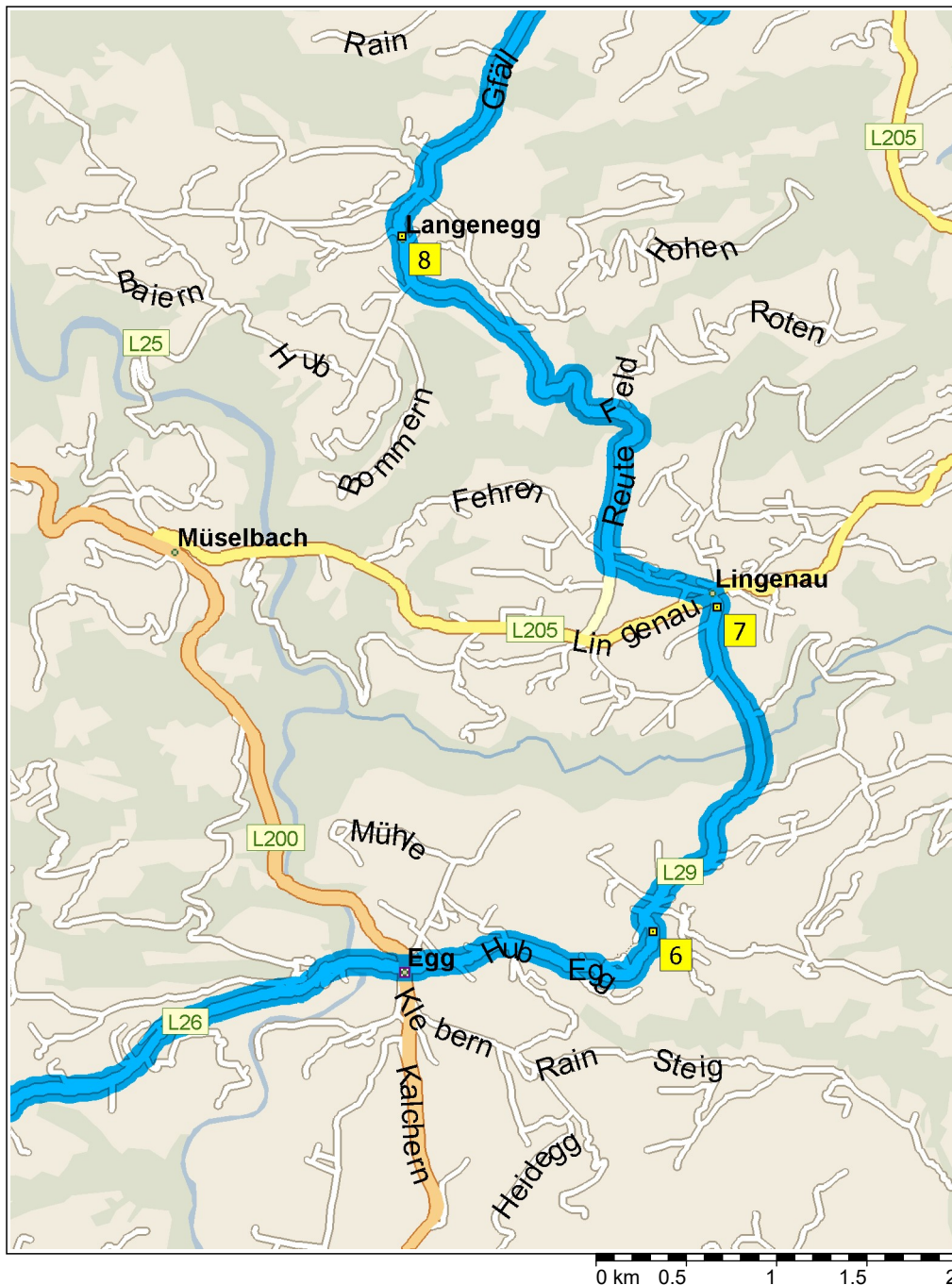




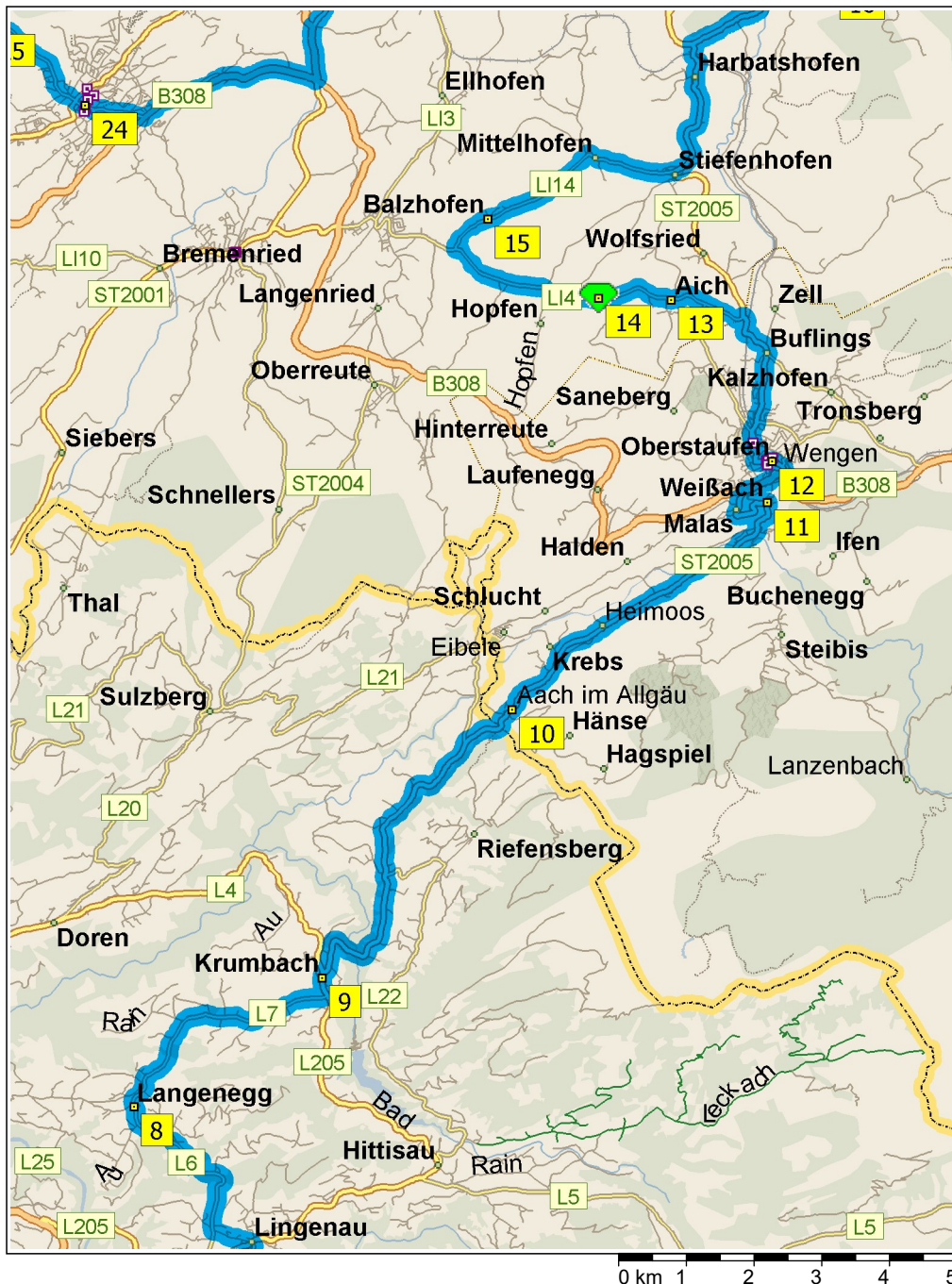
09:00	0.0 km	1 Abfahrt Kriessern auf Zollstrasse (Ost) Teilstrecke 0.2 km
09:00	0.2 km	Neuer Straßenname: Ab hier örtliche Straße(n) Teilstrecke 0.2 km
09:00	0.4 km	Ankunft in Österreich
09:00	0.4 km	Neuer Straßenname: Ab hier L58 [Mäderer Landesstrasse] Teilstrecke 1.6 km
09:02	2.0 km	Im Kreisverkehr die Ausfahrt DRITTE in Richtung L55 [Neue Landstrasse] Teilstrecke 1.1 km
09:04	3.0 km	Im Kreisverkehr die Ausfahrt ZWEITE in Richtung L55 [Schweizer Straße] Teilstrecke 0.7 km
09:05	3.7 km	2 Bei Altach, Südwest zurück zu L55 [Schweizer Straße] Teilstrecke 0.8 km
09:06	4.5 km	RECHTS halten (West) auf Auffahrt Teilstrecke 0.2 km Richtung A14 / Deutschland / Bregenz
09:06	4.7 km	*Gebührenpflichtige Straße* Auffahren auf E60 [A14] Teilstrecke 8.1 km
09:10	12.8 km	Ausfahrt 18, weiter RECHTS auf Auffahrt [Anschlussstelle Dornbirn Süd] Teilstrecke 0.3 km Richtung Dornbirn-Süd / Lustenau
09:10	13.1 km	Im Kreisverkehr die Ausfahrt ZWEITE in Richtung L204 [Lustenauer Straße] Teilstrecke 2.6 km
09:14	15.8 km	3 Bei Dornbirn, LINKS abbiegen (Nordost) auf L190 [Hatlerstraße] Teilstrecke 0.9 km
09:15	16.7 km	RECHTS abbiegen (Südost) auf L48 [Dr.-Waibel-Straße] Teilstrecke 0.5 km
09:16	17.1 km	LINKS halten (Ost) auf L48 [Bergstraße] Teilstrecke 0.6 km
09:17	17.8 km	Weiter GERADEAUS auf L48 [Bödelestraße] Teilstrecke 1.0 km
09:19	18.8 km	Weiter GERADEAUS auf L48 [Klotzen] Teilstrecke 0.1 km
09:19	18.9 km	LINKS halten (Nord) auf L48 [Bödelestraße] Teilstrecke 0.8 km
09:20	19.8 km	Weiter GERADEAUS auf L48 [Unterries] Teilstrecke 0.8 km
09:21	20.6 km	Weiter GERADEAUS auf L48 [Oberfallenbergl] Teilstrecke 1.2 km
09:23	21.8 km	Weiter GERADEAUS auf L48 [Rickatschwende] Teilstrecke 0.3 km
09:23	22.1 km	Weiter GERADEAUS auf L48 [Bödele Landesstrasse] Teilstrecke 0.3 km



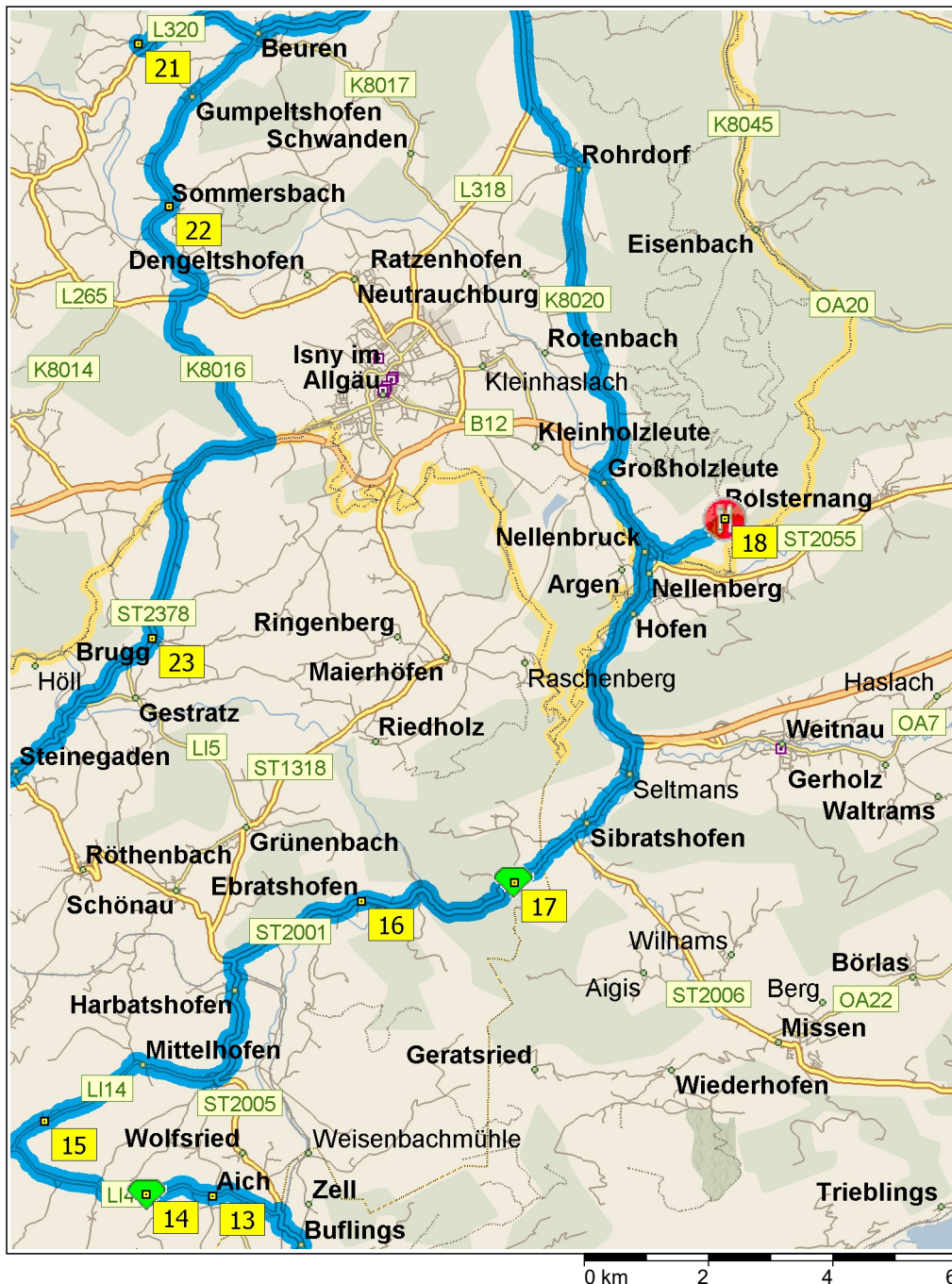
09:23	22.3 km	RECHTS halten (Ost) auf L48 [Ammenegg] Teilstrecke 0.4 km
09:24	22.8 km	Weiter GERADEAUS auf L48 [Bödele Landesstrasse] Teilstrecke 2.1 km
09:26	24.8 km	LINKS halten (Süd) auf L48 [Bödele] Teilstrecke 60 m
09:26	24.9 km	4 Bei Losenpass / Bödele, auf L48 [Bödele] (Südost) bleiben Teilstrecke 0.3 km
09:26	25.2 km	Weiter GERADEAUS auf L48 [Bödele Landesstrasse] Teilstrecke 1.3 km
09:27	26.4 km	LINKS halten (Ost) auf L48 [Gmeind] Teilstrecke 0.4 km
09:28	26.9 km	Weiter GERADEAUS auf L48 [Stüben] Teilstrecke 0.6 km
09:28	27.5 km	LINKS halten (Ost) auf L48 [Hag] Teilstrecke 0.3 km
09:29	27.7 km	LINKS halten (Ost) auf L48 [Bödele Landesstrasse] Teilstrecke 0.6 km
09:29	28.3 km	Weiter GERADEAUS auf L48 [Oberkaltberg] Teilstrecke 0.1 km
09:29	28.4 km	Weiter GERADEAUS auf L48 [Bödele Landesstrasse] Teilstrecke 0.4 km
09:30	28.8 km	Weiter GERADEAUS auf L48 [Beien] Teilstrecke 0.1 km
09:30	28.9 km	Weiter GERADEAUS auf L48 [Bödele Landesstrasse] Teilstrecke 1.1 km
09:31	30.0 km	Weiter GERADEAUS auf L48 [Freien] Teilstrecke 70 m
09:31	30.1 km	Weiter GERADEAUS auf L48 [Brand] Teilstrecke 0.4 km
09:32	30.5 km	Weiter GERADEAUS auf L48 [Hof] Teilstrecke 0.2 km
09:32	30.6 km	LINKS halten (Ost) auf L26 [Hof] Teilstrecke 30 m
09:33	30.6 km	5 Bei Schwarzenberg, auf L26 [Hof] (Ost) bleiben Teilstrecke 0.4 km
09:33	31.1 km	Weiter GERADEAUS auf L26 [Egger Landesstrasse] Teilstrecke 0.4 km
09:34	31.5 km	RECHTS halten (Nordost) auf L26 [Dorn] Teilstrecke 0.7 km
09:34	32.2 km	LINKS halten (Nord) auf L26 [Egger Landesstrasse] Teilstrecke 0.8 km
09:35	32.9 km	Weiter GERADEAUS auf L26 [Wieden] Teilstrecke 70 m
09:35	33.0 km	Weiter GERADEAUS auf L26 [Egger Landesstrasse] Teilstrecke 0.2 km



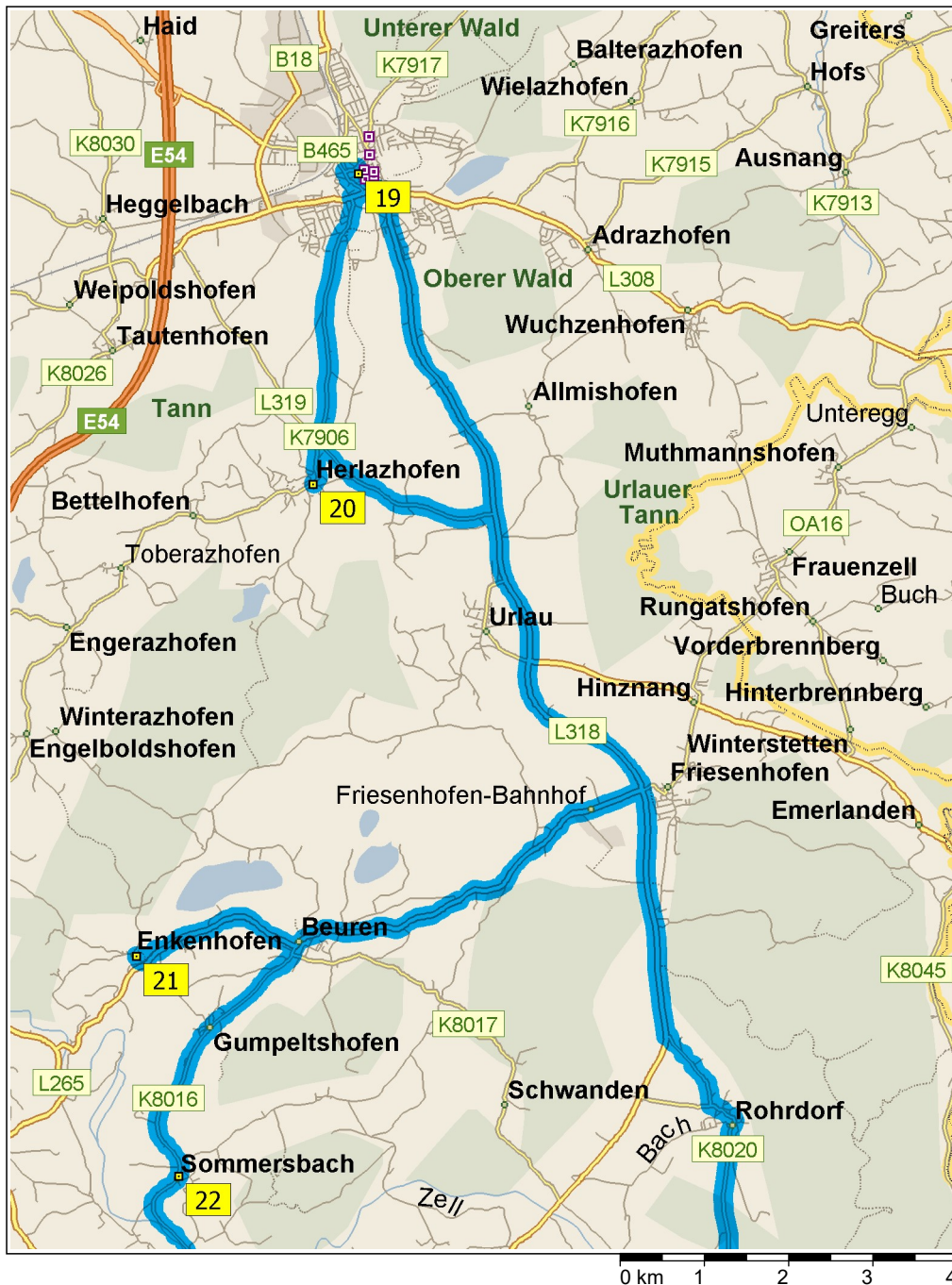
09:35	33.2 km	Weiter GERADEAUS auf L26 [Wieten] Teilstrecke 0.3 km
09:36	33.6 km	Weiter GERADEAUS auf L26 [Egger Landesstrasse] Teilstrecke 0.8 km
09:37	34.4 km	Weiter GERADEAUS auf L26 [Egg] Teilstrecke 70 m
09:37	34.4 km	Weiter GERADEAUS auf L26 [Pfarrhof] Teilstrecke 0.3 km
09:37	34.7 km	Weiter GERADEAUS auf L26 [Loco] Teilstrecke 0.1 km
09:37	34.9 km	Neuer Straßenname: Ab hier L29 [Egg] Teilstrecke 0.3 km
09:38	35.1 km	Weiter GERADEAUS auf L29 [Hub] Teilstrecke 0.7 km
09:39	35.8 km	LINKS halten (Ost) auf L29 [Egg] Teilstrecke 0.6 km
09:41	36.5 km	6 Bei Großdorf, auf L29 [Unterdorf] (Nord) bleiben Teilstrecke 90 m
09:41	36.5 km	RECHTS halten (Nordwest) auf L29 [Dorf] Teilstrecke 0.1 km
09:41	36.7 km	Weiter GERADEAUS auf L29 [Oberdorf] Teilstrecke 50 m
09:41	36.8 km	RECHTS halten (Nordost) auf L29 [Grossdorf] Teilstrecke 60 m
09:41	36.8 km	Weiter GERADEAUS auf L29 [Oberdorf] Teilstrecke 0.1 km
09:41	37.0 km	Weiter GERADEAUS auf L29 [Grossdorf] Teilstrecke 0.6 km
09:42	37.5 km	Weiter GERADEAUS auf L29 [Grossdorfer Landesstrasse] Teilstrecke 0.5 km
09:42	38.0 km	Weiter GERADEAUS auf L29 [Gschwend] Teilstrecke 0.3 km
09:43	38.3 km	Weiter GERADEAUS auf L29 [Lingenau] Teilstrecke 0.3 km
09:43	38.7 km	7 Bei Lingenau, auf L29 [Lingenau] (Nord) bleiben Teilstrecke 90 m
09:43	38.8 km	Neuer Straßenname: Ab hier Hof Teilstrecke 0.6 km
09:45	39.4 km	RECHTS abbiegen (Nord) auf L6 [Lingenau] Teilstrecke 1.1 km
09:46	40.4 km	Weiter GERADEAUS auf L6 [Langenegger Landesstrasse] Teilstrecke 0.9 km
09:48	41.3 km	Weiter GERADEAUS auf L6 [Langenegg] Teilstrecke 0.7 km
09:48	42.0 km	Weiter GERADEAUS auf L6 [Berkmann] Teilstrecke 0.2 km
09:49	42.2 km	Weiter GERADEAUS auf L6 [Bach] Teilstrecke 40 m
09:49	42.2 km	8 Bei Langenegg, auf L6 [Bach] (Nord) bleiben Teilstrecke 0.3 km
09:49	42.5 km	Weiter GERADEAUS auf L6 [Gfäll] Teilstrecke 0.3 km



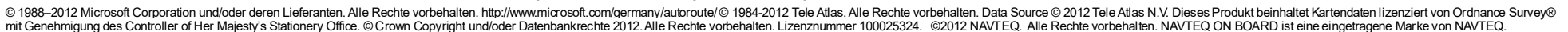
09:50	42.8 km	Weiter GERADEAUS auf L6 [Langenegg] Teilstrecke 0.7 km
09:51	43.5 km	Weiter GERADEAUS auf L6 [Gfäll] Teilstrecke 0.7 km
09:51	44.2 km	Neuer Straßenname: Ab hier L7 [Wolfbühl] Teilstrecke 0.4 km
09:52	44.6 km	RECHTS halten (Ost) auf L7 [Krumbach] Teilstrecke 0.8 km
09:53	45.4 km	Weiter GERADEAUS auf L7 [Dorf] Teilstrecke 0.7 km
09:54	46.1 km	LINKS abbiegen (Nordwest) auf L205 [Dorf] Teilstrecke 0.3 km
09:55	46.3 km	9 Bei Krumbach, auf L205 [Krumbach] (Nord) bleiben Teilstrecke 5.7 km
10:00	52.0 km	Ankunft in Deutschland
10:00	52.0 km	Neuer Straßenname: Ab hier ST2005 [Aach] Teilstrecke 0.3 km
10:00	52.3 km	10 Bei Aach im Allgäu, auf ST2005 [Aach] (Nordost) bleiben Teilstrecke 5.2 km
10:05	57.5 km	11 Bei Weißbach, auf ST2005 [Mühlenstraße] (West) bleiben Teilstrecke 1.8 km
10:06	59.3 km	LINKS abbiegen (West) auf ST2005 [Rainwaldstraße] Teilstrecke 0.2 km
10:07	59.5 km	12 Bei Oberstaufen, auf ST2005 [Kirchplatz] (West) bleiben Teilstrecke 0.3 km
10:08	59.8 km	RECHTS abbiegen (Nord) auf ST2005 [Rothenfelsstraße] Teilstrecke 1.7 km
10:11	61.5 km	LINKS abbiegen (Nord) auf ST2005 [Buflings] Teilstrecke 0.8 km
10:12	62.2 km	LINKS abbiegen (Südwest) auf LI4 Teilstrecke 1.1 km
10:13	63.3 km	RECHTS halten (West) auf LI4 [Aich] Teilstrecke 70 m
10:13	63.4 km	13 Bei Aich, auf LI4 [Aich] (West) bleiben Teilstrecke 0.3 km
10:14	63.8 km	Weiter GERADEAUS auf LI4 Teilstrecke 0.8 km
10:14	64.6 km	14 Bei Hahnschenkel, auf LI4 (West) bleiben Teilstrecke 1.4 km
10:16	66.0 km	Weiter GERADEAUS auf LI4 [Burkatshofen] Teilstrecke 1.0 km
10:17	66.9 km	RECHTS abbiegen (Nord) auf LI14 Teilstrecke 0.7 km
10:18	67.6 km	15 Bei Balzhofen, auf LI14 [Balzhofen] (Ost) bleiben Teilstrecke 1.8 km
10:19	69.4 km	Weiter GERADEAUS auf LI14 [Rutzhofen] Teilstrecke 0.2 km
10:20	69.6 km	Weiter GERADEAUS auf LI14 Teilstrecke 0.8 km

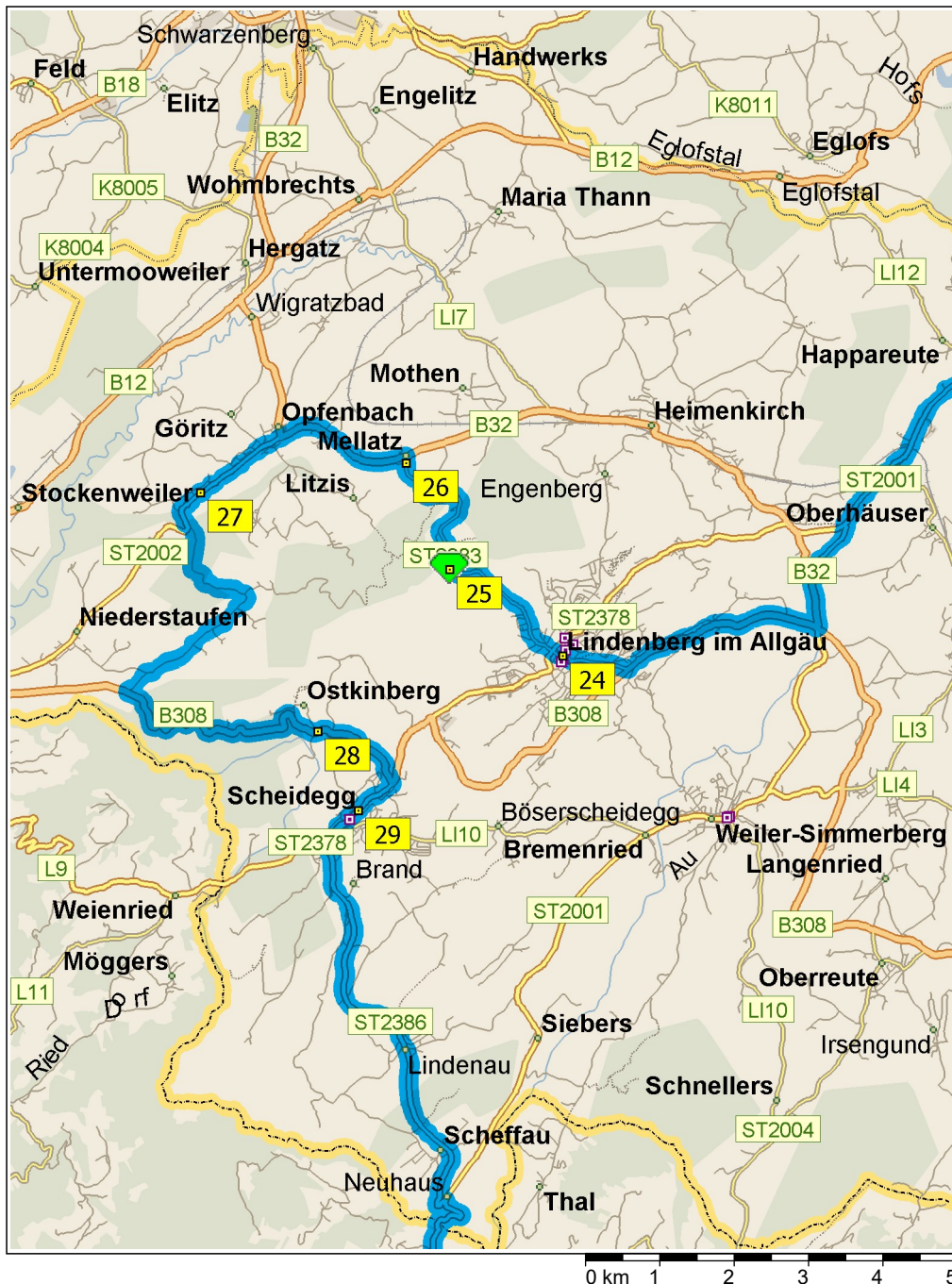


10:21	70.4 km	Weiter GERADEAUS auf LI14 [Simmerberger Straße] Teilstrecke 0.3 km
10:21	70.7 km	LINKS abbiegen (Nord) auf ST2005 [Hauptstraße] Teilstrecke 2.3 km
10:24	73.0 km	RECHTS abbiegen (Ost) auf ST2001 [Harbatshofen] Teilstrecke 2.4 km
10:26	75.4 km	16 Bei Ebratshofen, auf ST2001 [Ebratshofen] (Ost) bleiben Teilstrecke 3.0 km
10:29	78.4 km	17 Bei Zur Steige (Sibratshofen), auf ST2001 (Nordost) bleiben Teilstrecke 3.1 km
10:32	81.5 km	LINKS abbiegen (Nordwest) auf ST2001 [Heinrich-Nicolaus-Straße] Teilstrecke 0.4 km
10:32	81.9 km	LINKS abbiegen (West) auf B12 Teilstrecke 3.4 km
10:35	85.3 km	RECHTS abbiegen (Ost) auf ST2055 Teilstrecke 0.3 km
10:36	85.6 km	LINKS abbiegen (Ost) auf K8019 Teilstrecke 70 m
10:36	85.7 km	Weiter GERADEAUS auf K8019 [Talstraße] Teilstrecke 1.2 km
10:38	86.9 km	18 Bei Zum Schwarzen Grat / Bolsternang, Süd zurück zu K8019 [Talstraße] Teilstrecke 1.2 km
10:40	88.1 km	Weiter GERADEAUS auf K8019 Teilstrecke 70 m
10:40	88.2 km	RECHTS abbiegen (Nordwest) auf ST2055 Teilstrecke 0.3 km
10:41	88.5 km	RECHTS abbiegen (Nord) auf B12 Teilstrecke 1.3 km
10:42	89.8 km	RECHTS abbiegen (Nordost) auf K8020 [Eibenweg] Teilstrecke 0.5 km
10:43	90.3 km	LINKS halten (Nord) auf K8020 Teilstrecke 0.5 km
10:43	90.7 km	Weiter GERADEAUS auf K8020 [Buchenstock] Teilstrecke 0.3 km
10:44	91.0 km	Weiter GERADEAUS auf K8020 Teilstrecke 0.6 km
10:44	91.6 km	Weiter GERADEAUS auf K8020 [Dürrenbach] Teilstrecke 0.6 km
10:45	92.1 km	Weiter GERADEAUS auf K8020 [Wehrlang] Teilstrecke 0.8 km
10:45	92.9 km	Weiter GERADEAUS auf K8020 [Schleifertobel] Teilstrecke 1.0 km
10:46	93.9 km	Weiter GERADEAUS auf K8020 Teilstrecke 1.3 km
10:47	95.2 km	RECHTS halten (Nordost) auf K8020 [Dorfstraße] Teilstrecke 0.4 km



10:48	95.6 km	RECHTS abbiegen (Nord) auf K8020 [Rimpacher Straße] Teilstrecke 0.1 km
10:48	95.7 km	Weiter GERADEAUS auf K8020 Teilstrecke 0.6 km
10:48	96.3 km	Weiter GERADEAUS auf K8020 [Steigäcker] Teilstrecke 0.3 km
10:49	96.7 km	RECHTS abbiegen (Nord) auf L318 [Albrechtshof] Teilstrecke 10.5 km
10:56	107.1 km	Im Kreisverkehr die Ausfahrt ZWEITE in Richtung L318 Teilstrecke 0.7 km
10:57	107.8 km	LINKS abbiegen (West) auf L308 [Obere Vorstadtstraße] Teilstrecke 0.2 km
10:57	108.0 km	Weiter GERADEAUS auf L308 [Untere Grabenstraße] Teilstrecke 0.3 km
10:58	108.3 km	19 Bei Leutkirch im Allgäu, auf L308 [Untere Grabenstraße] (Nord) bleiben Teilstrecke 50 m
10:58	108.3 km	Im Kreisverkehr die Ausfahrt DRITTE in Richtung Bahnhofstraße Teilstrecke 0.2 km
10:58	108.5 km	LINKS abbiegen (Südost) auf B465 [Karlstraße] Teilstrecke 0.1 km
10:59	108.6 km	Weiter GERADEAUS auf B465 [Poststraße] Teilstrecke 0.2 km
10:59	108.8 km	Im Kreisverkehr die Ausfahrt ERSTE in Richtung Wangener Straße Teilstrecke 0.2 km
10:59	109.0 km	LINKS abbiegen (Süd) auf K7906 [Herlazhofer Straße] Teilstrecke 1.4 km
11:01	110.4 km	Weiter GERADEAUS auf K7906 Teilstrecke 1.6 km
11:03	112.0 km	RECHTS halten (Südwest) auf K7906 [Dorfstraße] Teilstrecke 0.5 km
11:03	112.5 km	20 Bei Herlazhofen, Nordost zurück zu K7906 [Dorfstraße] Teilstrecke 0.5 km
11:04	113.0 km	RECHTS abbiegen (Südost) auf L319 Teilstrecke 2.4 km
11:07	115.4 km	RECHTS abbiegen (Süd) auf L318 [L319] Teilstrecke 4.1 km
11:10	119.5 km	RECHTS abbiegen (West) auf L320 [Friesenhofen-Bahnhof] Teilstrecke 4.8 km
11:14	124.3 km	RECHTS abbiegen (West) auf L320 [Enkenhofener Straße] Teilstrecke 1.8 km
11:15	126.1 km	RECHTS abbiegen (Nordwest) auf örtliche Straße(n) Teilstrecke 0.2 km

Seite 8



11:38	147.9 km	LINKS abbiegen (Süd) auf ST2001 [Röthenbach] Teilstrecke 0.8 km
11:39	148.6 km	LINKS halten (Süd) auf B32 [Auers] Teilstrecke 0.8 km
11:39	149.4 km	Im Kreisverkehr die Ausfahrt ERSTE in Richtung B308 Teilstrecke 2.8 km
11:41	152.2 km	RECHTS abbiegen (West) auf ST2383 [Staufner Straße] Teilstrecke 0.8 km
11:43	153.0 km	Im Kreisverkehr die Ausfahrt ZWEITE in Richtung ST2383 [Marktstraße] Teilstrecke 0.1 km
11:43	153.1 km	Weiter GERADEAUS auf ST2383 [Sedanstraße] Teilstrecke 50 m
11:43	153.1 km	24 Bei Lindenberg im Allgäu, auf ST2383 [Sedanstraße] (West) bleiben Teilstrecke 0.8 km
11:45	153.9 km	Weiter GERADEAUS auf ST2383 Teilstrecke 1.2 km
11:46	155.2 km	RECHTS halten (Nordwest) auf ST2383 [Ratzenberg] Teilstrecke 70 m
11:46	155.2 km	25 Bei Ratzenberg, auf ST2383 [Ratzenberg] (Nordwest) bleiben Teilstrecke 0.6 km
11:46	155.8 km	Weiter GERADEAUS auf ST2383 Teilstrecke 1.6 km
11:48	157.4 km	26 Bei Mellatz, auf ST2383 (Nord) bleiben Teilstrecke 90 m
11:48	157.4 km	LINKS abbiegen (West) auf B32 [Mellatz] Teilstrecke 1.9 km
11:50	159.3 km	Weiter GERADEAUS auf ST2002 [Bodenseestraße] Teilstrecke 1.3 km
11:52	160.7 km	27 Bei Ruhlands, auf ST2002 [Bodenseestraße] (West) bleiben Teilstrecke 0.5 km
11:52	161.2 km	Weiter LINKS auf örtliche Straße(n) Teilstrecke 1.5 km
11:54	162.7 km	RECHTS halten (Südost) auf örtliche Straße(n) Teilstrecke 1.0 km
11:55	163.8 km	Neuer Straßenname: Ab hier Hinterbergstraße Teilstrecke 0.8 km
11:56	164.5 km	LINKS abbiegen, um auf Hinterbergstraße zu bleiben> Teilstrecke 0.4 km
11:56	164.9 km	LINKS abbiegen (Ost) auf B308 Teilstrecke 4.3 km
12:00	169.2 km	28 Bei Rohrach / Kinberg 749m, auf B308 [Gretenmühle] (Ost) bleiben Teilstrecke 1.3 km
12:01	170.5 km	Im Kreisverkehr die Ausfahrt ERSTE in Richtung ST2378 [Bahnhofstraße] Teilstrecke 0.6 km



12:02	171.1 km	29 Bei Scheidegg, auf ST2378 [Bahnhofstraße] (Südwest) bleiben Teilstrecke 0.2 km
12:02	171.3 km	RECHTS abbiegen (West) auf ST2378 [Zollstraße] Teilstrecke 0.2 km
12:02	171.5 km	RECHTS abbiegen (Süd) auf ST2386 [Prinzregent-Luitpold-Straße] Teilstrecke 6.1 km
12:07	177.6 km	RECHTS abbiegen (Süd) auf ST2001 [Neuhaus] Teilstrecke 0.7 km
12:08	178.3 km	Ankunft in Österreich
12:08	178.3 km	Neuer Straßenname: Ab hier L2 [Langener Landesstrasse] Teilstrecke 2.4 km
12:10	180.6 km	RECHTS abbiegen (West) auf L2 [Gschwend] Teilstrecke 1.3 km
12:12	182.0 km	30 Bei Langen bei Bregenz, auf L2 [Langen] (West) bleiben Teilstrecke 5.7 km
12:17	187.7 km	Neuer Straßenname: Ab hier örtliche Straße(n) Teilstrecke 10 m
12:17	187.7 km	Neuer Straßenname: Ab hier L2 [Langener Landesstrasse] Teilstrecke 3.9 km
12:21	191.5 km	RECHTS abbiegen (Nordwest) auf L2 [Langener Straße] Teilstrecke 0.7 km
12:22	192.2 km	LINKS abbiegen (Süd) auf L190 [Arlbergstraße] Teilstrecke 2.6 km
12:24	194.8 km	LINKS halten (Südost) auf L16 [Alte Landstrasse] Teilstrecke 0.2 km
12:25	195.0 km	RECHTS abbiegen (West) auf L17 [Wolfurterstraße] und dann sofort LINKS abbiegen (Süd) auf L16 [Wälderstraße] Teilstrecke 1.6 km
12:27	196.7 km	RECHTS abbiegen (Südost) auf L3 [Schulstraße] Teilstrecke 0.1 km
12:27	196.8 km	31 Bei Wolfurt, auf L3 [Schulstraße] (Süd) bleiben Teilstrecke 2.7 km
12:31	199.5 km	32 Bei Schwarzach, auf L3 [Hofsteigstraße] (Süd) bleiben Teilstrecke 3.2 km
12:36	202.7 km	LINKS abbiegen (Südost) auf Eisengasse Teilstrecke 0.7 km
12:37	203.4 km	LINKS abbiegen (Süd) auf L190 [Stadtstraße] Teilstrecke 0.3 km
12:37	203.7 km	33 Bei Dornbirn, auf L190 [Stadtstraße] (Süd) bleiben Teilstrecke 6.8 km



- | | | |
|-------|----------|---|
| 12:45 | 210.5 km | RECHTS abbiegen (West) auf L190 [Diepoldsauer Straße]
Teilstrecke 0.2 km Richtung L190 / A14 / Bregenz / Innsbruck /
Feldkirch / Götzis |
| 12:45 | 210.7 km | LINKS abbiegen (West) auf L190 [Vorarlberger Straße] Teilstrecke
0.7 km Richtung L190 / Feldkirch / Götzis |
| 12:46 | 211.4 km | LINKS abbiegen (Ost) auf L190 [Bahnhofstraße] Teilstrecke 0.5
km |
| 12:46 | 211.9 km | LINKS abbiegen (Nordost) auf Kaiser-Franz-Josef-Straße
Teilstrecke 60 m |
| 12:47 | 212.0 km | 34 Bei Hohenems, auf Kaiser-Franz-Josef-Straße (West) bleiben
Teilstrecke 50 m |
| 12:47 | 212.0 km | Weiter GERADEAUS auf L190 [Kaiser-Franz-Josef-Straße]
Teilstrecke 3.2 km |
| 12:51 | 215.2 km | Im Kreisverkehr die Ausfahrt ERSTE in Richtung L203
[Lustenauer Straße] Teilstrecke 1.3 km |
| 12:52 | 216.5 km | LINKS abbiegen (West) auf L55 [Achstraße] Teilstrecke 0.9 km |
| 12:54 | 217.4 km | 35 Bei Altach1, auf L55 [Schweizer Straße] (Südwest) bleiben
Teilstrecke 1.7 km |
| 12:56 | 219.2 km | Im Kreisverkehr die Ausfahrt ERSTE in Richtung L58 [Alte
Landstrasse] Teilstrecke 1.6 km |
| 12:58 | 220.8 km | Ankunft in Schweiz |
| 12:58 | 220.8 km | Neuer Straßenname: Ab hier örtliche Straße(n) Teilstrecke 0.2 km |
| 12:59 | 221.0 km | Neuer Straßenname: Ab hier Zollstrasse Teilstrecke 0.2 km |
| 12:59 | 221.2 km | LINKS halten (Südwest) auf Südstrasse Teilstrecke 40 m |
| 12:59 | 221.2 km | 36 Ankunft Kriessern |

Reiseübersicht

Gesamte Reisekosten	CHF 18.67
Entfernung	221.2 Kilometer
Reisedauer	3 Stunden, 59 Minuten
Fahrzeit	3 Stunden, 59 Minuten
Entfernung (Luftlinie) zwischen allen Haltepunkten	160.2 Kilometer

Streckenabschnittsdetails

Von	Nach	Methode	Entfernung	Fahrzeit
Kriessern	Altach	Schnellste	3.7 Kilometer	5 Minuten
Altach	Dornbirn	Schnellste	12.0 Kilometer	9 Minuten
Dornbirn	Losenpass / Bödele	Schnellste	9.1 Kilometer	11 Minuten
Losenpass / Bödele	Schwarzenberg	Schnellste	5.8 Kilometer	6 Minuten
Schwarzenberg	Großdorf	Schnellste	5.8 Kilometer	7 Minuten
Großdorf	Lingenau	Schnellste	2.2 Kilometer	2 Minuten
Lingenau	Langenegg	Schnellste	3.6 Kilometer	5 Minuten
Langenegg	Krumbach	Schnellste	4.1 Kilometer	5 Minuten
Krumbach	Aach im Allgäu	Schnellste	6.0 Kilometer	5 Minuten
Aach im Allgäu	Weißach	Schnellste	5.2 Kilometer	4 Minuten
Weißach	Oberstaufen	Schnellste	2.0 Kilometer	2 Minuten
Oberstaufen	Aich	Schnellste	3.9 Kilometer	6 Minuten
Aich	Hahnschenkel	Schnellste	1.1 Kilometer	1 Minute
Hahnschenkel	Balzhofen	Schnellste	3.0 Kilometer	3 Minuten
Balzhofen	Ebratshofen	Schnellste	7.8 Kilometer	8 Minuten
Ebratshofen	Zur Steige (Sibratshofen)	Schnellste	3.0 Kilometer	2 Minuten
Zur Steige (Sibratshofen)	Zum Schwarzen Grat / Bolsterna...	Schnellste	8.5 Kilometer	9 Minuten
Zum Schwarzen Grat / Bolsterna...	Leutkirch im Allgäu	Schnellste	21.4 Kilometer	19 Minuten
Leutkirch im Allgäu	Herlazhofen	Schnellste	4.2 Kilometer	5 Minuten
Herlazhofen	Enkenhofen	Schnellste	13.9 Kilometer	13 Minuten
Enkenhofen	Sommersbach	Schnellste	5.6 Kilometer	6 Minuten
Sommersbach	Brugg	Schnellste	9.7 Kilometer	9 Minuten
Brugg	Lindenberg im Allgäu	Schnellste	11.4 Kilometer	10 Minuten
Lindenberg im Allgäu	Ratzenberg	Schnellste	2.1 Kilometer	2 Minuten
Ratzenberg	Mellatz	Schnellste	2.1 Kilometer	1 Minute
Mellatz	Ruhlands	Schnellste	3.3 Kilometer	4 Minuten
Ruhlands	Rohrach / Kinberg 749m	Schnellste	8.5 Kilometer	7 Minuten
Rohrach / Kinberg 749m	Scheidegg	Schnellste	1.9 Kilometer	1 Minute
Scheidegg	Langen bei Bregenz	Schnellste	10.9 Kilometer	9 Minuten
Langen bei Bregenz	Wolfurt	Schnellste	14.8 Kilometer	15 Minuten
Wolfurt	Schwarzach	Schnellste	2.7 Kilometer	4 Minuten
Schwarzach	Dornbirn	Schnellste	4.2 Kilometer	5 Minuten
Dornbirn	Hohenems	Schnellste	8.3 Kilometer	10 Minuten
Hohenems	Altach1	Schnellste	5.5 Kilometer	6 Minuten
Altach1	Kriessern	Schnellste	3.8 Kilometer	5 Minuten

Entfernung je Land/Provinz

Bundesland/Provinz	Entfernung	Fahrzeit
Österreich	94.1 Kilometer	1 Stunde, 50 Minuten
Deutschland	126.3 Kilometer	2 Stunden, 8 Minuten
Schweiz	0.9 Kilometer	Weniger als eine Minute.